

4_Załączka WNIOSEK

Spis treści

1. PŁATNOŚCI.....	3
2. USUWANIE PŁATNOŚCI SPERSONALIZOWANYCH	3
3. UZUPEŁNIAJĄCA PŁATNOŚĆ PODSTAWOWA	6
4. Schematy na rzecz klimatu, środowiska i dobrostanu zwierząt - EKOSCHEMATY	11
5. WSPARCIE DOCHODÓW ZWIĄZANYCH Z PRODUKCJĄ – ZAŁĄCZNIKI	38
6. DZIAŁKI REFERENCYJNE	41
7. POWIERZCHNIE DEKLAROWANE (DZIAŁKI ROLNE)	45
8. „DOCINANIE” POWIERZCHNI DEKLAROWANYCH DO GRANICY GOSPODARSTWA	47
9. WARUNKOWOŚĆ	55
10. POWIERZCHNIE DEKLAROWANE (Grunty niezgłoszone)	55
11. ENP (obszary i elementy nieprodukcyjne).....	79
12. ZAŁĄCZNIKI	84
13. PŁATNOŚĆ DLA MŁODYCH ROLNIKÓW	87
14. WSPARCIE DOCHODU ZWIĄZANEGO Z PRODUKCJĄ DO KRÓW / WSPARCIE DOCHODU ZWIĄZANEGO Z PRODUKCJĄ DO BYDŁA.....	91
15. ZGŁOSZENIE ZASTĄPIENIA ZWIERZĘCIA	103
16. WYCOFANIE ZWIERZĄT ZE WSPARCIA/PŁATNOŚCI.....	107
17. WSPARCIE DOCHODU ZWIĄZANEGO Z PRODUKCJĄ DO OWIEC/ WSPARCIE DOCHODU ZWIĄZANEGO Z PRODUKCJĄ DO KÓZ.....	111

Dane we wniosku zostały podzielone na sekcje:

- 1) Płatności – prezentacja płatności, o jakie beneficjent może ubiegać się w danej kampanii;
- 2) Działki referencyjne – prezentuje przegląd działek referencyjnych (ewidencyjnych) we wniosku;
- 3) Powierzchnie deklarowane (Działki rolne) – prezentuje przegląd działek rolnych we wniosku, działki prezentowane są także na mapach;
- 4) Powierzchnie deklarowane (Grunty niezgłoszone) – prezentuje przegląd działek rolnych we wniosku z cechą „niezgłoszone do płatności” jeśli takie istnieją w gospodarstwie;
- 5) Normy GAEC7 – prezentuje informacje w kontekście spełnienia lub nie normy GAEC7 w zakresie pokrycia gruntu ornego z deklaracji w 2024 w stosunku do roku poprzedniego oraz dywersyfikacji upraw, jeśli powierzchnia gruntów ornych w gospodarstwie przekracza 10 ha;
- 6) Normy GAEC8 – prezentuje przegląd elementów i obszarów nieprodukcyjnych zadeklarowanych we wniosku w ramach weryfikacji spełnienia lub nie normy GAEC8 jeśli powierzchnia gruntów ornych w gospodarstwie przekracza 10 ha;
- 7) Ekoschemat Rolnictwo Węglowe – prezentuje informacje dotyczące minimalnej wymaganej liczby punktów dla ekoschematu węglowego oraz wstępnie wyliczoną liczbę punktów uzyskanych z realizacji praktyk w ramach ekoschematu rolnictwo węglowe;
- 8) Spółdzielnie – sekcję należy wypełnić, jeżeli gospodarstwo jest spółdzielnią produkcji rolnej albo spółdzielnią rolników, która chce zwiększyć obowiązujące limity powierzchniowe wynikające z liczby członków;
- 9) Rolnik aktywny zawodowo – sekcję należy wypełnić, jeżeli płatności bezpośrednie za rok poprzedni przekroczyły kwotę 5 tys. euro i dodatkowo rolnik prowadzi działalność w zakresie administrowania portami lotniczymi, wodociągami lub stałymi terenami sportowymi lub rekreacyjnymi lub świadczone są usługi przewozu kolejowego lub usługi w zakresie obrotu nieruchomościami lub istnieje powiązanie z podmiotem prowadzącym jedną z powyższych działalności, a w celu otrzymania płatności rolnik musi wykazać, że jego działalność rolnicza nie ma charakteru marginalnego;
- 10) Załączniki – sekcja umożliwia dodanie i wyświetlanie dodanych już do wniosku załączników;
- 11) Rozbieżności – prezentuje rozbieżności zgłoszone w ramach obsługiwanego wniosku, jak również rozbieżności z poprzednich wniosków (zmian do wniosków wysłanych w ramach tej samej kampanii);
- 12) Zgody i zobowiązania – prezentuje wyrażone zgody na przetwarzanie danych osobowych wraz z aktualnym numerem telefonu

Wprowadzanie danych w zakładce WNIOSEK odbywa się dla płatności do zwierząt, płatności dla młodych rolników oraz deklaracji do ekoschematu Retencjonowanie wody na TUZ i praktyki Zróżnicowana struktura upraw w ramach ekoschematu rolnictwo węglowe. Dla pozostałych interwencji (płatności) w zakładce WNIOSEK należy zadeklarować tylko chęć wnioskowania (zaznaczyć odpowiednie checkbox-y) i dodać załączniki, a pozostałą część deklaracji wykonać w zakładce MAPA podczas deklaracji uprawy.

1. Płatności

W sekcji tej wnioskujący ma możliwość wskazania interwencji (płatności), o które chce się ubiegać.

Jeżeli wnioskodawca w roku 2023 ubiegał się o przyznanie płatności wówczas automatycznie, we wniosku na 2024 rok zostaną zaznaczone wszystkie płatności (oprócz ekoschematów), o które rolnik ubiegał się w kampanii 2023.

Kreator wniosku o płatności 2024

WNIOSEK

Płatności

- ☒ Podstawowe wsparcie dochodów (PWD) i płatność redystrybucyjna (RED)
- ☒ Uzupełniająca Płatność Podstawowa (UPP)
- ☒ Płatność ONW (płatność dla obszarów z ograniczeniami naturalnymi lub innymi)
- ☐ Płatność dla młodych rolników (MRO)

Płatności do upraw

- ☐ Wsparcie dochodów związane z produkcją do...
- ☐ Wsparcie dochodów związane z produkcją do...
- ☐ Wsparcie dochodów związane z produkcją do konop...
- ☐ Wsparcie dochodów związane z produkcją do lnu (P len)
- ☐ Wsparcie dochodów związane z produkcją do pomidorów (P pomidor)
- ☒ Wsparcie dochodów związane z produkcją do roślin pastewnych (PAS)
- ☐ Wsparcie dochodów związane z produkcją do roślin strączkowych na nasio...
- ☐ Wsparcie dochodów związane z produkcją do truskawek (P truskawka)
- ☐ Wsparcie dochodów związane z produkcją do ziemniaków skrobiowych (P...

Płatności do ekoschematów

- ☐ Schematy na rzecz klimatu, środowiska i dobrostanu zwierząt (ekoschemat)

Płatności ROBOCZO wypełnione są na podstawie wniosku z kampanii 2023, z uwzględnieniem zmian w nazwach płatności:

- ! Jeżeli któraś z płatności jest nadmiarowa w roku 2024 należy ją usunąć (odznaczyć). Uwaga! Dla płatności powierzchniowych należy to zrobić po odznaczeniu tej płatności przy uprawach na MAPIE.
- ! Jeżeli brakuje płatności, o które rolnik chce się ubiegać należy je zaznaczyć.
- ! Płatności do ekoschematów nie podlegają personalizacji we wniosku na kampanię 2024. Jeśli rolnik chce się ponownie ubiegać o płatności w ramach ekoschematów należy o nie zawnieść w zakładce WNIOSEK i ponownie zaznaczyć odpowiednie checkboxy (skrótowe nazwy ekoschematów) podczas deklaracji uprawy na mapie.

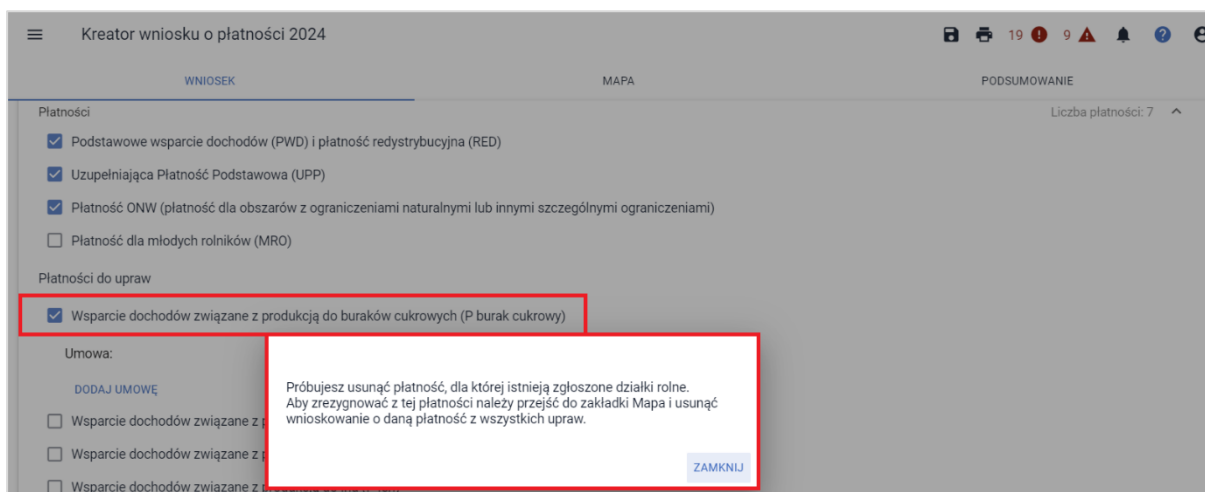
2. Usuwanie płatności spersonalizowanych

Uwaga! Aby uniknąć przypadkowego odznaczenia danej interwencji (płatności), w aplikacji eWniosekPlus, należy najpierw odznaczyć wnioskowanie o daną płatność dla każdej uprawy w zakładce MAPA.

W przypadku, gdy rolnik chce zrezygnować ze wsparcia do powierzchni upraw, np. łubinu i próbuje to zrobić wyłącznie poprzez odznaczenie checkbox'u dla tej interwencji (płatności) w zakładce WNIOSEK, aplikacja zaprezentuje komunikat:

Próbujesz usunąć płatność, dla której istnieją zgłoszone działki rolne.
Aby zrezygnować z tej płatności należy przejść do zakładki Mapa i usunąć wnioskowanie o daną płatność z wszystkich upraw.

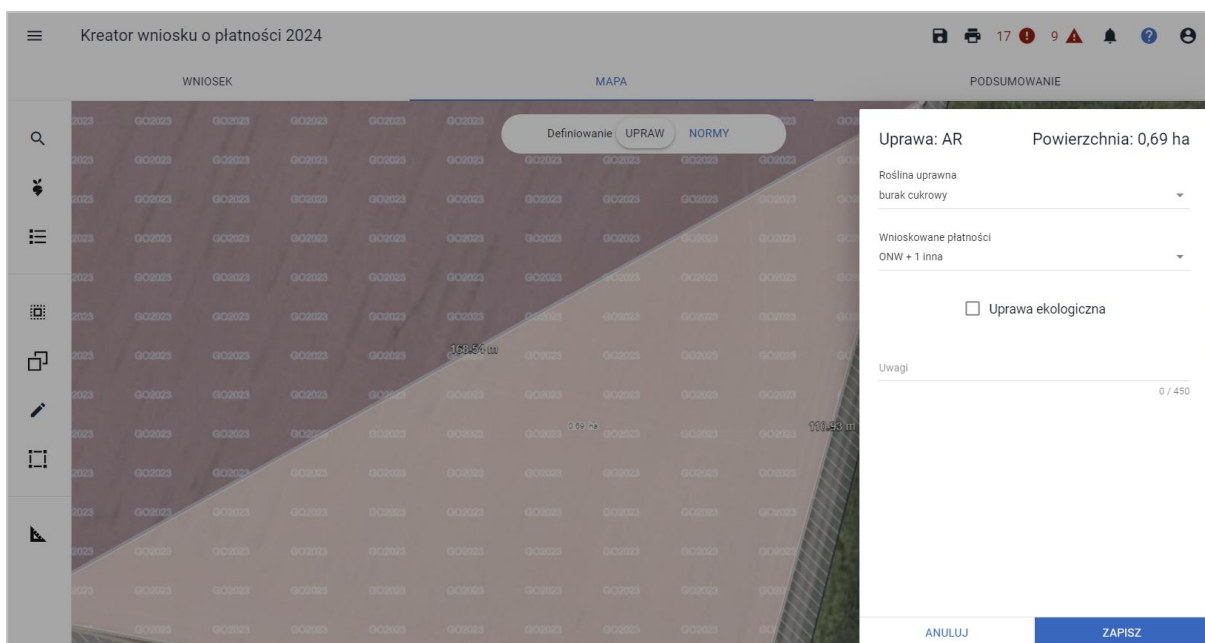




Należy zamknąć komunikat i przejść do zakładki MAPA. Następnie, poprzez funkcjonalność listy upraw (symbol buraczka) wyszukać uprawę/y zadeklarowane do wsparcia, z którego rolnik chce zrezygnować, w przykładzie jest to uprawa burak cukrowy.



Celem wywołania okna danych opisowych uprawy należy użyć symbolu ołówka. Wówczas aplikacja zaprezentuje poniższy widok.



Uprawa: AR

Powierzchnia: 0,69 ha

Roślina uprawna

burak cukrowy

Wnioskowane płatności

ONW + 1 inna

☐ Uprawa ekologiczna

Uwagi

0 / 450

ANULUJ

ZAPISZ

Uprawa: AR

Powierzchnia: 0,69 ha

Roślina uprawna

burak cukrowy

Wnioskowane płatności

☒ PWD

☒ ONW

☐ P burak cukrowy

Uwagi

0 / 450

ANULUJ

ZAPISZ

Po rozwinięciu pola: Wnioskowane płatności, należy odznaczyć checkbox przy P burak cukrowy i użyć akcji ZAPISZ. Pozostałe płatności pozostaną zaznaczone.

Kreator wniosku o płatności 2024

18 9

WNIOSEK

MAPA

PODSUMOWANIE

Płatności

☒ Podstawowe wsparcie dochodów (PWD) i płatność redystrybucyjna (RED)

☒ Uzupełniająca Płatność Podstawowa (UPP)

☒ Płatność ONW (płatność dla obszarów z ograniczeniami naturalnymi lub innymi szczególnymi ograniczeniami)

☐ Płatność dla młodych rolników (MRO)

Płatności do upraw

☐ Wsparcie dochodów związane z produkcją do buraków cukrowych (P burak cukrowy)

☐ Wsparcie dochodów związane z produkcją do chmielu (P chmiel)

☐ Wsparcie dochodów związane z produkcją do konopi włóknistych (P konopie)

☐ Wsparcie dochodów związane z produkcją do lnu (P len)

☐ Wsparcie dochodów związane z produkcją do pomidorów (P pomidory)

☒ Wsparcie dochodów związane z produkcją do roślin pastewnych (P PAS)

☐ Wsparcie dochodów związane z produkcją do roślin strączkowych na nasiona (P STR)

☐ Wsparcie dochodów związane z produkcją do truskawek (P truskawka)

☐ Wsparcie dochodów związane z produkcją do ziemniaków skrobiowych (P skrobia)

Po wykonaniu powyższych czynności na mapie, należy wrócić do zakładki WNIOSEK i odznaczyć checkbox przy interwencji: Wsparcie dochodów związane z produkcją do buraków cukrowych (P burak cukrowy). Aplikacja umożliwi tę czynność bez generowania komunikatu.

Może się zdarzyć sytuacja, że na liście upraw znajduje się kilka pozycji zgłoszonych do danej interwencji (deklaracja P_STR do łubinu i np. bobiku). Zatem, aby zrezygnować z ubiegania się o wsparcie do niej należy zaprezentowane wyżej czynności powtórzyć w odniesieniu do każdej uprawy, która we wnioskowanych płatnościach w zakładce: MAPA ma zaznaczony checkbox P_STR. Analogicznie należy postępować w przypadku upraw zadeklarowanych do pozostałych interwencji w sytuacji, gdy w danym roku rolnik nie chce ubiegać się o wsparcie w jej ramach.

5

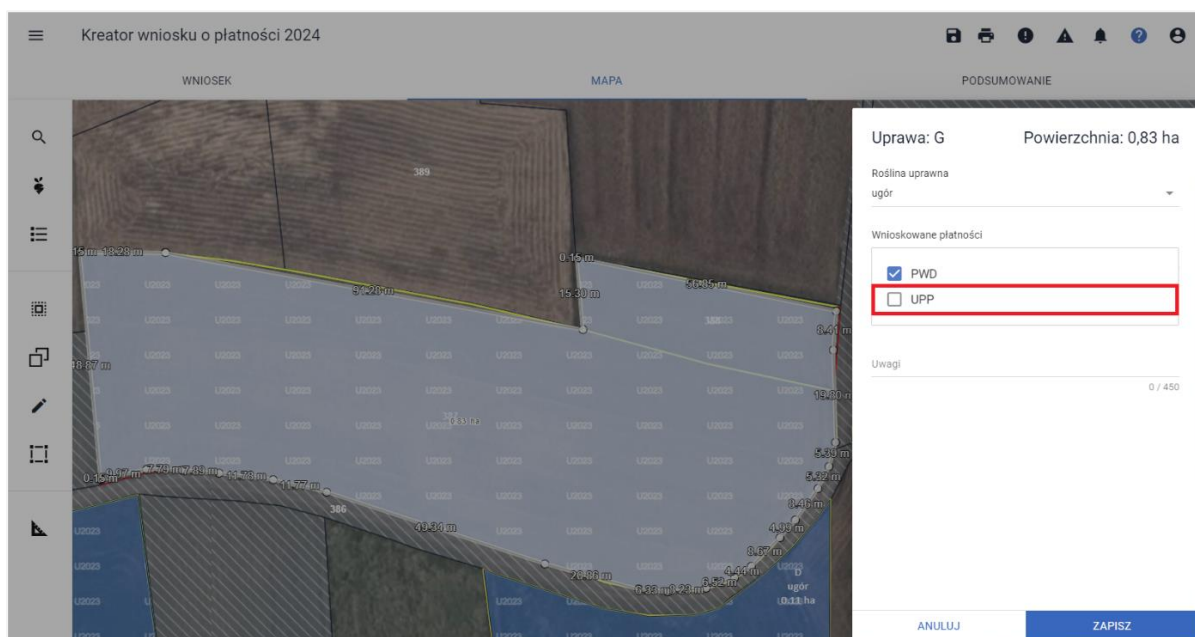
Jeśli we wniosku spersonalizowanym na podstawie 2023 roku istnieje deklaracja do płatności P_truskawka a w bieżącej kampanii rolnik nie chce ubiegać się o takie wsparcie chcąc zadeklarować uprawę tylko do podstawowego wsparcia dochodów należy tak jak w przykładzie z łubinem odznaczyć najpierw tę płatność w zakładce MAPA, a następnie powtórzyć odznaczenie w zakładce WNIOSEK.

3. Uzupełniająca Płatność Podstawowa - UPP

W kampanii 2024 rolnicy mogą ponownie ubiegać się o Uzupełniającą Płatność Podstawową w ramach przejściowego wsparcia krajowego. Płatność ta podlega personalizacji w ramach wniosku na rok 2024 zarówno w kontekście wnioskowania o nią w zakładce: WNIOSEK, jak również w odniesieniu do upraw w zakładce: MAPA. W przypadku zmiany rośliny uprawnej na inną niż ta, spersonalizowana na podstawie wniosku z kampanii 2023, aplikacja zaznaczy automatycznie checkbox UPP, o ile dana roślina kwalifikuje się do tej płatności.

Deklaracja ugorów do Uzupełniającej Płatności Podstawowej.

Należy mieć na uwadze, że w przypadku uzupełniającej płatności podstawowej, gdy w roku 2023 rolnik na danej działce deklarował ugor (lub roślinę wskazującą iż jest to obszar, na którym nie była prowadzona uprawa) i zawnioskował do niego o płatność UPP, aplikacja na etapie personalizacji na kampanię 2024 nie zaznaczy automatycznie w danych opisowych rośliny tj. ugoru, wnioskowania UPP do takiej powierzchni.



Dodatkowo w sytuacji, gdy rolnik deklarował w roku 2023 ugor, aplikacja po uruchomieniu wniosku na rok 2024 wczyta domyślnie warstwę referencyjną: 'Ugory K2023', która jest dostępna w zakładce: 'MAPA' po prawej stronie klikając w: 'Warstwy', grupa: 'Geometrie z poprzednich kampanii'.

Warstwa na mapie prezentowana jest jako oznaczenie: 'U2023'.

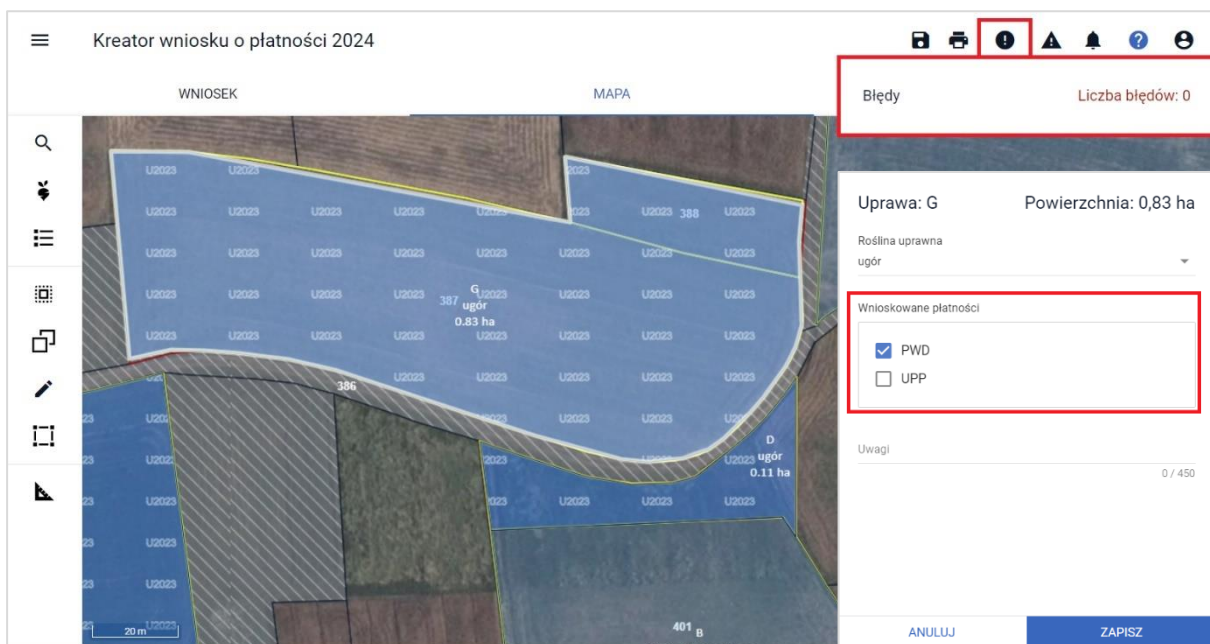
Warstwa: 'Ugory K2023' prezentowana jest tylko dla roślin deklarowanych przez danego rolnika w 2023 m.in. dla:

- ugoru,
- ugoru z roślinami miododajnymi,
- traw na ugorze.

UWAGA: W roku 2024 w przedmiotowej warstwie nie jest uwzględniany 'Ugor z uprawą', który nie obowiązuje w bieżącej kampanii.



W sytuacji ponownej deklaracji ugoru w roku 2024, pozostawienie wnioskowanych płatności przy uprawie na mapie takimi jak zaznaczyła aplikacja (bez zaznaczonego wnioskowania o UPP) będzie prawidłowe, a aplikacja nie wyświetli w tym zakresie żadnego błędu.



W przypadku, gdy rolnik mimo tego, że aplikacja na etapie personalizacji odznaczyła checkbox UPP przy uprawie ugóru na mapie, zdecyduje się o ponowne wnioskowanie do niego o tę płatność – **zaznaczy UPP**,



aplikacja zgłosi błąd kompletności informujący o możliwości odmowy przyznania płatności uzupełniającej do deklarowanej uprawy.

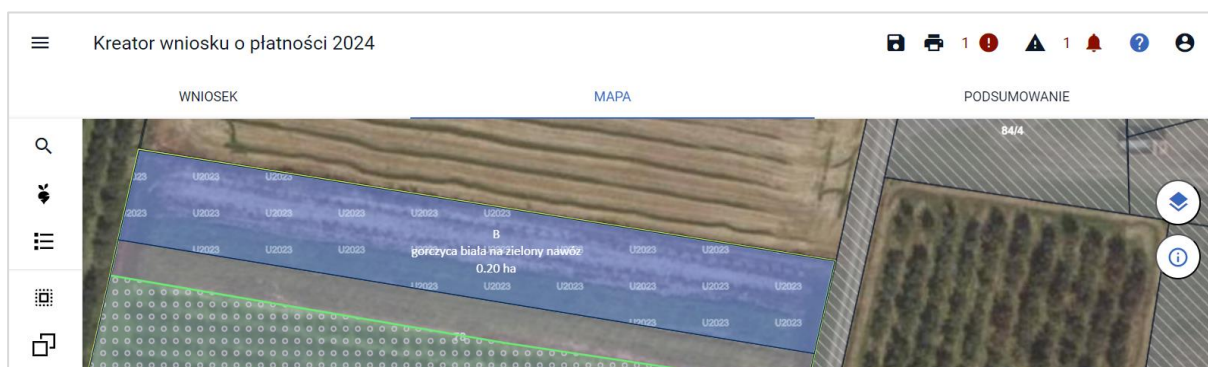


Podsumowując, w sytuacji gdy na obszarze, który wskazuje, że jest to ugór z roku 2023 (na warstwie Ugór K2023) rolnik ponownie zadeklaruje do Uzupełniającej Płatności Podstawowej (UPP) ugór lub roślinę wskazującą, że jest to obszar, na którym nie była prowadzona uprawa – nawet częściowe pokrycie deklaracji z 2024 z warstwą 'Ugory K2023', aplikacja będzie to sygnalizować powyższym błędem.

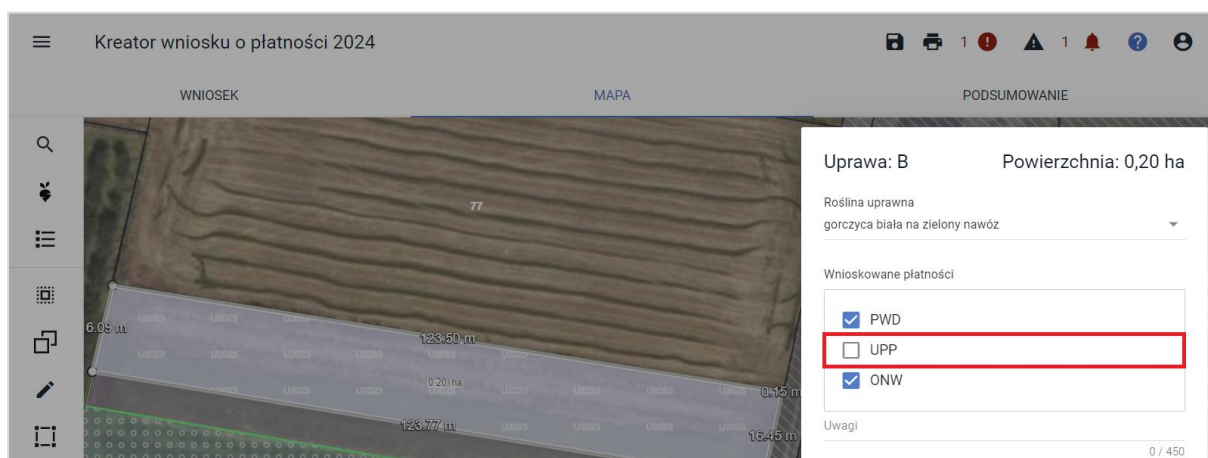
Zgodnie z obowiązującymi przepisami, Uzupełniająca Płatność Podstawowa przysługuje do gruntów ugorowanych, utrzymywanych nie dłużej niż rok. W świetle powyższego w bieżącej kampanii Uzupełniająca Płatność Podstawowa przysługuje do gruntów ugorowanych jeżeli na gruntach tych, w roku poprzednim nie występował ugor.

Deklaracja do Uzupełniającej Płatności Podstawowej roślin z przeznaczeniem na zielony nawóz.

Od kampanii 2022 deklaracje roślin z przeznaczeniem na zielony nawóz traktowane są jako deklaracje ugorów. W sytuacji, gdy w roku 2023 rolnik deklarował uprawę np. gorczyca biała na zielony nawóz, po edycji wniosku spersonalizowanego na kampanię 2024, aplikacja również wczyta domyślnie warstwę referencyjną: 'Ugory K2023' na takiej powierzchni uprawy .



Checkbox UPP przy takiej uprawie na mapie nie będzie zaznaczony.



W sytuacji, gdy rolnik zadeklaruje w 2024 roku uprawę z przeznaczeniem na zielony nawóz dokładnie na tej samej powierzchni, na której deklarował ją w roku poprzednim (deklaracja z 2024 pokrywa się z warstwą referencyjną Ugór K2023) i **zaznaczy na mapie wnioskowanie o UPP**,

Kreator wniosku o płatności 2024

WNIOSEK MAPA PODSUMOWANIE

Uprawa: B Powierzchnia: 0,20 ha

Roślina uprawna
gorczyca biała na zielony nawóz

Wnioskowane płatności

☒ PWD
☒ UPP
☒ ONW

Uwagi 0 / 450

aplikacja wygeneruje błąd kompletności.

Kreator wniosku o płatności 2024

WNIOSEK MAPA PODSUMOWANIE

Błędy Liczba błędów: 1

Wyrysowana uprawa B gorczyca biała na zielony nawóz o powierzchni 0.2 pokrywa się geometrią ugorów wyrysowanych w poprzednim roku. W związku z powyższym może nastąpić odmowa przyznania uzupełniającej płatności podstawowej (UPP) dla ww. uprawy

Jeśli obszar z deklaracją rośliny na zielony nawóz w roku 2024 nie pokrywa się z warstwą referencyjną: 'Ugory K2023', rolnik może wnioskować o płatność UPP w ramach deklaracji rośliny.

Kreator wniosku o płatności 2024

WNIOSEK MAPA PODSUMOWANIE

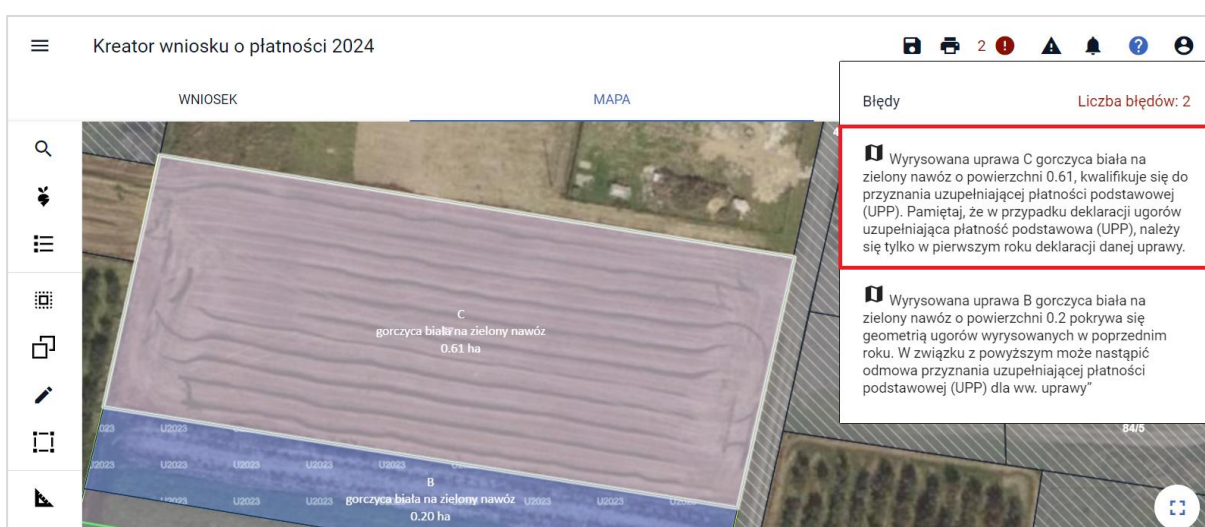
Geometrie z poprzednich kampanii

☐ 2022 Powierzchnie niekoszone K2022
☐ 2023 Powierzchnie niekoszone ZRSK K2023
☐ 2023 Powierzchnie niekoszone PRSK K2023
☐ 2023 Powierzchnie koszone K2023
☒ U2023 Ugory K2023
☐ GO2023 Grunty orne K2023

Jeśli przy uprawie: „gorczyca biała na zielony nawóz” rolnik nie zaznaczy checkbox’a: UPP.



Aplikacja wygeneruje błąd kompletności informujący rolnika o takiej możliwości z dodatkowym komunikatem, że płatność do ugorów (w tym roślin na zielony nawóz) należy się tylko w pierwszym roku deklaracji danej uprawy.



Po zaznaczeniu checkbox'u UPP w danych opisowych uprawy: 'gorczyca biała na zielony nawóz' powyższy błąd nie zostanie wygenerowany.

4. EKOSCHEMATY - Schematy na rzecz klimatu, środowiska i dobrostanu zwierząt

Ekoschematy to rodzaj płatności bezpośrednich za realizację praktyk korzystnych dla środowiska, klimatu i dobrostanu zwierząt, które wykraczają ponad podstawowe wymogi określone w warunkowości. Realizują one wszystkie cele środowiskowe i klimatyczne Wspólnej Polityki Rolnej dotyczące łagodzenia zmian klimatu i przystosowywania się do niej, wspierania zrównoważonego rozwoju i ochrony zasobów naturalnych, takich jak woda, gleba i powietrze oraz ochrony bioróżnorodności. Ich deklaracja i realizacja nie jest obowiązkowa.

Schematy na rzecz klimatu, środowiska i dobrostanu zwierząt obejmują:

- ❖ ekoschemat Obszary z roślinami miododajnymi (E_MIOD),
- ❖ ekoschemat Rolnictwo węglowe i zarządzanie składnikami odżywczymi,
- ❖ ekoschemat Prowadzenie produkcji roślinnej w systemie Integrowanej Produkcji Roślin (E_IPR),
- ❖ ekoschemat Biologiczna ochrona upraw (E_BOU),
- ❖ ekoschemat Retencjonowanie wody na trwałych użytkach zielonych (E_RET),
- ❖ ekoschemat Dobrostan zwierząt.

Na ekoschemat Rolnictwo węglowe i zarządzanie składnikami odżywczymi składa się 8 odrębnie punktowanych praktyk:

- ❖ Ekstensywne użytkowanie TUZ z obsadą zwierząt (E_EKSTUZ),
- ❖ Międzyplony ozime/wsiewki śródplonowe (E_MPW),
- ❖ Opracowanie i przestrzeganie planu nawożenia (E_OPN),
- ❖ Zróżnicowana struktura upraw (E_ZSU),
- ❖ Wymieszanie obornika z glebą na gruntach ornych w ciągu 12 godzin (E_OBR),
- ❖ Stosowanie płynnych nawozów naturalnych innymi metodami niż rozbryzgowo (E_PN),
- ❖ Uprozczone systemy uprawy (E_USU),
- ❖ Wymieszanie słomy z glebą (E_WSG),

Chcąc zadeklarować wybrany ekoschemat należy w pierwszej kolejności zawniioskować o niego w zakładce: WNIOSEK w sekcji: Płatności. Obowiązuje przy tym zasada „od ogółu do szczegółu”.

W pierwszej kolejności należy zaznaczyć checkbox przy głównej interwencji: Schematy na rzecz klimatu, środowiska i dobrostanu zwierząt (ekoschematy).

Kreator wniosku o płatności 2024

WNIOSEK MAPA PODSUMOWANIE

Płatności do ekoschematów

☒ Schematy na rzecz klimatu, środowiska i dobrostanu zwierząt (ekoschematy)

Następnie wskazać o jakie konkretne ekoschematy rolnik chce się ubiegać.

Kreator wniosku o płatności 2024

WNIOSEK MAPA PODSUMOWANIE

Płatności do ekoschematów

☒ Schematy na rzecz klimatu, środowiska i dobrostanu zwierząt (ekoschematy)

- ☐ Obszary z roślinami miododajnymi (E_MIOD)
- ☐ Rolnictwo węglowe i zarządzanie składnikami odżywczymi
- ☐ Prowadzenie produkcji roślinnej w systemie Integrowanej Produkcji Roślin (E_IPR)
- ☐ Biologiczna ochrona upraw (E_BOU)
- ☐ Retencjonowanie wody na trwałych użytkach zielonych (E_RET)
- ☐ Dobrostan zwierząt

Wybierając ekoschemat: Rolnictwo węglowe i zarządzanie składnikami odżywczymi,

Kreator wniosku o płatności 2024

WNIOSEK MAPA PODSUMOWANIE

Płatności do ekoschematów

- ☒ Schematy na rzecz klimatu, środowiska i dobrostanu zwierząt (ekoschematy)
 - ☐ Obszary z roślinami miododajnymi (E_MIOD)
 - ☒ Rolnictwo węglowe i zarządzanie składnikami odżywczymi
 - ☐ Prowadzenie produkcji roślinnej w systemie Integrowanej Produkcji Roślin (E_IPR)
 - ☐ Biologiczna ochrona upraw (E_BOU)
 - ☐ Retencjonowanie wody na trwałych użytkach zielonych (E_RET)
 - ☐ Dobrostan zwierząt

aplikacja wyświetli dodatkową listę z 8 odrębnymi praktykami, z których wybrane należy zaznaczyć.

Kreator wniosku o płatności 2024

WNIOSEK MAPA PODSUMOWANIE

Płatności do ekoschematów

- ☒ Schematy na rzecz klimatu, środowiska i dobrostanu zwierząt (ekoschematy)
 - ☐ Obszary z roślinami miododajnymi (E_MIOD)
 - ☒ Rolnictwo węglowe i zarządzanie składnikami odżywczymi
 - ☐ Ekstensywne użytkowanie TUZ z obsadą zwierząt (E_EKSTUZ)
 - ☐ Międzyplony ozime/wsiewki śródplonowe (E_MPW)
 - ☐ Opracowanie i przestrzeganie planu nawożenia (E_OPN)
 - ☐ Zróżnicowana struktura upraw (E_ZSU)
 - ☐ Wymieszanie obornika z glebą na gruntach ornych w ciągu 12 godzin (E_OBR)
 - ☐ Stosowanie płynnych nawozów naturalnych innymi metodami niż rozbryzgowo (E_PN)
 - ☐ Uprozczone systemy uprawy (E_USU)
 - ☐ Wymieszanie słomy z glebą (E_WSG)
 - ☐ Prowadzenie produkcji roślinnej w systemie Integrowanej Produkcji Roślin (E_IPR)
 - ☐ Biologiczna ochrona upraw (E_BOU)
 - ☐ Retencjonowanie wody na trwałych użytkach zielonych (E_RET)

Pozostawiając zaznaczony checkbox przy głównej interwencji, nie wskazując jednocześnie żadnych ekoschematów do płatności, aplikacja zgłosi błąd kompletności.

Kreator wniosku o płatności 2024

WNIOSEK MAPA Błędy Liczba błędów: 1

Płatności do ekoschematów

- ☒ Schematy na rzecz klimatu, środowiska i dobrostanu zwierząt (ekoschematy)
 - ☐ Obszary z roślinami miododajnymi (E_MIOD)
 - ☐ Rolnictwo węglowe i zarządzanie składnikami odżywczymi
 - ☐ Prowadzenie produkcji roślinnej w systemie Integrowanej Produkcji Roślin (E_IPR)
 - ☐ Biologiczna ochrona upraw (E_BOU)
 - ☐ Retencjonowanie wody na trwałych użytkach zielonych (E_RET)
 - ☐ Dobrostan zwierząt

We wniosku zgłoszono wnioskowanie w ramach Schematów na rzecz klimatu, środowiska i dobrostanu zwierząt (ekoschematy), a nie zaznaczono wnioskowania o minimum jeden z ekoschematów.

Należy zaznaczyć ekoschemat / ekoschematy, które będzie realizować rolnik:

Kreator wniosku o płatności 2024

WNIOSEK MAPA PODSUMOWANIE

- ☒ Schematy na rzecz klimatu, środowiska i dobrostanu zwierząt (ekoschematy)
 - ☐ Obszary z roślinami miododajnymi (E_MIOD)
 - ☒ Rolnictwo węglowe i zarządzanie składnikami odżywczymi
 - ☐ Ekstensywne użytkowanie TUZ z obsadą zwierząt (E_EKSTUZ)
 - ☐ Międzyplony ozime/wsiewki śródplonowe (E_MPW)
 - ☒ Opracowanie i przestrzeganie planu nawożenia (E_OPN)
 - ☐ Zróżnicowana struktura upraw (E_ZSU)
 - ☐ Wymieszanie obornika z glebą na gruntach ornych w ciągu 12 godzin (E_OBR)
 - ☒ Stosowanie płynnych nawozów naturalnych innymi metodami niż rozbryzgowo (E_PN)
 - ☒ Uprozczone systemy uprawy (E_USU)
 - ☐ Wymieszanie słomy z glebą (E_WSG)

Wybierając spośród ekoschematów Rolnictwo węglowe i zarządzanie składnikami odżywczymi bez jednoczesnego wskazania określonych praktyk, aplikacja również zgłosi błąd kontroli kompletności.

Kreator wniosku o płatności 2024

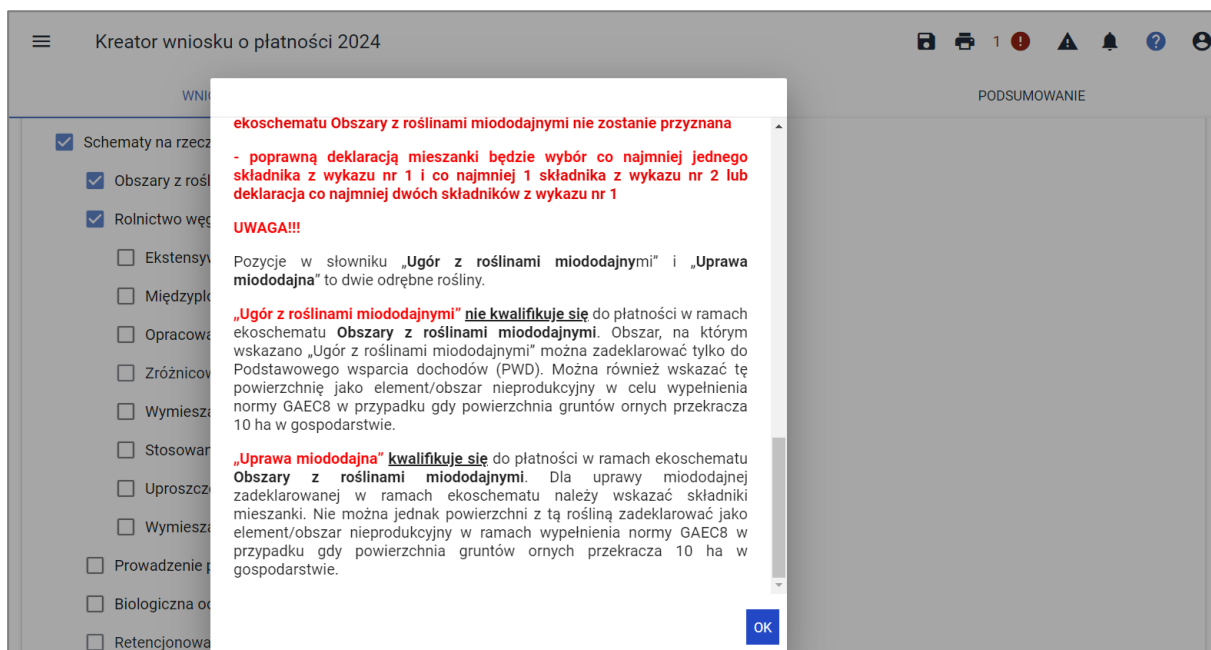
WNIOSEK MAPA

- ☒ Schematy na rzecz klimatu, środowiska i dobrostanu zwierząt (ekoschematy)
 - ☐ Obszary z roślinami miododajnymi (E_MIOD)
 - ☒ Rolnictwo węglowe i zarządzanie składnikami odżywczymi
 - ☐ Ekstensywne użytkowanie TUZ z obsadą zwierząt (E_EKSTUZ)
 - ☐ Międzyplony ozime/wsiewki śródplonowe (E_MPW)
 - ☐ Opracowanie i przestrzeganie planu nawożenia (E_OPN)
 - ☐ Zróżnicowana struktura upraw (E_ZSU)
 - ☐ Wymieszanie obornika z glebą na gruntach ornych w ciągu 12 godzin (E_OBR)
 - ☐ Stosowanie płynnych nawozów naturalnych innymi metodami niż rozbryzgowo (E_PN)
 - ☐ Uprozczone systemy uprawy (E_USU)
 - ☐ Wymieszanie słomy z glebą (E_WSG)

Błędy Liczba błędów: 1

We wniosku zgłoszono wnioskowanie w ramach ekoschematu Rolnictwo węglowe i zarządzanie składnikami odżywczymi, a nie zaznaczono wnioskowania o minimum jedną z praktyk w ekoschemacie węglowym.

Deklaracja któregośkolwiek z ekoschematów/praktyk w zakładce WNIOSEK uruchamia tzw. pomoc kontekstową z opisem interwencji i wymaganiami jakie rolnik musi spełnić, aby mógł ubiegać się o wsparcie w ramach poszczególnych ekoschematów. Jest ona prezentowana w momencie deklaracji ekoschematu/praktyki w zakładce WNIOSEK.



Późniejsze wywołanie pomocy kontekstowej do danego ekoschematu/praktyki wiąże się z odznaczeniem checkbox'a i jego ponownym zaznaczeniem. Należy przy tym pamiętać, że jeśli do danego ekoschematu/praktyki zostały już zgłoszone uprawy na mapie, odznaczenie checkbox'a przy danym ekoschemacie/praktyce nie będzie możliwe dopóki użytkownik nie usunie wniosku o ten ekoschemat/praktykę przy danej uprawie na mapie. Dlatego też, zaleca się skopiowanie zawartości okienka pomocy kontekstowej do pliku word lub notatnika aby uniknąć ponownych odznaczeń i zaznaczeń checkbox'ów zarówno w zakładce WNIOSEK jak i przy uprawach na mapie a przede wszystkim aby mieć ten dokument otwarty podczas procesu wypełniania wniosku i deklaracji upraw na mapie.

Ekoschematy/praktyki, za wyjątkiem: 'Retencjonowania wody na TUZ' oraz 'Zróżnicowanej struktury upraw', analogicznie jak interwencje np. PWD, UPP, ONW, związane z produkcją wymagają oprócz deklaracji w zakładce: WNIOSEK za wniosku o nie również na mapie w oknie edycji danych uprawy w polu: Ekoschematy. **Z racji tego, że ekoschematy deklarowane do płatności w 2023 nie są personalizowane we wniosku na kampanię 2024, aplikacja nie zaznacza ich automatycznie przy uprawie na mapie.**

Tak jak wyżej wskazano, o ekoschemat: 'Retencjonowanie wody na TUZ' oraz o praktykę: 'Zróżnicowana struktura upraw', realizowaną w ramach ekoschematu: 'Rolnictwo węglowe', należy za wniosku o nie tylko w zakładce: WNIOSEK.

W przypadku praktyki: 'Zróżnicowana struktura upraw' aplikacja uwzględni wszystkie uprawy położone na gruntach ornych i na tej podstawie dokonuje automatycznych sprawdzeń wymaganych do jej spełnienia i uzyskania odpowiedniej liczby punktów.

Deklaracja do ekoschematu Retencjonowanie wody na TUZ możliwa jest tylko w przypadku kiedy rolnik wnioskuje również o konkretne pakiety PRŚK - pakiet 4 i 5 poza wariantami 4.3 i 5.3 oraz analogiczne zobowiązania rolno-środowiskowo-klimatycznych w ramach Planu Strategicznego 2023-2027, ekoschemat Rolnictwo węglowe i zarządzanie składnikami odżywczymi w zakresie praktyki Ekstensywne użytkowanie TUZ z obsadą zwierząt lub interwencji Ekstensywne użytkowanie łąk i pastwisk na obszarach Natura 2000 lub interwencję Rolnictwo ekologiczne i działania Rolnictwo ekologiczne PROW 2014-2020.

Deklaracja ekoschematów/praktyk w zakładce: MAPA odbywa się w oknie danych opisowych upraw. Po zaznaczeniu odpowiednich checkbox'ów w zakładce: WNIOSEK, należy przejść do zakładki: MAPA do profilu definiowania upraw (domyślnie ustawiony).

Kreator wniosku o płatności 2024

MAPA

PODSUMOWANIE

- ☒ Schematy na rzecz klimatu, środowiska i dobrostanu zwierząt (ekoschematy)
 - ☒ Obszary z roślinami miododajnymi (E_MIOD)
 - ☒ Rolnictwo węglowe i zarządzanie składnikami odżywczymi
 - ☒ Ekstensywne użytkowanie TUZ z obsadą zwierząt (E_EKSTUZ)
 - ☒ Międzyplony ozime/wsiewki śródplonowe (E_MPW)
 - ☒ Opracowanie i przestrzeganie planu nawożenia (E_OPN)
 - ☒ Zróżnicowana struktura upraw (E_ZSU)
 - ☒ Wymieszanie obornika z glebą na gruntach ornych w ciągu 12 godzin (E_OBR)
 - ☒ Stosowanie płynnych nawozów naturalnych innymi metodami niż rozbryzgowo (E_PN)
 - ☒ Uprozczone systemy uprawy (E_USU)
 - ☒ Wymieszanie słomy z glebą (E_WSG)
 - ☐ Prowadzenie produkcji roślinnej w systemie Integrowanej Produkcji Roślin (E_IPR)
 - ☒ Biologiczna ochrona upraw (E_BOU)
 - ☐ Retencjonowanie wody na trwałych użytkach zielonych (E_RET)

Korzystając z funkcjonalności przeglądu listy upraw, która jest uporządkowana alfabetycznie wg. nazwy roślin (symbol buraczka), następnie wybierając ikonkę ołówka przy uprawie, aplikacja zaprezentuje okno danych opisowych danej rośliny, w którym następuje wybór rośliny (jeśli rolnik chce dokonać w danym roku zmiany w strukturze zasiewów na danym obszarze), wybór/weryfikacja zaznaczonych przez aplikację płatności (ewentualne wskazanie uprawy jako niezgłoszona do płatności), wybór ekoschematów/praktyk, a w niektórych przypadkach wariantów praktyk i składników mieszanek.

Kreator wniosku o płatności 2024

WNIOSEK

MAPA

PODSUMOWANIE

Definiowanie UPRAW NORMY EKO

[J]	pszenica zwyczajna ozima	[7,81 ha]		
[I]	pszenica zwyczajna ozima	[10,97 ha]		
[U]	pszenżyto ozime	[1,16 ha]		
[S]	pszenżyto ozime	[5,84 ha]		
[L]	pszenżyto ozime	[16,49 ha]		
[Q]	pszenżyto ozime	[20,60 ha]		
[B]	rzepak ozimy	[4,26 ha]		
[T]	TUZ	[0,42 ha]		
[P]	TUZ	[0,81 ha]		
[O]	TUZ	[2,21 ha]		
[G]	żyto ozime	[2,72 ha]		

żyto ozime 2,72 ha

Ekoschematy o jakie rolnik chce się ubiegać do danej uprawy należy zaznaczyć po rozwinięciu panelu Ekoschematy. Aplikacja zaprezentuje listę tych, które zostały zadeklarowane w sekcji Płatności, w zakładce WNIOSEK w zależności od rośliny, która jest wskazana w polu „roślina uprawna”.

Kreator wniosku o płatności 2024

WNIOSEK MAPA PODSUMOWANIE

Definiowanie UPRAW NORMY EKO

Uprawa: G Powierzchnia: 2,72 ha

Roślina uprawna
żyto ozime

Wnioskowane płatności
ONW + 2 inne

☐ Uprawa ekologiczna

Ekoschematy
Wybierz

Uwagi 0 / 450

ANULUJ ZAPISZ

Do kukurydza na ziarno będą to następujące ekoschematy/praktyki:

Kreator wniosku o płatności 2024

WNIOSEK MAPA PODSUMOWANIE

Definiowanie UPRAW NORMY EKO

Uprawa: G Powierzchnia: 2,72 ha

Roślina uprawna
żyto ozime

Wnioskowane płatności
ONW + 2 inne

☐ Uprawa ekologiczna

Ekoschematy

☐ E_MPW
☐ E_OPN
☐ E_OBR
☐ E_PN
☐ E_USU
☐ E_WSG
☐ E_BOU

ANULUJ ZAPISZ

Jeśli roślina nie kwalifikuje się do danego ekoschematu, checkbox odnoszący się do niego, nie jest prezentowany. Przykładowo: w zakładce WNIOSEK wskazano deklarację ekoschematu Prowadzenie produkcji roślinnej w systemie: 'Integrowanej Produkcji Roślin' (E_IPR) jednak żyto ozime nie znajduje się na liście roślin, dla których opracowane zostały specjalne metodyki integrowanej produkcji stąd nie można go zadeklarować do powyższego ekoschematu. Podobnie w przypadku ekoschematu Obszary z roślinami miododajnymi. Na jego potrzeby wprowadzono do słownika uprawę „Uprawa miododajna” i tylko jej wybór powoduje, że w polu Ekoschematy aplikacja zaprezentuje checkbox E_MIOD.

Wybór jednego z ekoschematów/praktyk w polu: 'Ekoschematy', uruchamia sprawdzenia wzajemnego ich wykluczania się na tej samej powierzchni zadeklarowanej do płatności. W sytuacji, gdy rolnik wskaże praktykę Stosowanie płynnych nawozów naturalnych innymi metodami niż rozbryzgowo (E_PN) aplikacja pozostawi aktywne checkbox'y tych ekoschematów/praktyk, które zgodnie z tabelą wykluczeń mogą być realizowane na tej samej powierzchni uprawy, a zablokuje te, które się wzajemnie wykluczają.

Deklaracji praktyki:

(E_OBR) Wymieszanie obornika z glebą na gruntach ornych w ciągu 12 godzin,

(E_MPW) Międzyplony ozime/wsiewki śródplonowe,

(E_OPN) Opracowanie i przestrzeganie planu nawożenia,
oraz ekoschematu:

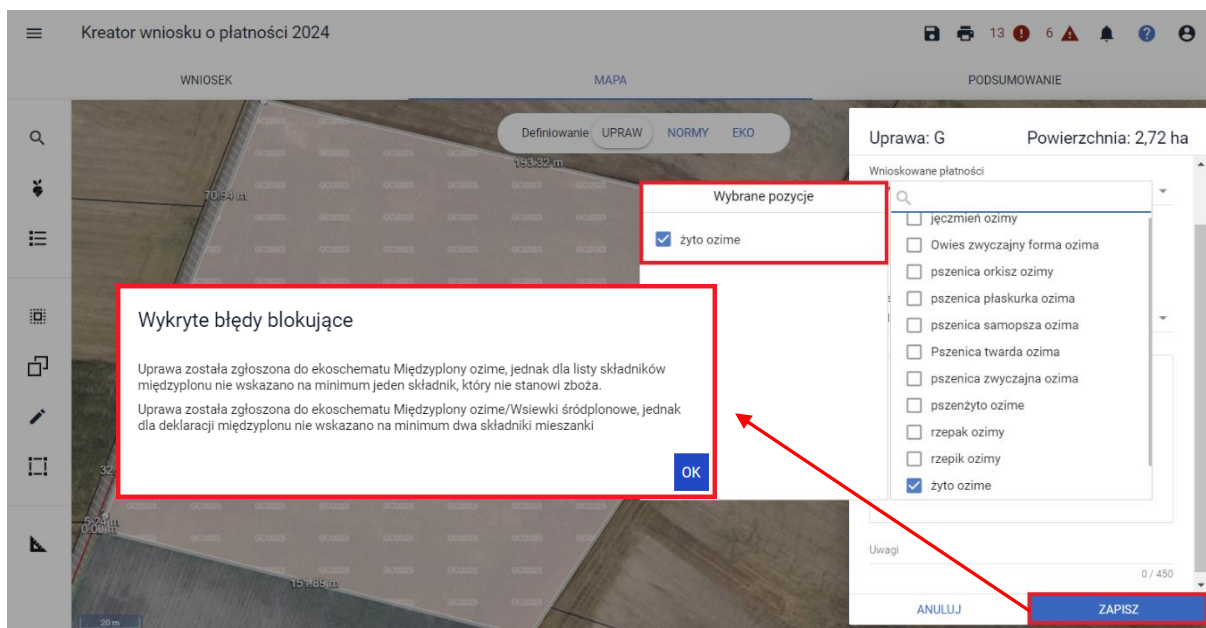
(E_MIOD) Obszary z roślinami miododajnymi, uruchamia dodatkowe pola w celu wskazania: terminów, wariantów oraz składników mieszanek.

- ❖ Dla praktyki (E_OBR) Wymieszanie obornika z glebą na gruntach ornych w ciągu 12 godzin, należy wskazać termin nawożenia.

Dla praktyki (E_MPW) Międzyplony ozime/wsiewki śródplonowe, należy wskazać który z wariantów będzie realizowany: czy międzyplon czy wsiewka.

Wybierając wariant Międzyplon, w polu: 'Składniki mieszanki' pojawi się lista roślin możliwa do zadeklarowania jako międzyplon. W celu ułatwienia poprawności wyboru roślin w mieszance od roku 2024 po wybraniu roślin, będą prezentowane w dodatkowym oknie: 'Wybrane pozycje'.

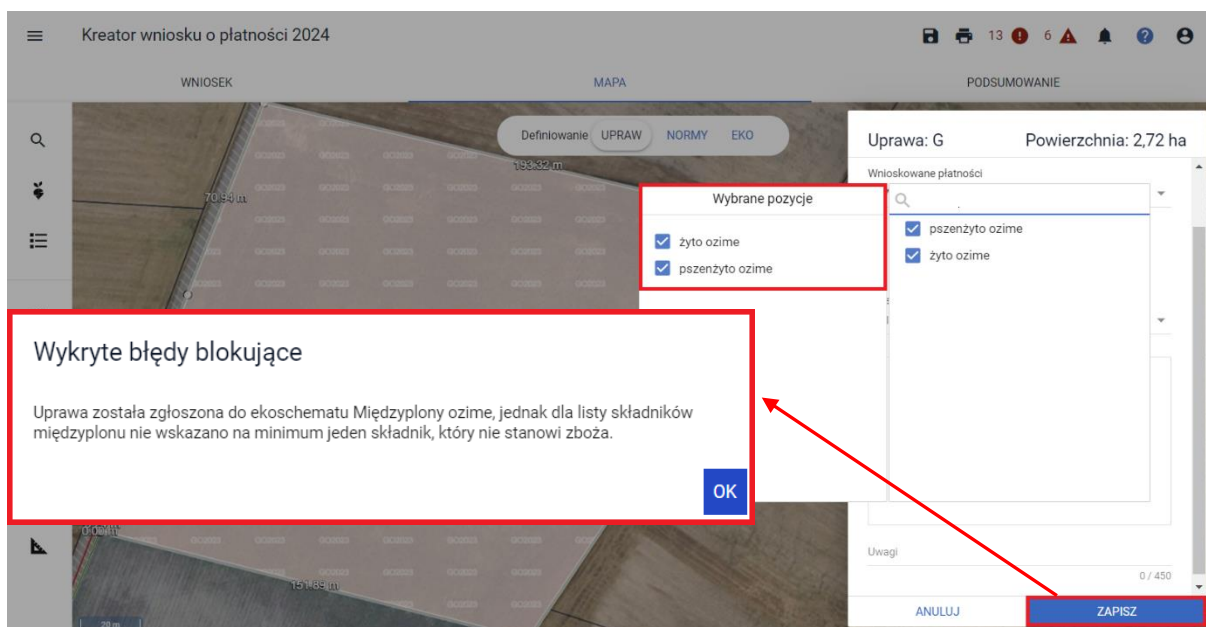
Aplikacja kontroluje na bieżąco poprawność wyboru składników w zależności od wyboru wariantu i w przypadku wykrycia błędów prezentuje odpowiednie komunikaty.



Do czasu poprawy danych tj. wyboru z określonej listy co najmniej dwóch składników mieszanki, aplikacja nie pozwoli na zapis danych uprawy.

W przypadku wyboru wariantu „międzyplon” na liście wyboru składników mieszanki prezentowane są tylko te rośliny, które należą do określonych w rozporządzeniu do ekoschematów grup upraw (zboża, oleiste, pastewne, bobowate drobno i grubonasienne, miododajne).

Ponadto, aplikacja kontroluje czy wybrane składniki mieszanki nie stanowią wyłącznie roślin z grup zbóż. Jeśli taka sytuacja będzie miała miejsce, zapis danych uprawy zostanie zablokowany a dodatkowo zaprezentowany zostanie stosowny komunikat.



W przypadku zadeklarowania uprawy konopi włókniстых np. Antal jako jeden ze składników mieszanki międzyplonu/wsiewki, należy dodatkowo uzupełnić dane dla konopi włókniстых w zakresie ilości nasion (kg/ha).

Ponadto rolnika obowiązuje taka sama procedura z dołączeniem wymaganych dokumentów tj. **etykiety nasion konopi** jak przy deklaracji uprawy konopi w plonie głównym oraz wnioskowaniu o wsparcie dochodów związane z produkcją do konopi włóknistych. Wymagany dokument: **etykiety nasion konopi** należy w tym przypadku dołączyć z poziomu sekcji Załączniki: w zakładce: WNIOSEK. Jako typ załącznika należy wybrać Z0013 Etykieta nasion konopi. Załączniki mogą zostać dołączone do wniosku składanego w podstawowym terminie (o ile rolnik na tym etapie dysponuje już odpowiednimi dokumentami) lub w terminie późniejszym, dołączając je do wniosku złożonego jako zmiana nie później jednak niż do 2 września 2024 r. (1 września 2024 r. to niedziela).

❖ **Wybierając wariant Wsiewka** należy pamiętać, że mogą ją stanowić tylko określone rośliny bobowate drobnonasienne lub mieszanka co najmniej dwóch składników, z których jeden musi stanowić roślinę bobowatą drobnonasienną. Aplikacja na liście wyboru roślin drobnonasiennych do wsiewki prezentuje w polu obowiązkowe, tylko rośliny stanowiące roślinę bobowatą drobnonasienną.

Kreator wniosku o płatności 2024

WNIOSEK MAPA PODSUMOWANIE

Definiowanie UPRAW NORMY EKO

Uprawa: G Powierzchnia: 2,72 ha

Wnioskowane płatności
ONW + 2 inne

☐ Uprawa ekologiczna

Ekoschematy
E_MPW

Ekoschemat MPW

Wariant realizacji ☐ Miedzyplon ☒ Wsiewka

Rośliny bobowate drobnonasienne - obowiązkowe
Wybierz

Pozostałe składniki wsiewki - nieobowiązkowe
Wybierz

ANULUJ ZAPISZ

Po wyborze rośliny, która posiada cechę rośliny bobowatej drobnonasiennej, opcjonalnie możliwe jest również wybranie drugiej rośliny - nieobowiązkowej, która nie stanowi rośliny bobowatej drobnonasiennej, a wchodzi w skład mieszanki.

Kreator wniosku o płatności 2024

WNIOSEK MAPA PODSUMOWANIE

Definiowanie UPRAW NORMY EKO

Uprawa: G Powierzchnia: 2,72 ha

☐ Uprawa ekologiczna

Ekoschematy
E_MPW

Ekoschemat MPW

Wariant realizacji ☐ Miedzyplon ☒ Wsiewka

Rośliny bobowate drobnonasienne - obowiązkowe
Lucerna mieszańcowa

Pozostałe składniki wsiewki - nieobowiązkowe
Wybierz

Uwagi
0 / 450

ANULUJ ZAPISZ

Po wyborze składu mieszanki dla wsiewki, dane uprawy zostają zapisane.

Kreator wniosku o płatności 2024

WNIOSEK MAPA PODSUMOWANIE

Definiowanie UPRAW NORMY EKO

Uprawa: G Powierzchnia: 2,72 ha

Wnioskowane płatności
ONW + 2 inne

☐ Uprawa ekologiczna

Ekoschematy
E_MPW

Ekoschemat MPW

Wariant realizacji ☐ Miedzyplon ☒ Wsiewka

Rośliny bobowate drobnonasienne - obowiązkowe
Lucerna mieszańcowa

Pozostałe składniki wsiewki - nieobowiązkowe
Fasola zwykła

ANULUJ ZAPISZ

- ❖ Dla praktyki (E_OPN) Opracowanie i przestrzeganie planu nawożenia, wymagane jest wskazanie wariantu tj. podstawowego lub z wapnowaniem

W przypadku braku wskazania na wariant nawożenia przy próbie zapisu danych uprawy aplikacja prezentuje komunikat.

Do czasu poprawy danych tj. wyboru wariantu nawożenia, aplikacja nie pozwoli na zapis danych uprawy.

- ❖ Dla ekoschematu: (E_MIOD) Obszary z roślinami miododajnymi, koniecznym jest wybór rośliny 'Uprawa miododajna' i polu: Ekoschematy, należy wybrać z listy rozwijalnej: **E_MIOD**. Następnie należy wskazać składniki mieszanki odpowiednio dla wykaz 1 oraz wykaz 2, która zawiera określone gatunki roślin zgodne z wykazem roślin miododajnych, do uprawy których może zostać przyznana płatność do obszarów z roślinami miododajnymi.

Lista wyświetlanych gatunków roślin, które mogą wchodzić w skład mieszanki zawiera te, określone w Rozporządzeniu Ministra Rolnictwa i Rozwoju Wsi w sprawie *szczegółowych warunków i szczegółowego trybu przyznawania i wypłaty płatności w ramach schematów na rzecz klimatu i środowiska w ramach Planu Strategicznego dla Wspólnej Polityki Rolnej na lata 2023–2027 załącznik nr 3.*

Aplikacja weryfikuje rośliny według podziału na odrębne wykazy. Prawidłowo zdefiniowane dane dla mieszanki to deklaracja minimum dwóch roślin: deklaracja minimum jednego gatunku z wykazu nr 1 i jednego z wykazu nr 2.

Wybór rośliny z mieszanki wykaz 1

Wybór rośliny z mieszanki wykaz 2

Kreator wniosku o płatności 2024

WNIOSEK MAPA PODSUMOWANIE

Definiowanie UPRAW NORMY EKO

Uprawa: G Powierzchnia: 2,72 ha

Rosлина uprawna
Uprawa miododajna

Wnioskowane płatności
ONW + 1 Inna

☐ Uprawa ekologiczna

Ekoschematy
E_MIOD

Ekoschemat MIOD

Składniki mieszanki - wykaz 1
chaber

Składniki mieszanki - wykaz 2
Wybierz

ANULUJ ZAPISZ

Komunikat blokujący odnosi się tylko do braku wyboru składników mieszanki.

Kreator wniosku o płatności 2024

WNIOSEK MAPA PODSUMOWANIE

Definiowanie UPRAW NORMY EKO

Uprawa: G Powierzchnia: 2,72 ha

Rosлина uprawna
Uprawa miododajna

Wnioskowane płatności
ONW + 1 Inna

☐ Uprawa ekologiczna

Ekoschematy
E_MIOD

Ekoschemat MIOD

Składniki mieszanki - wykaz 1
chaber

Składniki mieszanki - wykaz 2
Wybierz

ANULUJ ZAPISZ

Wykryte błędy blokujące

Dla uprawy konieczne jest zdefiniowanie minimum dwóch składników uprawy miododajnej

OK

Po dokonaniu poprawy tj. uzupełnieniu składników mieszanki aplikacja pozwoli na zapis danych uprawy.

Kreator wniosku o płatności 2024

WNIOSEK MAPA PODSUMOWANIE

Definiowanie UPRAW NORMY EKO

Uprawa: G Powierzchnia: 2,72 ha

Roślina uprawna
Uprawa miododajna

Wnioskowane płatności
ONW + 1 inna

☐ Uprawa ekologiczna

Ekoschemat
E_MIOD

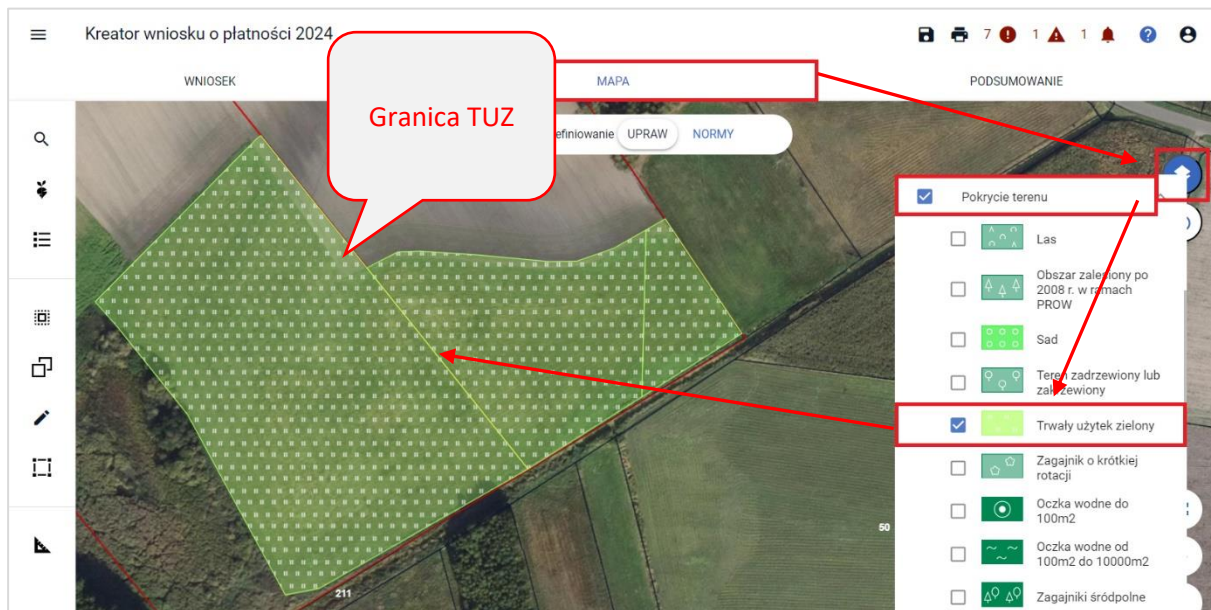
Ekoschemat MIOD

Składniki mieszanki - wykaz 1
chaber

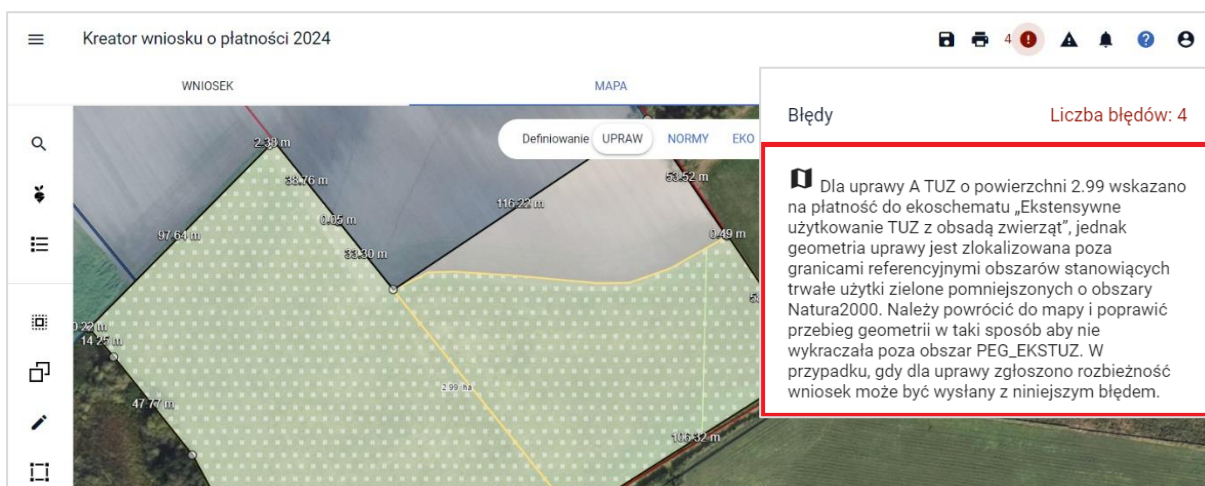
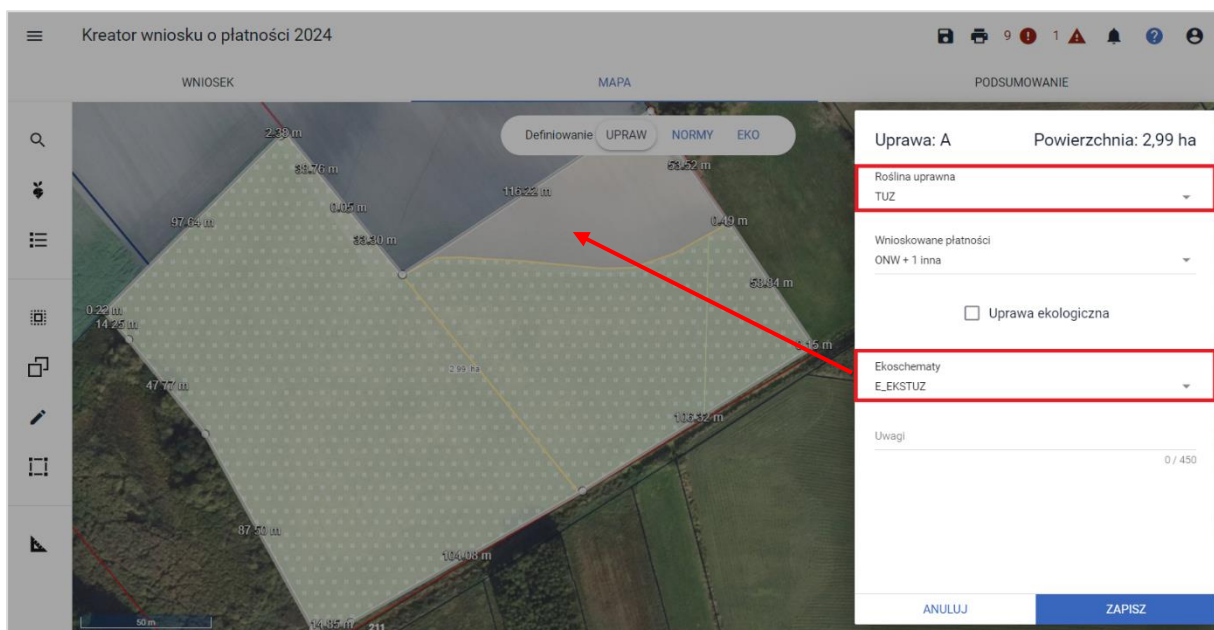
Składniki mieszanki - wykaz 2
facella błękitna

ANULUJ ZAPISZ

- ❖ **Dla praktyki: (E_EKSTUZ) Ekstensywne użytkowanie TUZ z obsadą zwierząt** jej wyrysowanie jest możliwe tylko na nowoutworzonej, na potrzeby niniejszej praktyki warstwie: 'PEG_EKSTUZ' stanowiącej trwałe użytki zielone pomniejszone o obszary NATURA2000. W momencie, gdy geometria uprawy TUZ zadeklarowanego do tej praktyki będzie wykraczała poza tę warstwę, aplikacja zgłosi błąd kompletności.
Warstwę 'PEG_EKSTUZ' można włączyć do edycji używając ikony warstwy na mapie, która znajduje się w grupie warstw: PEG, natomiast pokrycie terenu: 'Trwały użytek zielony' w grupie: 'Pokrycie terenu'.

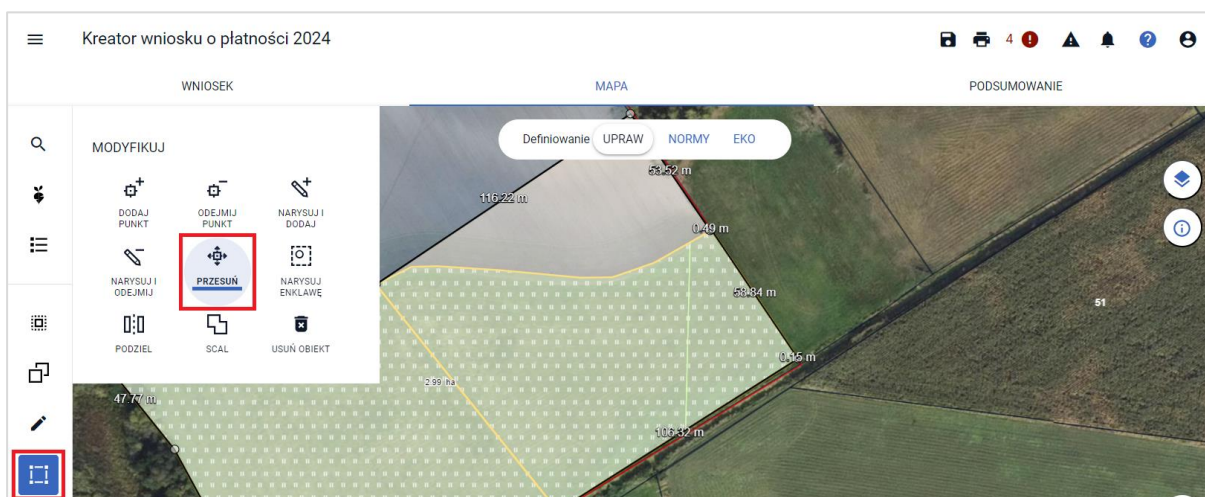


Po wyrysowaniu geometrii uprawy wykraczającej poza wskazaną warstwę PEG_EKSTUZ aplikacja wygeneruje błąd kompletności:

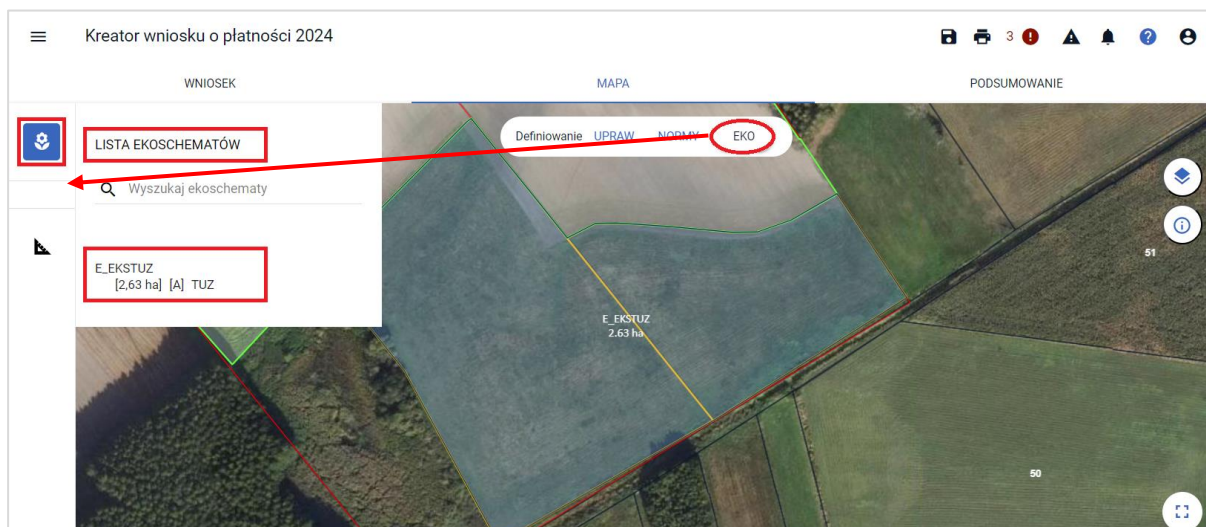


Poprawiając geometrię uprawy zgodnie z przebiegiem warstwy PEG_EKSTUZ powyższy błąd nie zostanie wygenerowany.

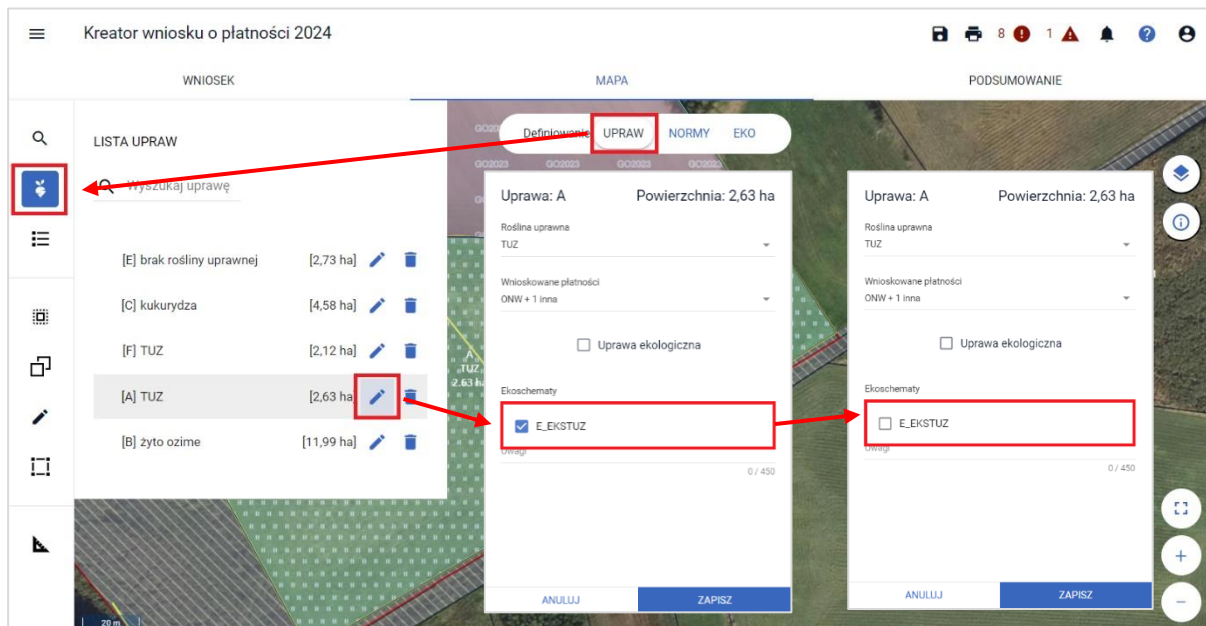
Poprawy można dokonać poprzez usunięcie dotychczasowej geometrii uprawy i wyrysowanie jej na nowo lub poprzez modyfikację błędnej geometrii z wykorzystaniem opcji: PRZESUŃ po wyborze z bocznego paska funkcjonalności: Modyfikuj.



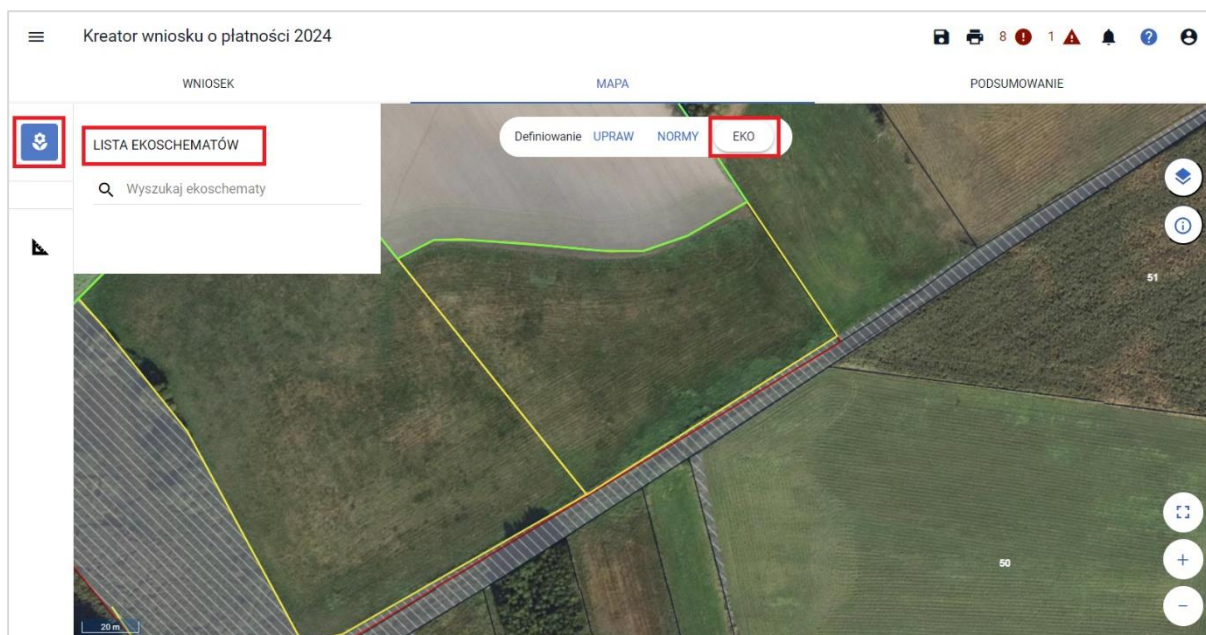
Geometrie upraw z deklaracją do danych ekoschematów prezentowane są w profilu: EKO jako warstwa tylko do przeglądu. Chcąc dokonać zmiany w przebiegu granicy obszaru zadeklarowanego do ekoschematu/praktyki należy wrócić do profilu UPRAW i tam dokonać modyfikacji zarówno geometrii jak i danych opisowych. Przedmiotowy profil służy tylko celom poglądowym. Na liście ekoschematów przy konkretnym ekoschemacie/praktyce nie jest dostępna ikona kosza, która pozwoliłaby usunąć wnioskowanie o niego/o nią z uprawy. Możliwą do użycia funkcjonalnością w tym profilu jest pomiar długości i powierzchni danego elementu na mapie.



Chcąc zrezygnować z deklaracji uprawy do ekoschematu należy przejść do profilu: UPRAWY, dokonać jej edycji (ikona ołówka na liście upraw) i w oknie opisowym odznaczyć zadeklarowany wcześniej ekoschemat/praktykę.



Powyższe modyfikacje przełożą się na zmiany na liście ekoschematów. Uprawa TUZ o powierzchni 2,63 ha nie jest już zadeklarowana do praktyki: (E_EKSTUZ) Ekstensywne użytkowanie TUZ z obsadą zwierząt.



Chcąc realizować ekoschemat Rolnictwo węglowe należy wziąć pod uwagę, że warunkiem przystąpienia do niego jest uzyskanie minimalnej liczby punktów, która stanowi równowartość punktów, które rolnik otrzymałby w sytuacji realizacji na co najmniej 25 % powierzchni użytków rolnych najwyższej punktowanej praktyki.

System punktowy dla poszczególnych praktyk przedstawia się następująco:

Lp.	Praktyki w ramach ekoschematu Rolnictwo węglowe i zarządzanie składnikami odżywczymi	Liczba pkt
1	Ekstensywne użytkowanie trwałych użytków zielonych z obsadą zwierząt	5
2	Międzyplony ozime lub wsiewki śródplonowe	5
3a	Opracowanie i przestrzeganie planu nawożenia – wariant podstawowy	1
3b	Opracowanie i przestrzeganie planu nawożenia – wariant z wapnowaniem	3
4	Zróżnicowana struktura upraw	3
5	Wymieszanie obornika na gruntach ornych w terminie 12 godzin od jego aplikacji	2
6	Stosowanie nawozów naturalnych płynnych innymi metodami niż rozbryzgowo	3
7	Uproszczone systemy uprawy	4
8	Wymieszanie słomy z glebą	2

Przykładowo:

Gospodarstwo o powierzchni 22 ha UR – minimalna liczba punktów do realizacji 27,5 pkt
 $(25\% * 22 * 5 \text{ pkt} = 27,5 \text{ pkt})$

Wypełnienie tego minimum rolnik może zrealizować dowolną liczbą praktyk.

Należy mieć również na uwadze, że niektóre praktyki i ekoschematy można deklarować równocześnie na tej samej uprawie (na tej samej powierzchni), natomiast niektóre wzajemnie się wykluczają, zatem ich realizacja na tej samej powierzchni zadeklarowanej do interwencji (płatności) nie jest możliwa.

Blokada możliwości wnioskowania (na mapie, w oknie edycji uprawy) o wzajemnie wykluczające się na tej samej powierzchni ekoschematy/praktyki została zapewniona po stronie aplikacji.

W momencie zaznaczenia jednego z ekoschematów/praktyk eWniosekPlus umożliwi wybór tylko tych ekoschematów/praktyk, o które można wnioskować na tej samej powierzchni a checkbox'y odnoszące się do ekoschematów/praktyk wykluczających się z wcześniej wybranym/wybranymi nie są aktywne.

W przypadku deklaracji do płatności praktyki: **E_ZSU Zróżnicowana struktura upraw**, należy mieć na uwadze dodatkowy warunek w odniesieniu do uprawy **rzepaku** tj. słomę po jego zbiorze w plonie głównym należy rozdrobnić i wymieszać z glebą lub przyorać. Ponadto, zważywszy na fakt, że przyoranie słomy staje się wymogiem dla powierzchni, na których uprawiany jest rzepak (w ramach praktyki **E_ZSU Zróżnicowana struktura upraw**), konieczne jest wykluczenie powierzchni pod tą uprawą z możliwości kwalifikowania jej w ramach praktyki: **E_WSG wymieszać słomę z glebą**. Rozwiązanie to ma na celu uniknięcie ryzyka podwójnego finansowania.

W przypadku deklaracji w aplikacji eWniosekPlus rośliny: rzepak jary lub rzepak ozimy do praktyki: **E_WSG wymieszać słomę z glebą**

oraz jednoczesnego wnioskowania w zakładce: WNIOSEK o praktykę: **E_ZSU Zróżnicowana struktura upraw**

Podczas próby wysłania wniosku, aplikacji wyświetli błąd blokujący możliwość wysłania wniosku:

W celu poprawnego wysłania wniosku, należy odznaczyć wnioskowanie o E_WSG dla ww. uprawy lub zrezygnować z płatności E_ZSU.

Wyniki kontroli (uzyskana ilość punktów) - dla Ekoschematu Rolnictwo Węglowe w zakresie minimalnej wymaganej liczby punktów jak również liczby punktów wynikającej z realizacji praktyk na poszczególnych uprawach/działkach prezentowane są w sekcji: Ekoschemat Rolnictwo Węglowe dostępne zarówno w zakładce: **WNIOSEK**:

Kreator wniosku o płatności 2024

WNIOSEK MAPA PODSUMOWANIE

Płatności	Liczba płatności: 4
Działki referencyjne <small>Całkowita powierzchnia kwalifikowalna do płatności PWD: 19,97 ha</small>	Liczba działek: 5
Powierzchnie deklarowane (Działki rolne)	Liczba działek: 7
Powierzchnie deklarowane (Grunty niezgłoszone)	Liczba działek: 1
Normy GAEC7	
Normy GAEC8 <small>Powierzchnia zgłoszonych ENP: 1,4623 ha</small>	
Ekoschemat Rolnictwo Węglowe	

jak również w zakładce: **PODSUMOWANIE**.

Kreator wniosku o płatności 2024

WNIOSEK MAPA **PODSUMOWANIE**

Producent	Numer identyfikacyjny: 039040570
Płatności	Liczba płatności: 7
Działki referencyjne <small>Całkowita powierzchnia kwalifikowalna do płatności PWD: 12,55 ha</small>	Liczba działek: 14
Powierzchnie deklarowane (Działki rolne)	Liczba działek: 10
Normy GAEC7	
Normy GAEC8 <small>Powierzchnia zgłoszonych ENP: 2,5295 ha</small>	
Ekoschemat Rolnictwo Węglowe	

W przypadku wniosku już wysłanego, również w jego przeglądzie powyższe informacje są prezentowane.

Należy mieć na uwadze, że prezentowane w aplikacji wyliczenia mają jedynie charakter wstępny i w toku prowadzonych późniejszych postępowań liczba uzyskanych punktów może ulec zmianie, np. na podstawie wyników kontroli na miejscu.

Kreator wniosku o płatności 2024

WNIOSEK MAPA PODSUMOWANIE

Ekoschemat Rolnictwo Węglowe

Niniejsze wyliczenia mają jedynie charakter wstępny. Dane zdefiniowane we wniosku będą weryfikowane na etapie prowadzonego postępowania administracyjnego, uwzględniającego wyniki wszystkich obowiązkowych kontroli, które mogą mieć wpływ na poniższe wyliczenia.

Wyniki kontroli (wstępna liczba punktów) - dla ekoschematu rolnictwo węglowe	
Minimalna wymagana liczba punktów dla ekoschematu rolnictwo węglowe	14,95
Wstępna liczba punktów w ramach ekoschematu rolnictwo węglowe	45,32

Sekcja dotycząca **wyników kontroli w zakresie praktyki: Zróżnicowana struktura upraw** prezentowana jest w aplikacji niezależnie od jej deklaracji pod warunkiem, że zaznaczano główny ekoschemat: Rolnictwo węglowe. Zatem jeśli rolnik zadeklaruje uprawy do płatności iawnioskuje do nich o pozostałe praktyki w ramach ekoschematu: Rolnictwo węglowe, może również na podstawie wstępnych wyliczeń aplikacji,

która zaprezentuje wynik weryfikacji poszczególnych warunków, zdecydować o zadeklarowaniu do płatności praktyki: **Zróżnicowana struktura upraw**.

Kreator wniosku o płatności 2024

WNIOSEK MAPA PODSUMOWANIE

Ekoschemat Rolnictwo Węglowe

Niniejsze wyliczenia mają jedynie charakter wstępny. Dane zdefiniowane we wniosku będą weryfikowane na etapie prowadzonego postępowania administracyjnego, uwzględniającego wyniki wszystkich obowiązkowych kontroli, które mogą mieć wpływ na poniższe wyliczenia.

Wyniki kontroli (wstępna liczba punktów) - dla ekoschematu rolnictwo węglowe

Minimalna wymagana liczba punktów dla ekoschematu rolnictwo węglowe	14,95
Wstępna liczba punktów w ramach ekoschematu rolnictwo węglowe	45,32

Wyniki kontroli w zakresie praktyki: Zróżnicowana struktura upraw

Czy spełnione wymagania w ramach praktyki: Zróżnicowana struktura upraw	TAK
Łączna powierzchnia gruntów ornych	11,96

Kreator wniosku o płatności 2024

WNIOSEK MAPA PODSUMOWANIE

☒ Schematy na rzecz klimatu, środowiska i dobrostanu zwierząt (ekoschematy)

☐ Obszary z roślinami miododajnymi (E_MIOD)

☒ Rolnictwo węglowe i zarządzanie składnikami odżywczymi

☐ Ekstensywne użytkowanie TUZ z obsadą zwierząt (E_EKSTUZ)

☒ Międzyplony ozime/wsiewki śródplonowe (E_MPW)

☐ Opracowanie i przestrzeganie planu nawożenia (E_OPN)

☐ Zróżnicowana struktura upraw (E_ZSU)

☒ Wymieszanie obornika z glebą na gruntach ornych w ciągu 12 godzin (E_OBR)

☐ Stosowanie płynnych nawozów naturalnych innymi metodami niż rozbrzygowo (E_PN)

☐ Uprozczone systemy uprawy (E_USU)

☐ Wymieszanie słomy z glebą (E_WSG)

Brak wnioskowania o praktykę ZSU przy jednoczesnym wnioskowaniu o inne praktyki w ramach Rolnictwa węglowego

Aplikacja mimo braku wnioskowania o praktykę: **Zróżnicowana struktura upraw** wykonuje wstępne wyliczenia w zakresie spełnienia poszczególnych warunków. Na poniższym przykładzie wszystkie warunki zostały spełnione co przekłada się na globalny wynik spełnienia wymagań w ramach praktyki Zróżnicowana struktura upraw. Na tej podstawie rolnik może podjąć decyzję czy zawniekskować o praktykę Zróżnicowana struktura upraw. Dopóki praktyka ta nie zostanie zaznaczona przez rolnika w zakładce: **WNIOSEK**, aplikacja mimo spełniania wszystkich wymaganych warunków nie zlicza punktów wynikających ze spełniania wymagań w ramach praktyki: Zróżnicowana struktura upraw do liczby punktów uzyskanych w ramach wykonania innych praktyk w ramach ekoschematu Rolnictwo węglowe.

Ekoschemat Rolnictwo Węglowe

Niniejsze wyliczenia mają jedynie charakter wstępny. Dane zdefiniowane we wniosku będą weryfikowane na etapie prowadzonego postępowania administracyjnego, uwzględniającego wyniki wszystkich obowiązkowych kontroli, które mogą mieć wpływ na poniższe wyliczenia.

Wyniki kontroli (wstępna liczba punktów) - dla ekoschematu rolnictwo węglowe

Minimalna wymagana liczba punktów dla ekoschematu rolnictwo węglowe	14,95
Wstępna liczba punktów w ramach ekoschematu rolnictwo węglowe	3,36

Wyniki kontroli w zakresie praktyki: Zróżnicowana struktura upraw

Czy spełnione wymagania w ramach praktyki: Zróżnicowana struktura upraw	TAK
Łączna powierzchnia gruntów ornych	11,96

	Nazwa	Powierzchnia	Procent
Uprawa główna 1	Kukurydza	5,57 ha	46,57 %
Uprawa główna 2	Łubin	2,53 ha	21,15 %
Uprawa główna 3	Pszenica ozima	1,66 ha	13,88 %
Pozostałe uprawy		2,20 ha	18,39 %

Punkty wynikające z realizacji praktyki ZSU nie są doliczane do liczby punktów w ramach ekoschematu Rolnictwo węglowe

Czy procent uprawy głównej $\leq 65\%$	TAK
Procent uprawy głównej	46,57
Czy procent trzeciej oraz pozostałych upraw $\geq 10\%$	TAK
Procent trzeciej oraz pozostałych upraw	32,27
Czy procent upraw z pozytywnym wpływem na bilans gleby $\geq 20\%$	TAK
Procent upraw z pozytywnym wpływem na bilans gleby	21,15
Czy procent upraw z negatywnym wpływem na bilans gleby $\leq 30\%$	TAK
Procent upraw z negatywnym wpływem na bilans gleby	0,84
Czy procent zbóż $\leq 65\%$	TAK
Procent zbóż	31,44

Dla powyższej sytuacji wygenerowany zostanie również błąd kompletności:



po zakończeniu edycji geometrii należy zgłosić dla niej rozbieżność.

Na działce referencyjnej 30 /6
wrysowano / zgłoszono uprawy, których łączna
powierzchnia przekracza maksymalny
kwalifikowalny obszar uprawniony do płatności -
MKO. Jeżeli dla działki zgłoszono rozbieżność a
deklaracja jest zgodna ze stanem faktycznym
wniosek może być wysłany z błędem.

Na działce referencyjnej 30 /21
wrysowano / zgłoszono uprawy, których łączna
powierzchnia przekracza maksymalny
kwalifikowalny obszar uprawniony do płatności -
MKO. Jeżeli dla działki zgłoszono rozbieżność a
deklaracja jest zgodna ze stanem faktycznym
wniosek może być wysłany z błędem.

We wniosku zgłoszono wnioskowanie w ramach
ekoschematu Rolnictwo węglowe i zarządzanie
składnikami odżywczymi, jednak na podstawie
danych zadeklarowanych do ekoschematu
Rolnictwo węglowe nie uzyskano minimalnej liczby
wymaganych punktów. Szczegółowe wyliczenia w
tym zakresie ujęto w ramach panelu "Ekoschemat
Rolnictwo Węglowe".

Jeśli rolnik zaznaczy w zakładce: WNIOSEK praktykę: (E_ZSU) Zróżnicowana struktura upraw,

Kreator wniosku o płatności 2024

WNIOSEK MAPA PODSUMOWANIE

☒ Schematy na rzecz klimatu, środowiska i dobrostanu zwierząt (ekoschematy)

☐ Obszary z roślinami miododajnymi (E_MIOD)

☒ Rolnictwo węglowe i zarządzanie składnikami odżywczymi

☐ Ekstensywne użytkowanie TUZ z obsadą zwierząt (E_EKSTUZ)

☒ Międzyplony ozime/wsiewki śródplonowe (E_MPW)

☐ Opracowanie i przestrzeganie planu nawożenia (E_OPN)

☒ Zróżnicowana struktura upraw (E_ZSU)

☒ Wymieszanie obornika z glebą na gruntach ornych w ciągu 12 godzin (E_OBR)

☐ Stosowanie płynnych nawozów naturalnych innymi metodami niż rozbrzygowo (E_PN)

☐ Uproszczone systemy uprawy (E_USU)

☐ Wymieszanie słomy z glebą (E_WSG)

aplikacja doda do sumarycznej liczby punktów wynikających z realizacji praktyk w ramach Rolnictwa węglowego te, które rolnik uzyskał z praktyki: Zróżnicowana struktura upraw (przemnoży powierzchnię gruntów ornych * 3 pkt).

Lp.	Praktyki w ramach ekoschematu Rolnictwo węglowe i zarządzanie składnikami odżywczymi	Liczba pkt
4	Zróżnicowana struktura upraw	3

Pozostałe ekoschematy tj.:

- ❖ (E_MIOD) Obszary z roślinami miododajnymi,
- ❖ (E_IPR) Prowadzenie produkcji roślinnej w systemie Integrowanej Produkcji Roślin,
- ❖ (E_BOU) Biologiczna ochrona upraw,
- ❖ (E_RET) Retencjonowanie wody na trwałych użytkach zielonych,

nie podlegają systemowi punktowania.

Kreator wniosku o płatności 2024

WNIOSEK MAPA PODSUMOWANIE

Ekoschemat Rolnictwo Węglowe

Niniejsze wyliczenia mają jedynie charakter wstępny. Dane zdefiniowane we wniosku będą weryfikowane na etapie prowadzonego postępowania administracyjnego, uwzględniającego wyniki wszystkich obowiązkowych kontroli, które mogą mieć wpływ na poniższe wyliczenia.

Wyniki kontroli (wstępna liczba punktów) - dla ekoschematu rolnictwo węglowe

Minimalna wymagana liczba punktów dla ekoschematu rolnictwo węglowe	14,95
Wstępna liczba punktów w ramach ekoschematu rolnictwo węglowe	39,24

Wyniki kontroli w zakresie praktyki: Zróżnicowana struktura upraw

Czy spełnione wymagania w ramach praktyki: Zróżnicowana struktura upraw	TAK
Lączna powierzchnia gruntów ornych	11,96

	Nazwa	Powierzchnia	Procent
Uprawa główna 1	Kukurydza	5,57 ha	46,57 %
Uprawa główna 2	Łubin	2,53 ha	21,15 %
Uprawa główna 3	Pszenica ozima	1,66 ha	13,88 %
Pozostałe uprawy		2,20 ha	18,39 %

Punkty wynikające z realizacji praktyki ZSU zostały doliczone do liczby punktów w ramach ekoschematu Rolnictwo węglowe

Czy procent uprawy głównej <= 65%	TAK
Procent uprawy głównej	46,57
Czy procent trzeciej oraz pozostałych upraw >= 10%	TAK
Procent trzeciej oraz pozostałych upraw	32,27
Czy procent upraw z pozytywnym wpływem na bilans gleby >= 20%	TAK
Procent upraw z pozytywnym wpływem na bilans gleby	21,15
Czy procent upraw z negatywnym wpływem na bilans gleby <= 30%	TAK
Procent upraw z negatywnym wpływem na bilans gleby	0,84
Czy procent zbóż <= 65%	TAK
Procent zbóż	31,44

Aplikacja sprawdza, czy zdefiniowano procentowy udział upraw z pozytywnym wpływem na bilans gleby w ramach upraw głównych.

W przypadku praktyki: **(E_ZSU) Zróżnicowana struktura upraw**, na potrzeby weryfikacji warunku **3 różnych upraw**, za odrębną uprawę uznaje się:

- ✓ rodzaj w klasyfikacji botanicznej upraw
- ✓ formę jarą i ozimą tego samego rodzaju
- ✓ gatunek z rodzin kapustowatych (Brassicaceae), psiankowatych (Solanaceae) i dyniowatych (Cucurbitaceae)
- ✓ grunt ugorowany
- ✓ trawy lub inne pastewne rośliny zielne, tj. wszystkie rośliny zielne pastewne rosnące tradycyjnie na naturalnych pastwiskach lub łąkach lub których nasiona są zazwyczaj zawarte w mieszkankach nasion wysiewanych na pastwiskach lub łąkach

Za zboża, których udział w strukturze zasiewów nie powinien przekraczać 65% uznaje się:

- ✓ gatunki roślin wskazane w wykazie nr 2 załącznika nr 5 *Rozporządzenia Ministra i Rozwoju Wsi w sprawie szczegółowych warunków i szczegółowego trybu przyznawania i wypłaty płatności w ramach schematów na rzecz klimatu i środowiska w ramach Planu Strategicznego dla wspólnej polityki rolnej na lata 2023-2027*

Za rośliny mające pozytywny wpływ na bilans glebowej materii organicznej, uznaje się:

- ✓ gatunki roślin wskazane w wykazie nr 1 do załącznika nr 5 *Rozporządzenia Ministra i Rozwoju Wsi w sprawie szczegółowych warunków i szczegółowego trybu przyznawania i wypłaty płatności w ramach schematów na rzecz klimatu i środowiska w ramach Planu Strategicznego dla wspólnej polityki rolnej na lata 2023-2027*

Za rośliny mające negatywny wpływ na bilans glebowej materii organicznej, uznaje się:

- ✓ gatunki roślin wskazane w wykazie nr 3 załącznika nr 5 *Rozporządzenia Ministra i Rozwoju Wsi w sprawie szczegółowych warunków i szczegółowego trybu przyznawania i wypłaty płatności w ramach schematów na rzecz klimatu i środowiska w ramach Planu Strategicznego dla wspólnej polityki rolnej na lata 2023-2027*

W sytuacji, gdy rolnik nie wnioskuje o praktyki w ramach ekoschematu Rolnictwo węglowe

Kreator wniosku o płatności 2024

WNIOSEK

MAPA

PODSUMOWANIE

Płatności do ekoschematów

☒ Schematy na rzecz klimatu, środowiska i dobrostanu zwierząt (ekoschematy)

☒ Obszary z roślinami miododajnymi (E_MIOD)

☐ Rolnictwo węglowe i zarządzanie składnikami odżywczymi

☐ Prowadzenie produkcji roślinnej w systemie Integrowanej Produkcji Roślin (E_IPR)

panel Ekoschemat Rolnictwo węglowe nie jest prezentowany.

☰ Kreator wniosku o płatności 2024

WNIOSEK MAPA PODSUMOWANIE

Płatności	Liczba płatności: 6
Działki referencyjne <small>Całkowita powierzchnia kwalifikowalna do płatności PWD: 12,55 ha</small>	Liczba działek: 14
Powierzchnie deklarowane (Działki rolne)	Liczba działek: 10
Normy GAEC7	
Normy GAEC8 <small>Powierzchnia zgłoszonych ENP: 0,0000 ha</small>	
Spółdzielnie	
Rolnik aktywny zawodowo	
Załączniki	
Rozbieżności	
Zgody i zobowiązania	

Podsumowanie deklaracji w ramach poszczególnych ekoschematów prezentowane jest w zakładce: **PODSUMOWANIE** w sekcji: Podsumowanie powierzchni.

☰ Kreator wniosku o płatności 2024

WNIOSEK MAPA **PODSUMOWANIE**

Podsumowanie powierzchni

Powierzchnie deklarowane do płatności bezpośrednich
Powierzchnie deklarowane do płatności ONW
Powierzchnie deklarowane do Uzupełniającej płatności podstawowej
Powierzchnie deklarowane do ekoschematów powierzchniowych

Powierzchnie deklarowane do ekoschematów powierzchniowych

Nazwa płatności do ekoschematu	Wariant	Łączna powierzchnia deklarowana
Biologiczna ochrona upraw		1,61 ha
Lista upraw dla danego ekoschematu		
Nazwa uprawy żyto ozime	Oznaczenie D	Powierzchnia 1,61 ha
Międzyplon ozimy/Wsiewki śródplonowe	Międzyplon ozimy	1,23 ha
Lista upraw dla danego ekoschematu		
Nazwa uprawy jęczmień jary	Oznaczenie J	Powierzchnia 1,23 ha

W toku prowadzonego postępowania, realizacja niektórych ekoschematów/praktyk może wiązać się z koniecznością dołączenia określonych załączników:

- dla praktyk:
 - (E_OBR) Wymieszanie obornika z glebą na gruntach ornych w ciągu 12 godzin,**
 - (E_PN) Stosowanie płynnych nawozów naturalnych innymi metodami niż rozbryzgowo,**skan oświadczenia o zrealizowaniu praktyki (wzór oświadczenia znajduje się na stronie internetowej ARiMR) w sytuacji, gdy niemożliwym będzie wykonanie zdjęć geotagowanych potwierdzających wykonanie wymaganych czynności. Skany należy dołączyć poprzez sekcję Załączniki w zakładce WNIOSEK, wybierając typ załącznika:
 - 20210 - Załącznik do ekoschematu: Wymieszanie obornika z glebą na gruntach ornych w ciągu 12 godzin

- Z0211 - Załącznik do ekoschematu: Stosowanie płynnych nawozów naturalnych innymi metodami niż rozbryzgowo
- dla ekoschematu:
 - (E_BOU) Biologiczna ochrona upraw** – skan dokumentu potwierdzający zakup środka ochrony roślin (faktura imienna) oraz wykaz realizacji zastosowania biologicznego środka ochrony roślin (rejestr zabiegów agrotechnicznych lub dokumenty zawierające takie informacje) ze wskazaniem na jakiej powierzchni, w jakiej dawce oraz na której działce zastosowany został środek ochrony roślin, zgodnie z etykietą środka ochrony roślin. Skany należy dołączyć poprzez sekcję Załączniki, wybierając odpowiedni typ załącznika:
 - Z0273 - Wykaz realizacji zastosowania biologicznego środka ochrony roślin,
 - Z0200 - Skan dowodu zakupu biologicznego środka ochrony roślin,
 Wskazane wyżej załączniki można dołączyć również poprzez funkcjonalność Dok. Uzupełniających (po terminie składania wniosków jednak nie później niż do 30 września 2024). W tej sytuacji należy wybrać kafel Załączniki niemerytoryczne, następnie uruchomić panel Załączniki niemerytoryczne i poprzez akcję „Dodaj załącznik” wskazać odpowiednie typy:
 - Z0273 - Wykaz realizacji zastosowania biologicznego środka ochrony roślin,
 - Z0200 - Skan dowodu zakupu biologicznego środka ochrony roślin,
 a w dalszej kolejności lokalizację skanów dokumentów na stacji roboczej. Potwierdzeniem wysłania załączników poprzez Dokumenty uzupełniające jest kafelek z typem ZNM (załącznik niemerytoryczny) w zakładce WYŚLANE
- dla ekoschematu:
 - (E_EKSTUZ) Ekstensywne użytkowanie Tuz z obsadą zwierząt**, w sytuacji gdy dla spełnienia warunku DJP rolnik chce uwzględnienia w jego wyliczeniu zwierząt małżonka należy złożyć skan załącznika o typie: Z0036 - Oświadczenie o zwierzętach współmałżonka, a w sytuacji gdy rolnik chce uwzględnienia zwierząt jeleniowatych załącznik o typie Z0307 - Oświadczenie o posiadanych zwierzętach z gatunku jeleniowatych lub wielbłądowatych w zakresie płatności bezpośrednich

5. Wsparcie dochodów związanych z produkcją – załączniki:

Dla części interwencji wymagane załączniki dołączane są bezpośrednio w sekcji Płatności:

- Wsparcie dochodu związanego z produkcją do buraków cukrowych (P burak cukrowy):
 - Umowa do płatności cukrowej,
- Wsparcie dochodu związanego z produkcją do pomidorów (P pomidory):
 - Umowa do płatności do pomidorów,
- Wsparcie dochodu związanego z produkcją do ziemniaków skrobiowych (P skrobia):
 - Umowa do płatności do skrobi,
- Wsparcie dochodu związanego z produkcją do konopi włóknistych (P konopie):
 - Etykiety nasion konopi.

UWAGA: W 2024 roku nie obowiązuje załącznik w zakresie konopi, tj. Z0201 - Zaświadczenie z Krajowego Ośrodka Wsparcia Rolnictwa o dokonaniu wpisu do rejestru konopi włóknistych. Dane w tym zakresie będą przekazywane przez KOWR bezpośrednio do ARiMR.

UWAGA! Etykietę nasion konopi należy dołączyć w aplikacji jako skan z wykorzystaniem funkcjonalności: Dodaj etykietę w zakładce: WNIOSEK.

Kreator wniosku o płatności 2024

WNIOSEK MAPA PODSUMOWANIE

Płatności do upraw

☐ Wsparcie dochodów związane z produkcją do buraków cukrowych (P burak cukrowy)

☐ Wsparcie dochodów związane z produkcją do chmielu (P chmiel)

☒ Wsparcie dochodów związane z produkcją do konopi włóknistych (P konopie)

Etykieta nasion konopi:

DODAJ ETYKIETĘ

Po zaznaczeniu każdej z powyższej interwencji, wyświetlana jest dodatkowa sekcja, w której należy dodać wymagany załącznik / załączniki.

Kreator wniosku o płatności 2024

WNIOSEK MAPA

☒ Wsparcie dochodów związane z produkcją do ziemniaków skrobiowych (P skrobia)

Umowa:

DODAJ UMOWĘ

➤ Należy użyć przycisku DODAJ UMOWĘ

➤ Następnie wybrać plik, który zostanie dołączony

Uwaga! Załączniki w postaci skanów powinny zawierać wszystkie strony skanowanego dokumentu. Powinny też być wykonane w taki sposób, aby były czytelne. Po dołączeniu załącznika należy przejrzeć dany załącznik by w razie konieczności usunąć go i dołączyć poprawny skan lub zdjęcie.

Kreator wniosku o płatności 2024

WNIOSEK MAPA PODSUMOWANIE

☒ Wsparcie dochodów związane z produkcją do ziemniaków skrobiowych (P skrobia)

Umowa:

DODAJ UMOWĘ

Otwieranie

« Pulpit > Załączniki do eWniosekPlus 2024

Przeszukaj: Załączniki do eW...

Organizuj Nowy folder

Nazwa	Data modyfikacji	Typ
Umowa skrobia.pdf		Adobe Acrobat D...

Nazwa pliku:

Wszystkie pliki (*.*)

Otwórz Anuluj

Od kampanii 2023 każdy dodawany przez rolnika załącznik wymaga potwierdzenia z jego strony, że zawiera on wymagane elementy/podpisy. Jeśli checkbox nie zostanie zaznaczony aplikacja zgłosi błąd kompletności.

Kreator wniosku o płatności 2024

WNIOSEK MAPA

☒ Wsparcie dochodów związane z produkcją do ziemniaków skrobiowych (P skrobia)

Umowa:

Umowa skrobia.pdf

Z0012 - Umowa do płatności do skrobi

☐ Czy załącznik zawiera wymagane elementy/podpisy

Dla załącznika Umowa do płatności do skrobia nie potwierdzono, że zawiera wszystkie wymagane elementy i podpisy.

Po zaznaczeniu checkboxa „czy załącznik zawiera wymagane elementy/podpisy” na TAK powyższy błąd kompletności nie będzie generowany.

Kreator wniosku o płatności 2024

WNIOSEK MAPA PODSUMOWANIE

☒ Wsparcie dochodów związane z produkcją do ziemniaków skrobiowych (P skrobia)

Umowa:

Umowa skrobia.pdf

Z0012 - Umowa do płatności do skrobi

☒ Czy załącznik zawiera wymagane elementy/podpisy

Po dodaniu załącznika dostępny jest jego przegląd oraz ikona kosza służąca do usunięcia załącznika. Uwaga! Przegląd załącznika jest dostępny po zapisaniu wniosku ROBOCZEGO (dopiero wtedy dodany plik jest zapisany na serwerze).

Kreator wniosku o płatności 2024

WNIOSEK MAPA PODSUMOWANIE

☐ Wsparcie dochodów związane z produkcją do pomidorów (P pomidory)

☐ Wsparcie dochodów związane z produkcją do roślin pastewnych (P PAS)

☐ Wsparcie dochodów związane z produkcją do roślin strączkowych na nasiona (P STR)

☐ Wsparcie dochodów związane z produkcją do truskawek (P truskawka)

☒ Wsparcie dochodów związane z produkcją do ziemniaków skrobiowych (P skrobia)

Umowa:

Umowa skrobia.pdf

Z0012 - Umowa do płatności do skrobi

DODAJ UMOWĘ

Przegląd załącznika będzie dostępny po zapisaniu danych wniosku.

☒ Czy załącznik zawiera wymagane elementy/podpisy

OK

Po dodaniu, wszystkie załączniki są widoczne przy poszczególnych interwencjach.

Kreator wniosku o płatności 2024

WNIOSEK MAPA PODSUMOWANIE

Płatności do upraw

☒ Wsparcie dochodów związane z produkcją do buraków cukrowych (P burak cukrowy)

Umowa:

Umowa buraki cukrowe.pdf

Z0010 - Umowa do płatności cukrowej

DODAJ UMOWĘ

☐ Wsparcie dochodów związane z produkcją do chmielu (P chmiel)

☒ Wsparcie dochodów związane z produkcją do konopi włóknistych (P konopie)

Etykieta nasion konopi:

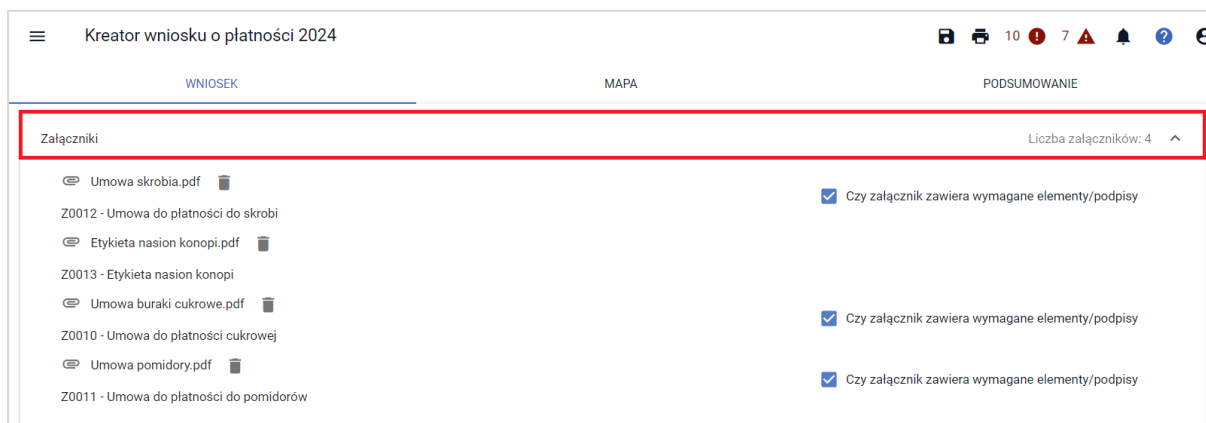
Etykieta nasion konopi.pdf

Z0013 - Etykieta nasion konopi

☒ Czy załącznik zawiera wymagane elementy/podpisy

Skan etykiety konopi nie wymaga zaznaczania checkboxa „czy załącznik zawiera wymagane elementy/podpisy” dlatego też pole to nie jest generowane przy tym typie załącznika

Załączniki są też prezentowane zbiorczo w sekcji: ZAŁĄCZNIKI. Dla wszystkich załączników we wniosku dostępny jest przegląd i opcja usuwania (ikona kosza).



6. Działki referencyjne

W sekcji działki referencyjne prezentowane są wszystkie działki referencyjne zadeklarowane przez rolnika we wniosku. Jeżeli rolnik ubiegał się o przyznanie płatności w roku 2023 wówczas aplikacja udostępni ROBOCZO listę działek referencyjnych deklarowanych we wniosku w roku 2023 (działki spersonalizowane).

Uwaga! Przed rozpoczęciem edycji w zakładce MAPA, w tabeli z działkami referencyjnymi w zakładce: WNIOSEK wyświetlane są działki referencyjne spersonalizowane



Dodawanie działek referencyjnych odbywa się w zakładce MAPA



Poniżej widok listy działek referencyjnych i prezentowane podstawowe dane o działce. Poniższe dane nie podlegają edycji z poziomu zakładki: WNIOSEK.

Pełny TERYT działki oraz dane dotyczące położenia

Lista działek rolnych położonych na danej działce

MKO – maksymalny kwalifikowany obszar do płatności

suwak listujący strony w przypadku dużej liczby działek referencyjnych

Na podstawie upraw zadeklarowanych w zakładce MAPA wyznaczana jest powierzchnia hektara kwalifikowanego (suma powierzchni działek rolnych zgłoszonych i niezgłoszonych do płatności) i powierzchnia gruntów ornych na działce referencyjnej (suma powierzchni upraw na gruntach ornych)

Dla działek referencyjnych możliwe jest wyświetlenie danych z bazy referencyjnej, zarówno dla każdej z działek osobno jak i przeglądu zbiorczego (wartości te nie są udostępnione do edycji).

Kreator wniosku o płatności 2024

WNIOSEK MAPA PODSUMOWANIE

Działki referencyjne
Całkowita powierzchnia kwalifikowalna do płatności PWD: 28,12 ha

Liczba działek: 8

Wyszukaj działkę

280707_5.0017.115/3
PÓŁWIEŚ, Gmina Zalewo, Iławski, WARMIŃSKO-MAZURSKIE Uprawy: E MKO: 0,60 ha Hektar kwalifikowany: 0,24 ha Grunty orne: 0,00 ha

WYŚWIETL POWIERZCHNIE REFERENCYJNE DLA WSZYSTKICH DZIALEK
EKSPORTUJ DO CSV EKSPORTUJ DO GML

Po rozwinięciu informacji o działce prezentowane są Powierzchnie z bazy referencyjnej dla pojedynczej działki referencyjnej.

Kreator wniosku o płatności 2024

WNIOSEK MAPA PODSUMOWANIE

Działki referencyjne
Całkowita powierzchnia kwalifikowalna do płatności PWD: 28,12 ha

Liczba działek: 8

Wyszukaj działkę

280707_5.0017.115/3
PÓŁWIEŚ, Gmina Zalewo, Iławski, WARMIŃSKO-MAZURSKIE Uprawy: E MKO: 0,60 ha Hektar kwalifikowany: 0,24 ha Grunty orne: 0,00 ha

Powierzchnie z bazy referencyjnej

Powierzchnia całkowita działki referencyjnej	0,77 ha
Maksymalny kwalifikowany obszar do płatności PWD (MKO)	0,60 ha
Największy spójny obszar MKO (NSO)	0,60 ha
Trwały użytek zielony (TUZ)	0,00 ha
Trwały użytek zielony wrażliwy pod względem środowiskowym (TUZ_C_OC)	0,00 ha
Obszary zalesione po roku 2008 (PZ_O)	0,00 ha
Zagajniki o krótkiej rotacji (PZ_R)	0,00 ha
Obszar kwalifikujący się do płatności ONW (PEG_ONW)	0,60 ha
Grunty orne (PEG_ORNY)	0,36 ha
Sad (PEG_SAD)	0,24 ha
Pole zagospodarowania typu "Inny" (PEG_PZI)	0,00 ha
PEG_SOR	0,60 ha
PEG_PRD	0,00 ha
PEG_ZAL1	0,00 ha
PEG_ZAL2	0,03 ha
PEG_EKSTUZ	0,00 ha
PEG_ZGR_SN	0,03 ha
PEG_TZS2327	0,00 ha
PEG_SRL2327	0,00 ha

Prezentowane są m.in.:

- ❖ Powierzchnia całkowita działki referencyjnej
- ❖ Maksymalny kwalifikowany obszar do płatności PWD(MKO)
- ❖ Największy spójny obszar MKO (NSO)
- ❖ Trwały użytek zielony (TUZ)
- ❖ Trwały użytek zielony wrażliwy pod względem środowiskowym (TUZ_C_OC)
- ❖ Obszary zalesione po roku 2008 (PZ_O)
- ❖ Zagajniki o krótkiej rotacji (PZ_R)
- ❖ Obszar kwalifikujący się do płatności ONW (PEG_ONW)
- ❖ Grunty orne (PEG_ORNY)
- ❖ Sad (PEG_SAD)
- ❖ Pole zagospodarowania typu „Inny” (PEG_PZI)
- ❖ PEG_SOR
- ❖ PEG_PRD

- ❖ PEG_ZAL1
- ❖ PEG_ZAL2
- ❖ PEG_EKSTUZ
- ❖ PEG_ZGR_SN
- ❖ PEG_TZS2327
- ❖ PEG_SRL2327

Działki referencyjne				Liczba działek: 5
301006_2.0003.3	BRZEŻNO, Krzymów, koniński, WIELKOPOLSKIE	Uprawy: D, H	MKO: 0,48 ha	Hektar kwalifikowany: 0,46 ha Grunty orne: 0,00 ha
301006_2.0003.8	BRZEŻNO, Krzymów, koniński, WIELKOPOLSKIE	Uprawy: E	MKO: 0,21 ha	Hektar kwalifikowany: 0,21 ha Grunty orne: 0,00 ha
Powierzchnie z bazy referencyjnej				
Powierzchnia całkowita działki referencyjnej				0,21 ha
Maksymalny kwalifikowany obszar do płatności PWD (MKO)				0,21 ha
Największy spójny obszar MKO (NSO)				0,21 ha
Trwały użytek zielony (TUZ)				0,21 ha
Trwały użytek zielony wrażliwy pod względem środowiskowym (TUZ_C_OC)				0,21 ha
Obszary zalesione po roku 2008 (PZ_O)				0,00 ha
Zagajniki o krótkiej rotacji (PZ_R)				0,00 ha
Obszar kwalifikujący się do płatności ONW (PEG_ONW)				0,00 ha
Grunt orny (PEG_ORNY)				0,00 ha
Sad (PEG_SAD)				0,00 ha
Pole zagospodarowania typu "Inny" (PEG_PZI)				0,00 ha
PEG_SOR				0,00 ha

W przypadku, gdy na działce występuje *Trwały użytek zielony wrażliwy pod względem środowiskowym (TUZ_C_OC powyżej 0,0ha)* powierzchnia jest wyświetlana czerwoną czcionką.

W celu wyświetlenia powierzchni referencyjnych dla wszystkich działek należy użyć przycisku **WYŚWIETL POWIERZCHNIE REFERENCYJNE DLA WSZYSTKICH DZIAŁEK**, który znajduje się w dolnej części sekcji Działki referencyjne.

Kreator wniosku o płatności 2024

WNIOSEK

MAPA

PODSUMOWANIE

Działki referencyjne

Całkowita powierzchnia kwalifikowalna do płatności PWD: 28,12 ha

Liczba działek: 8

Wyszukaj działkę

280707_5.0017.115/3

PÓLWIEŚ, Gmina Zalewo, Iławski, WARMIŃSKO-MAZURSKIE

Uprawy: E

MKO: 0,60 ha

Hektar kwalifikowany: 0,24 ha
Grunty orne: 0,00 ha

WYŚWIETL POWIERZCHNIE REFERENCYJNE DLA WSZYSTKICH DZIAŁEK

EKSPORTUJ DO CSV EKSPORTUJ DO GML

Kreator wniosku o płatności 2024

WNIOSEK

MAPA

PODSUMOWANIE

Płatności

Liczba płatności: 4

Działki referencyjne

Całkowita powierzchnia kwalifikowalna do płatności PWD: 28,12 ha

Liczba działek: 8

Wyszukaj działkę

Zestawienie powierzchni referencyjnych dla wszystkich działek

	Maksymalny kwalifikowany obszar do płatności PWD (MKO)	Największy spójny obszar MKO (NSO)	Trwały użytek zielony (TUZ)	Trwały użytek zielony wrażliwy pod względem środowiskowym (TUZ_C_OC)	Obszary zalesione po roku 2008 (PZ_O)	Zagajniki o krótkiej rotacji (PZ_R)	Obszar kwalifikujący się do płatności ONW (PEG_ONW)
280707_5.0017.115/3	0,60 ha	0,60 ha	0,00 ha	0,00 ha	0,00 ha	0,00 ha	0,60 ha
281002_5.0014.91/14	0,31 ha	0,31 ha	0,00 ha	0,00 ha	0,00 ha	0,00 ha	0,31 ha
281706_2.0005.10	8,16 ha	8,16 ha	8,15 ha	0,00 ha	0,00 ha	0,00 ha	8,16 ha
281706_2.0005.7/2	1,95 ha	1,95 ha	0,00 ha	0,00 ha	0,00 ha	0,00 ha	1,95 ha

Uwaga!

Po wysłaniu *Wniosku* lub *Zmiany do wniosku* do ARiMR wartości z bazy referencyjnej np. maksymalny kwalifikowany obszar (MKO) są zapisywane, a więc wyświetlając przegląd WYŚLANEGO wniosku widzimy dane referencyjne obowiązujące w dniu wysłania tego *Wniosku* lub *Zmiany do wniosku*.

W przypadku wniosków zawierających dużą liczbę działek rolnych (ponad 100) i referencyjnych (ponad 100) celem optymalizacji pracy, informacje dotyczące powierzchni hektara kwalifikowanego oraz powierzchni gruntów ornych prezentowane są, zarówno we wniosku roboczym w zakładce WNIOSEK i PODSUMOWANIE jak również w przeglądzie wniosku wysłanego po rozwinięciu szczegółów działki referencyjnej.

Wniosek z liczbą działek referencyjnych: 4

Działki referencyjne				Liczba działek: 4
Całkowita powierzchnia kwalifikowalna do płatności PWD: 13,20 ha				
140609_2.0007.36/1 DĄBRÓWKA, Priewy, grójecki, MAZOWIECKIE	Uprawy: C, D, F, G, H, I, J	MKO: 4,58 ha	Hektar kwalifikowany: 4,58 ha Grunty orne: 1,58 ha	▼
140609_2.0007.38 DĄBRÓWKA, Priewy, grójecki, MAZOWIECKIE	Uprawy: A	MKO: 3,87 ha	Hektar kwalifikowany: 3,87 ha Grunty orne: 0,00 ha	▼
140609_2.0007.41 DĄBRÓWKA, Priewy, grójecki, MAZOWIECKIE	Uprawy: B, E	MKO: 2,82 ha	Hektar kwalifikowany: 2,81 ha Grunty orne: 0,39 ha	▼
140609_2.0007.42 DĄBRÓWKA, Priewy, grójecki, MAZOWIECKIE	Uprawy: B	MKO: 1,93 ha	Hektar kwalifikowany: 1,93 ha Grunty orne: 1,93 ha	▼

WYŚWIETL POWIERZCHNIE REFERENCYJNE DLA WSZYSTKICH DZIAŁEK EKSPORTUJ DO CSV

Wniosek z liczbą działek referencyjnych: 143

Działki referencyjne				Liczba działek: 143
Całkowita powierzchnia kwalifikowalna do płatności PWD: 158,49 ha				
100509_2.0010.18/6 JULIANÓW, Nieborów, łowicki, ŁÓDZKIE	Uprawy: CK	MKO: 3,46 ha		▼
100509_2.0010.24/1 JULIANÓW, Nieborów, łowicki, ŁÓDZKIE	Uprawy: AS, AV, AW, BB	MKO: 2,28 ha		▼
100509_2.0010.31/1 JULIANÓW, Nieborów, łowicki, ŁÓDZKIE	Uprawy: AD, CE	MKO: 6,80 ha		▼
100509_2.0010.46 JULIANÓW, Nieborów, łowicki, ŁÓDZKIE	Uprawy: CX	MKO: 1,09 ha		▼
100509_2.0010.48 JULIANÓW, Nieborów, łowicki, ŁÓDZKIE	Uprawy: CX			▼
100509_2.0010.53 JULIANÓW, Nieborów, łowicki, ŁÓDZKIE	Uprawy: BI	MKO: 1,58 ha		▼
100509_2.0010.57/1 JULIANÓW, Nieborów, łowicki, ŁÓDZKIE	Uprawy: S, U, AD	MKO: 3,97 ha		▼
100509_2.0010.8 JULIANÓW, Nieborów, łowicki, ŁÓDZKIE	Uprawy: S, AD	MKO: 1,78 ha		▼
100509_2.0010.9 JULIANÓW, Nieborów, łowicki, ŁÓDZKIE	Uprawy: S, AD	MKO: 1,85 ha		▼
100509_2.0011.22/1 KAROLEW, Nieborów, łowicki, ŁÓDZKIE	Uprawy: BG, CO	MKO: 3,86 ha		▼

100509_2.0010.46 JULIANÓW, Nieborów, łowicki, ŁÓDZKIE	Uprawy: CW	MKO: 1,09 ha
100509_2.0010.48 JULIANÓW, Nieborów, łowicki, ŁÓDZKIE	Uprawy: CW	MKO: 1,07 ha
Hektar kwalifikowany: 1,07 ha		
Grunty orne: 1,07 ha		
Powierzchnie z bazy referencyjnej		
Powierzchnia całkowita działki referencyjnej		1,07 ha
Maksymalny kwalifikowany obszar do płatności PWD (MKO)		1,07 ha
Największy spójny obszar MKO (NSO)		1,07 ha
Trwały użytek zielony (TUZ)		0,00 ha
Trwały użytek zielony wrażliwy pod względem środowiskowym (TUZ_C_OC)		0,00 ha
Obszary zalesione po roku 2008 (PZ_O)		0,00 ha
Zagajniki o krótkiej rotacji (PZ_R)		0,00 ha
Obszar kwalifikujący się do płatności ONW (PEG_ONW)		1,07 ha
Grunty orne (PEG_ORNY)		1,07 ha
Sad (PEG_SAD)		0,00 ha
Pole zagospodarowania typu "Inny" (PEG_PZI)		0,00 ha

7. Powierzchnie deklarowane (działki rolne)

W sekcji Powierzchnie deklarowane (Działki rolne) prezentowane są wszystkie działki rolne na podstawie geometrii wyrysowanych upraw na MAPIE.

Poniżej widok listy działek rolnych i prezentowane podstawowe dane o działce.

Oznaczenie powierzchni deklarowanej (działki rolnej)

Powierzchnia działki rolnej wynikająca z wyrysowanej uprawy

Wskazanie na wnioskowanie do płatności (z pominięciem ekoschematów)

Po użyciu przycisku „MAPA” prezentowana jest działka rolna na mapie, wnioskowane płatności w tym płatności do ekoschematów, o ile zostały zadeklarowane oraz położenie działki rolnej

Powierzchnie deklarowane (Działki rolne)				Liczba działek: 11			
	UPP	ONW	PRSK1420	RE1420	PEŁNOCHEMATY	PRODUKCYJNE	Wyszukaj uprawę
C	łubin wąskolistny na nasiona	12,57 ha	ONW_2327, PWD_2327, P_STR, RE_1420, UPP_2327			MAPA	
G	łubin biały na nasiona	20,53 ha	ONW_2327, PWD_2327, P_STR, RE_1420, UPP_2327			MAPA	
H	TUZ	6,99 ha	ONW_2327, PRSK_1420, PWD_2327			MAPA	
J	łubin biały na nasiona	4,28 ha	ONW_2327, PWD_2327, P_STR, RE_1420, UPP_2327			MAPA	
L	łubin wąskolistny na nasiona	7,86 ha	ONW_2327, PWD_2327, P_STR, RE_1420, UPP_2327			MAPA	

[EKSPORTUJ DO CSV](#)
[EKSPORTUJ DO GML](#)

Suwak listujący strony w przypadku dużej liczby działek rolnych

W sekcji Powierzchnie deklarowane (Działki rolne) dodana została funkcjonalność wyszukiwania wśród wszystkich powierzchni zadeklarowanych, konkretnej uprawy. Aplikacja ogranicza prezentowaną liczbę upraw (działek rolnych) w zależności od liczby znaków wpisanych w polu „wyszukaj uprawę”. Funkcjonalność ta jest przydatna przy dużej liczbie zadeklarowanych upraw.

Powierzchnie deklarowane (Działki rolne) Liczba działek: 5 / 11

☐ UPP
 ☐ ONW
 ☐ PRSK1420
 ☐ RE1420
 ☐ EKOSCHEMATY
 ☐ PRODUKCYJNE
 Wyszukaj uprawę

C	łubin wąskolistny na nasiona	12,57 ha	ONW_2327, PWD_2327, P_STR, RE_1420, UPP_2327	MAPA
G	łubin biały na nasiona	20,53 ha	ONW_2327, PWD_2327, P_STR, RE_1420, UPP_2327	MAPA
H	TUZ	6,99 ha	ONW_2327, PRSK_1420, PWD_2327	MAPA
J	łubin biały na nasiona	4,28 ha	ONW_2327, PWD_2327, P_STR, RE_1420, UPP_2327	MAPA
L	łubin wąskolistny na nasiona	7,86 ha	ONW_2327, PWD_2327, P_STR, RE_1420, UPP_2327	MAPA

<
>
1
<
>

[EKSPORTUJ DO CSV](#)
[EKSPORTUJ DO GML](#)

Powierzchnie deklarowane (Działki rolne) Liczba działek: 8 / 58

☐ UPP
 ☐ ONW
 ☐ PRODUKCYJNE
 żyto

AF	żyto ozime	10,76 ha	ONW_2327, PWD_2327, UPP_2327	MAPA
AH	żyto ozime	6,24 ha	ONW_2327, PWD_2327, UPP_2327	MAPA
AS	żyto ozime	11,26 ha	ONW_2327, PWD_2327, UPP_2327	MAPA

Powierzchnie deklarowane (Działki rolne) Liczba działek: 35 / 58

☐ UPP
 ☐ ONW
 ☐ PRODUKCYJNE
 u

AA	kukurydza na kłoszonkę	0,42 ha	ONW_2327, PWD_2327, UPP_2327	MAPA
AB	TUZ	8,07 ha	ONW_2327, PWD_2327	MAPA
AD	TUZ	1,24 ha	ONW_2327, PWD_2327	MAPA
AI	TUZ	1,42 ha	ONW_2327, PWD_2327	MAPA
AJ	burak cukrowy	3,03 ha	ONW_2327, PWD_2327	MAPA

W sekcji Powierzchnie deklarowane (Działki rolne) możliwe jest również zaznaczenie poszczególnych interwencji, w tym do ekoschematów w celu wyświetlenia działek rolnych zgłoszonych do wybranej interwencji / ekoschematu.

Powierzchnie deklarowane (Działki rolne) Liczba działek: 5 / 11

☐ UPP
 ☒ ONW
 ☐ PRSK1420
 ☐ RE1420
 ☐ EKOSCHEMATY
 ☐ PRODUKCYJNE
 Wyszukaj uprawę

C	łubin wąskolistny na nasiona	12,57 ha	ONW_2327, PWD_2327, P_STR, RE_1420, UPP_2327	MAPA
G	łubin biały na nasiona	20,53 ha	ONW_2327, PWD_2327, P_STR, RE_1420, UPP_2327	MAPA
H	TUZ	6,99 ha	ONW_2327, PRSK_1420, PWD_2327	MAPA
J	łubin biały na nasiona	4,28 ha	ONW_2327, PWD_2327, P_STR, RE_1420, UPP_2327	MAPA

Działki rolne generują się na podstawie wszystkich upraw wyrysowanych na mapie w tym tych, niezgłoszonych do żadnej płatności, które od 2023 roku generowane są jako działki rolne z cechą „niezgłoszona do płatności”. Aplikacja automatycznie tworzy ich literowe oznaczenia, które nie podlegają edycji i modyfikacji.

Po rozwinięciu MAPY dla danej działki rolnej prezentowane są jej szczegóły tj. wnioskowane płatności do uprawy (pszenica jara), na podstawie której, aplikacja wygenerowała działkę rolną F, płatności do ekoschematów, położenie działki rolnej, obszar ONW (np. ONW_5) oraz „mała MAPA” z jej geometrią. Jeśli w oknie edycji danych uprawy na mapie uzupełnione zostało pole Uwagi, również jest ono prezentowane. Jeśli pole to nie zostanie wypełnione, sekcja Uwagi nie jest prezentowana.

F pszenica jara Powierzchnia: 17,73 ha Powierzchnia ONW: 17,73 ha MAPA

Podstawowe płatności:
PWD, UPP, ONW

Uwagi:
Pole Uwagi należy wypełnić w oknie edycji danych uprawy podczas deklaracji uprawy na mapie.

Płatności do ekoschematów

Ekoschemat: E_OBR

Położenia działki rolnej

Działka referencyjna	Powierzchnia	Obszar ONW	Powierzchnia ONW
100907_2.0006.148	17,73 ha	ONW_5	17,73 ha

Po rozwinięciu MAPY dla działki rolnej niezgłoszonej do płatności prezentowane są jej szczegóły tj. położenie działki rolnej oraz „mała MAPA” z jej geometrią. Jeśli w oknie edycji danych uprawy na mapie uzupełnione zostało pole: Uwagi, również jest ono prezentowane. Jeśli pole to nie zostanie wypełnione, sekcja Uwagi nie jest prezentowana.

Powierzchnie deklarowane (Grunty niezgłoszone)

H ziemniak Powierzchnia: 0,03 ha Liczba działek: 1 MAPA

Uwagi:
Pole Uwagi należy wypełnić w oknie edycji danych uprawy podczas deklaracji uprawy na mapie

Położenia działki rolnej

8. „Docinanie” powierzchni deklarowanych do granicy gospodarstwa

Podczas tworzenia działek rolnych na podstawie narysowanych upraw, powierzchnia utworzonej działki rolnej jest automatycznie „docinana” do granicy działek referencyjnych w gospodarstwie, a więc działek dodanych do wniosku.



A Jabłoń Powierzchnia: 3,87 ha

Podstawowe płatności:
PWD

Położenia działki rolnej

Działka referencyjna

140609_2.0007.38 ✎

[DODAJ DZIAŁKĘ REFERENCYJNĄ](#)

Przy generowaniu działki rolnej uwzględniana jest tylko dodana do wniosku działka 38, działka 37 nie jest uwzględniana.
Ikony z ołówkiem pojawiają się po zgłoszeniu rozbieżności.

Powierzchnie deklarowane (Działki rolne)

☐ UPP ☐ ONW ☐ EKOSCHEMATY ☐ PRODUKCYJNE

Identyfikator	Nazwa	Powierzchnia	Mapa
A	Jabłoń	3,87 ha	MAPA
B	gryka zwyczajna	2,32 ha	MAPA
C	ugór	0,07 ha	MAPA

Liczba działek: 8

Powierzchnia uwzględniona na działce rolnej to 3,87 ha z działki 38

W takiej sytuacji należy sprawdzić:

Czy uprawa została narysowana poprawnie?

Czy dodano wszystkie działki będące w posiadaniu?

- A. Uprawa została narysowana poprawnie, bo zmieniła się granica działki 38 i część działki 37 została połączona z działką 38.

➔ **NALEŻY RĘCZNIE ZWIĘKSZYĆ POWIERZCHNIĘ NA DZIAŁCE ROLNEJ**

Narysowanie i zatwierdzenie uprawy częściowo poza działkami z wniosku powoduje automatyczne zgłoszenie rozbieżności dla działki 38. Dla działek rolnych położonych na takich działkach referencyjnych (w przykładzie 38) możemy poprawiać ręcznie dane (ikona z ołówkiem)

A Jabłoń

Podstawowe płatności:
PWD

Położenia działki rolnej

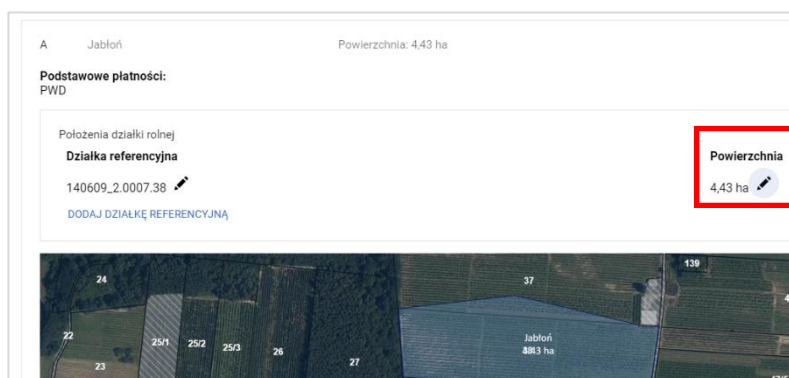
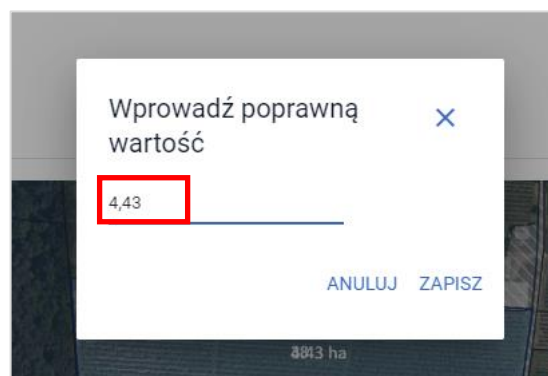
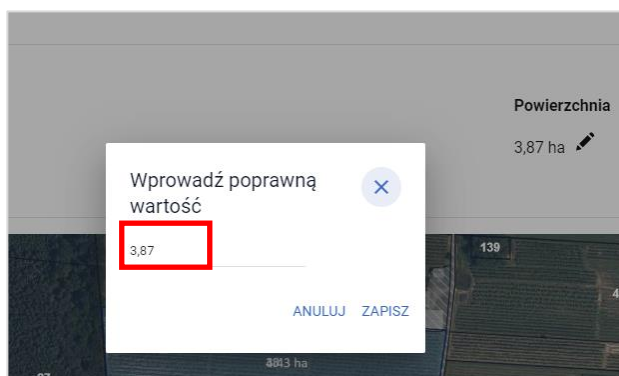
Działka referencyjna

140609_2.0007.38 ✎

[DODAJ DZIAŁKĘ REFERENCYJNĄ](#)

Powierzchnia
3,87 ha ✎

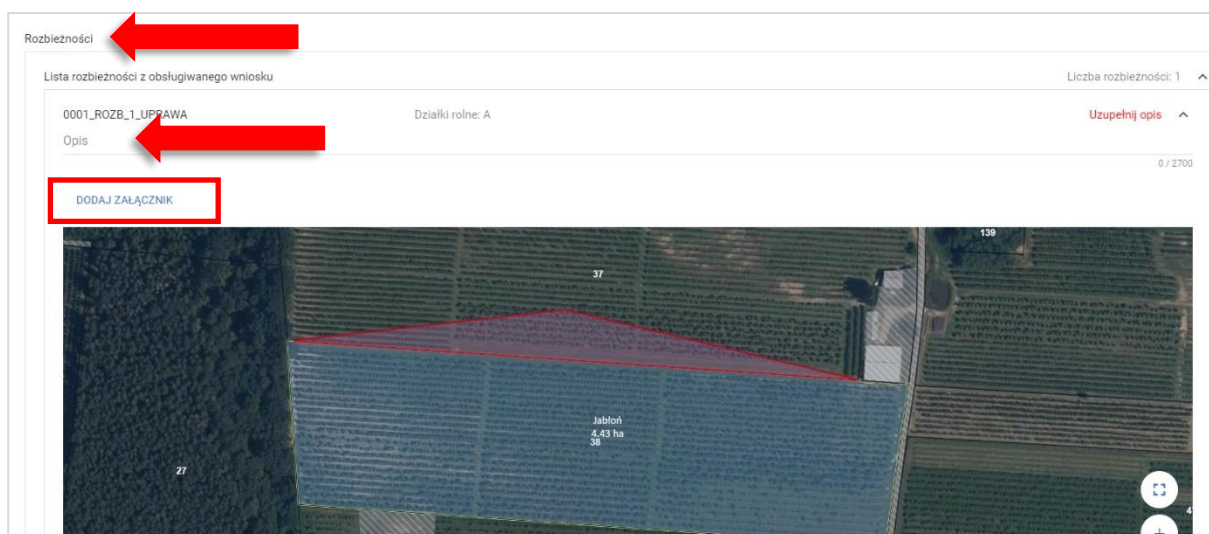
Po kliknięciu w ikonę ołówka pojawi się okno, w którym należy wpisać poprawną powierzchnię.
Uwaga, nie może być większa niż ta narysowana w zakładce MAPA (4,43 ha)



W powyższym przykładzie działka nie jest położona na obszarze ONW, jednak w przypadku gdyby tak było należy również dla tego obszaru uzupełnić poprawnie wartości po kliknięciu w symbol ołówka.

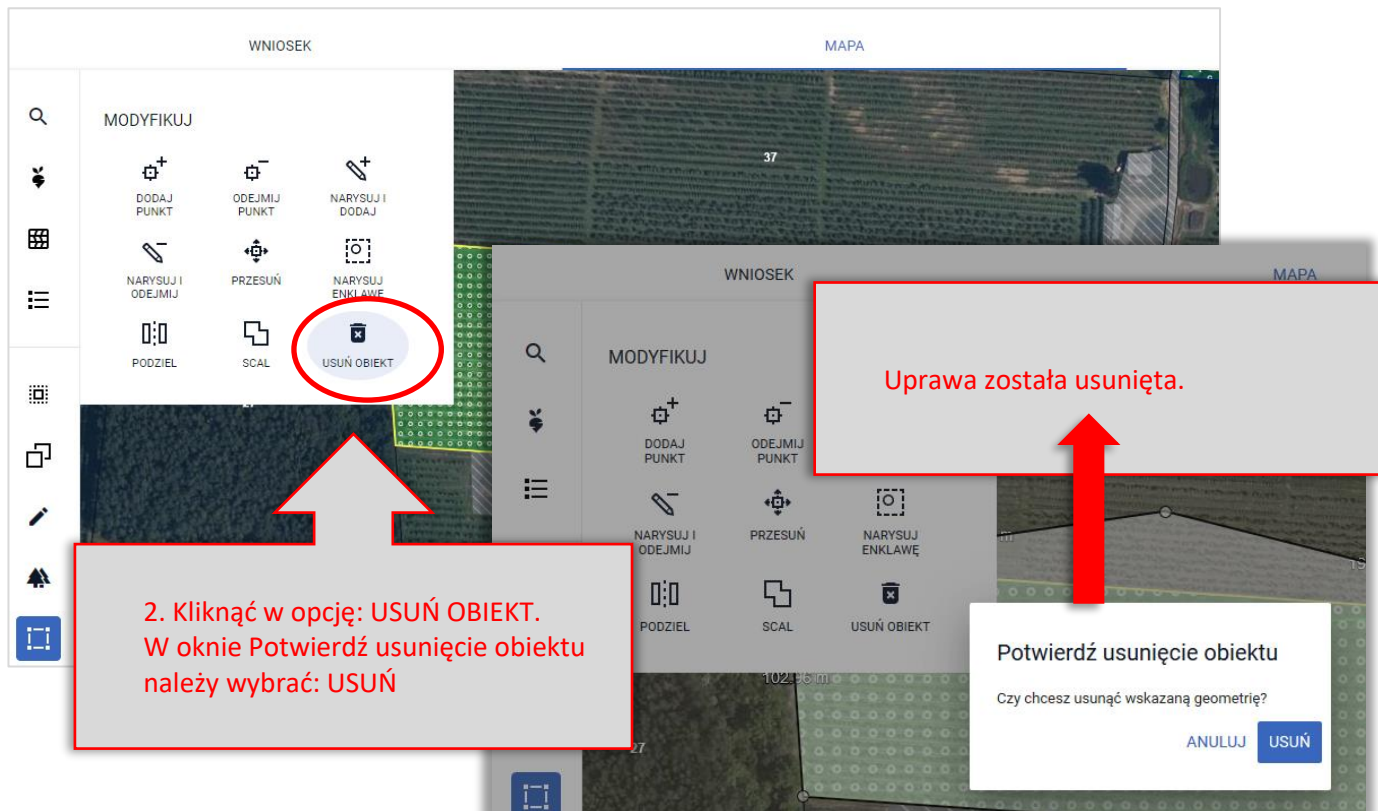
UWAGA!

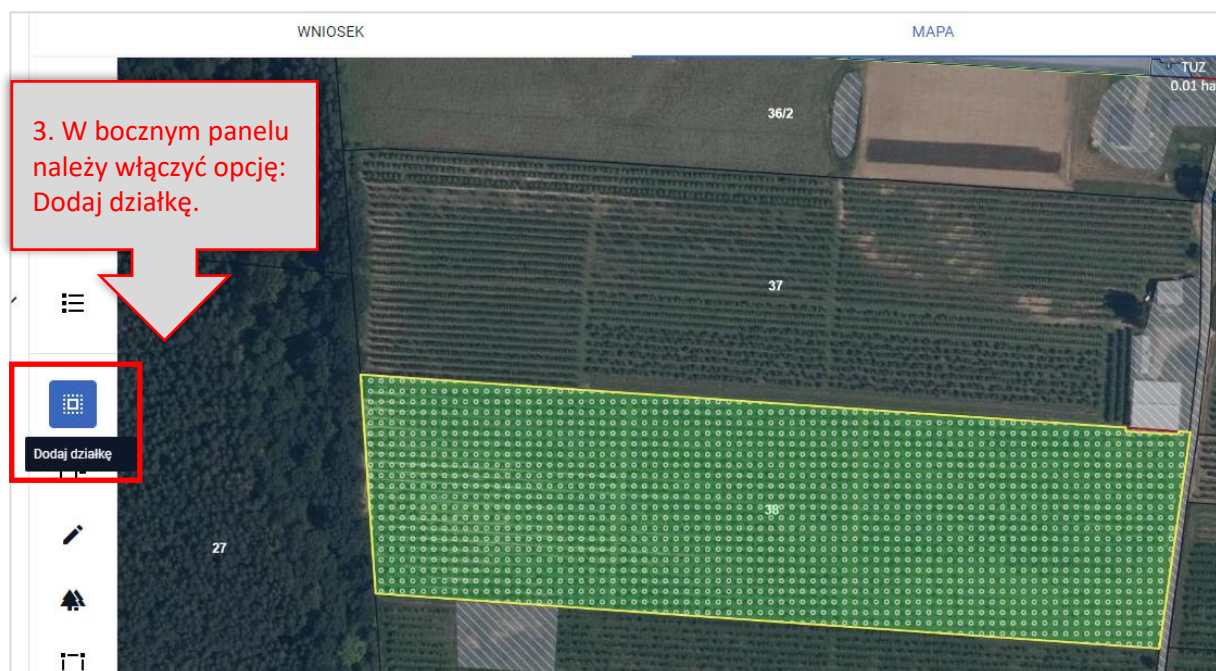
W powyższym przypadku należy także przejść do sekcji: **Rozbieżności** w zakładce: **WNIOSEK**. Niezbędne jest uzupełnienie pola „Opis” gdzie należy wpisać informację, dlaczego granica uprawy została narysowana w ten sposób oraz w ramach załącznika dołączyć skan dokumentu potwierdzającego zmianę przebiegu granicy działki.



B. Uprawa została narysowana prawidłowo, w moim posiadaniu jest także część działki 37 a więc do wniosku powinna zostać dodana także działka 37.

➔ **NALEŻY PRZEJŚĆ DO ZAKŁADKI MAPA, USUNĄĆ UPRAWĘ, DODAĆ DZIAŁKĘ 37, PONOWNIE UTWORZYĆ UPRAWĘ**

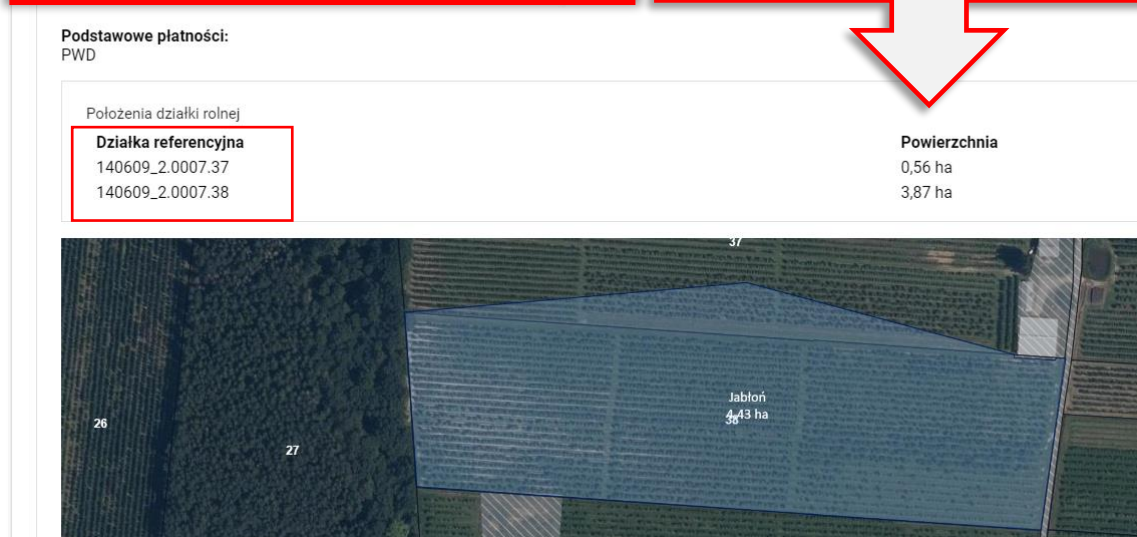






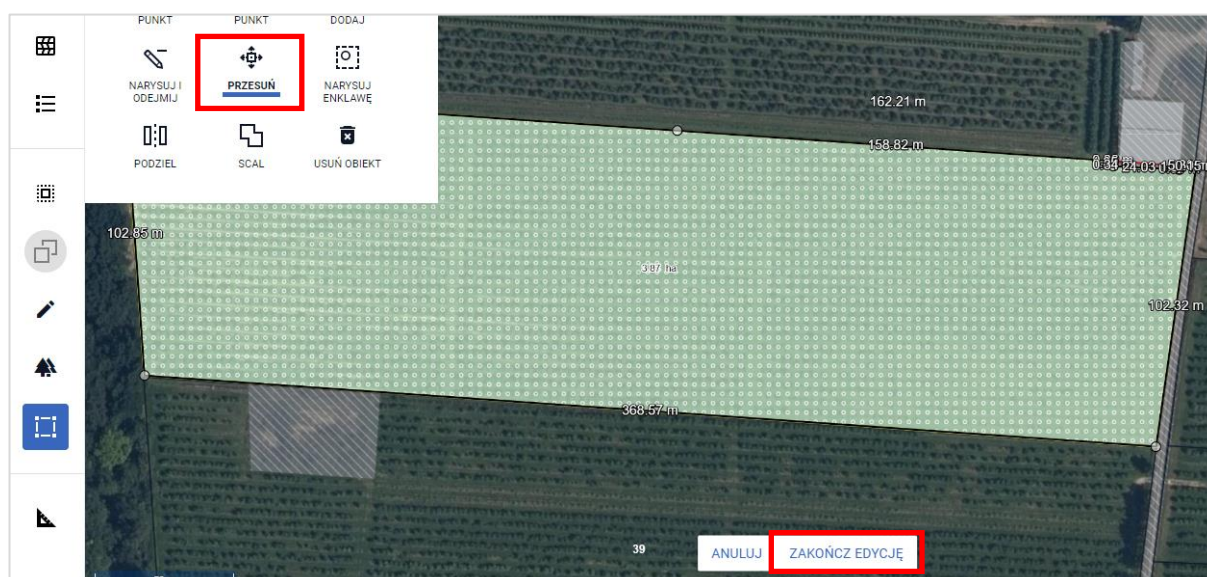

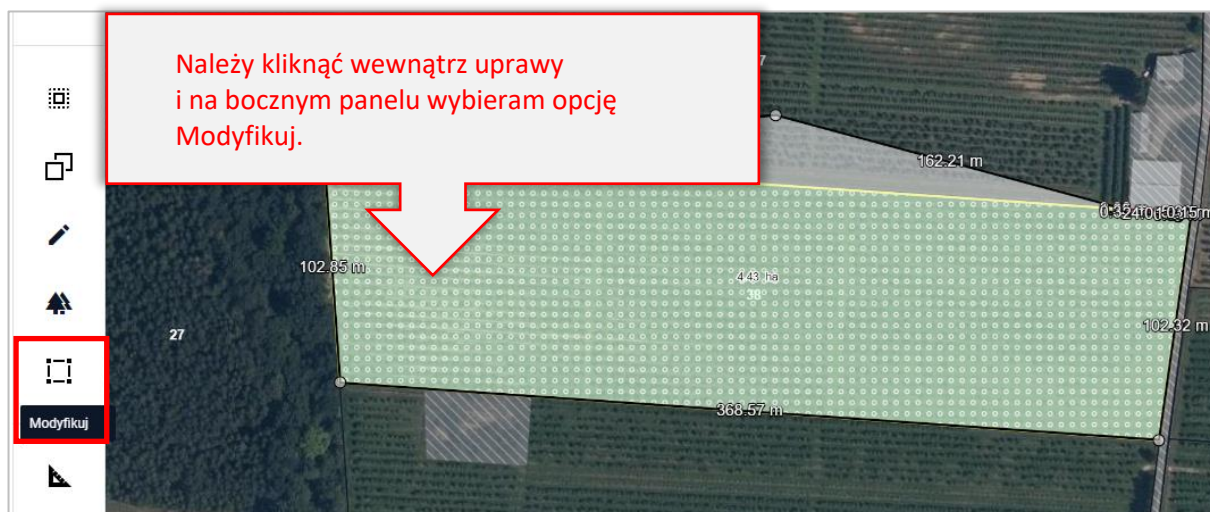
6. Po narysowaniu uprawy, należy wybrać roślinę i wnioskowane wsparcie/płatności.

Przy ponownym generowaniu działki rolnej uwzględniane są już obie działki dodane do wniosku 38 i 37.

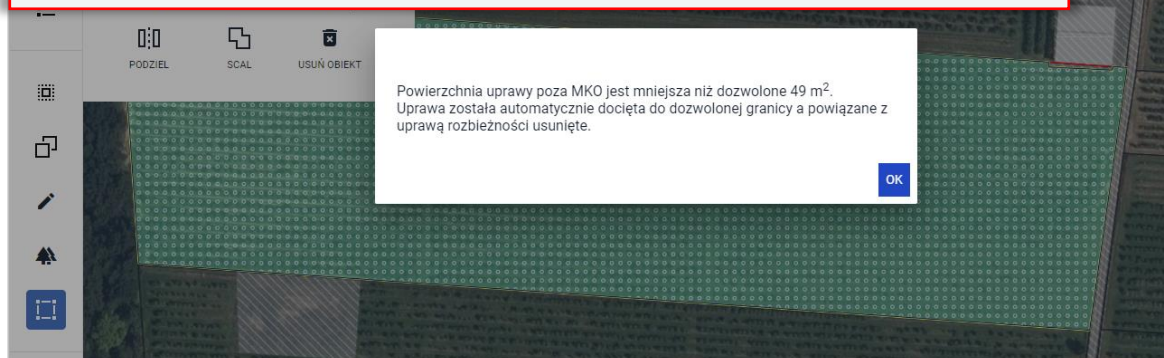


C. Uprawa została błędnie narysowana, w rzeczywistości mój sad jest położony tylko na działce 38.

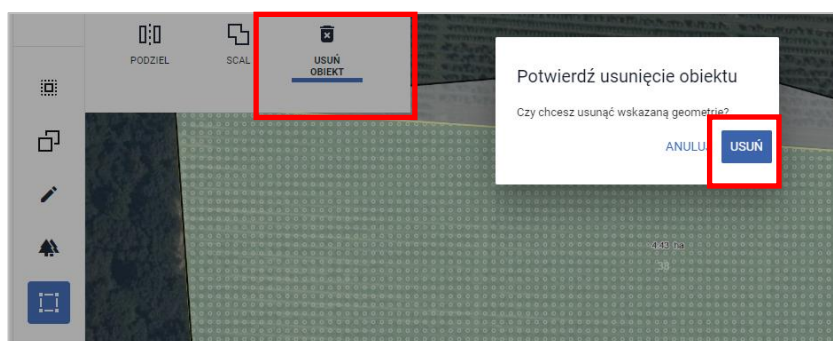
➔ NALEŻY PRZEJŚĆ DO ZAKŁADKI MAPY I POPRAWIĆ GRANICE UPRAWY



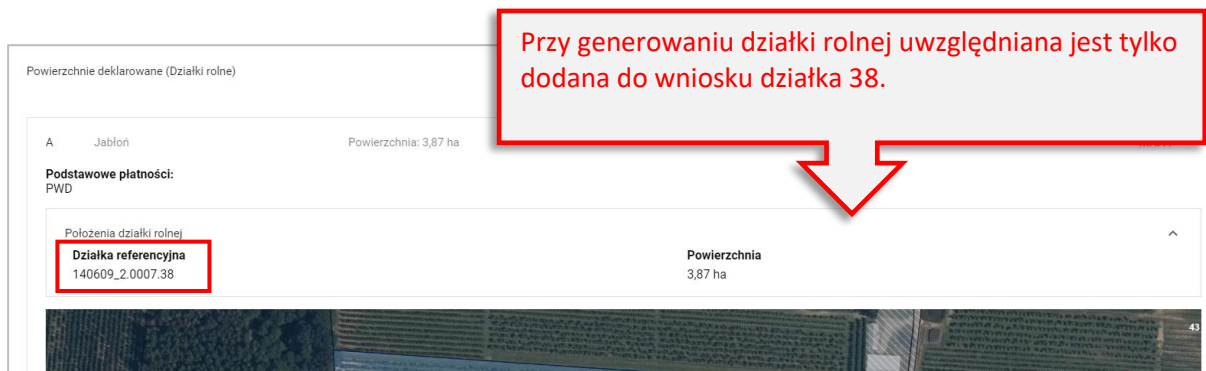
W przykładzie podczas rysowania uprawy poza działkami z wniosku została zgłoszona rozbieżność. Teraz uprawa została dostosowana do działek we wniosku, dodatkowo uprawa poza MKO jest teraz mniejsza niż 49m², dlatego rozbieżność jest usuwana i pojawia się komunikat jak poniżej.



➔ MOŻLIWE JEST TAKŻE USUNIĘCIE UPRAWY I NARYSOWANIE JEJ PONOWNIE



Po wykonaniu powyższych czynności działki rolne zostaną wygenerowane prawidłowo.



9. WARUNKOWOŚĆ

Na warunkowość składają się wymogi podstawowe w zakresie zarządzania (wymogi SMR) oraz normy dobrej kultury rolnej zgodnej z ochroną środowiska (normy GAEC), odnoszące się do następujących obszarów: (a) klimat i środowisko, (b) zdrowie publiczne, zdrowie zwierząt i zdrowie roślin, (c) dobrostan zwierząt.

Są to wymogi obowiązkowe, które muszą spełniać wszyscy rolnicy ubiegający się o płatności bezpośrednie oraz płatności w ramach interwencji II filaru. W przypadku braku ich przestrzegania przez rolnika, dokonywane będzie odpowiednie zmniejszenie przyznawanych płatności. Poniżej przedstawiono spełnienie lub zwolnienia w ramach norm na podstawie deklaracji:

9.1 Norma GAEC7

9.2 Norma GAEC8

9.3 Norma GAEC9

9.1 Norma GAEC7

W związku z faktem, iż w 2024 roku nie obowiązuje odstępstwo od wypełnienia normy GAEC7, gospodarstwa które posiadają powierzchnię gruntów ornych powyżej 10 ha zobowiązane są do spełnienia następujących warunków:

❖ **Zmianę uprawy w plonie głównym na powierzchni co najmniej 40% gruntów ornych w stosunku do roku 2023.**

W przypadku, gdy grunty orne w gospodarstwie obejmują powierzchnię powyżej 10 ha rolnik powinien na nich prowadzić uprawy w taki sposób, aby na powierzchni co najmniej 40% gruntów ornych była prowadzona inna uprawa w plonie głównym niż uprawa prowadzona w tym plonie w roku poprzednim tj. w 2023.

Zgodnie z przepisami, powyższy warunek uznaje się za spełniony, jeżeli:

1) na danej powierzchni:

- a) w uprawę w plonie głównym zostanie wprowadzona wsiewka i ta wsiewka będzie utrzymywana co najmniej do wysiewu kolejnej uprawy w plonie głównym lub co najmniej przez 8 tygodni od dnia zbioru uprawy w plonie głównym wskazanego w rejestrze lub
- b) po zbiorze uprawy w plonie głównym zostanie wprowadzony:
 - międzyplon ozimy utworzony przez wysiew co najmniej jednego gatunku roślin, który tworzy okrywą roślinną co najmniej od dnia 1 listopada danego roku do dnia 15 lutego kolejnego roku, przy czym po dniu 15 listopada dopuszcza się mulczowanie tych międzyplonów, lub
 - międzyplon ścierniskowy:
 - utworzony przez wysiew co najmniej jednego gatunku roślin w okresie od dnia 1 lipca do dnia 20 sierpnia,
 - utrzymywany co najmniej do dnia 15 października lub przez co najmniej 8 tygodni od dnia wysiewu, o którym mowa powyżej, wskazanego w rejestrze.

2) dla wskazanych powyżej zabiegów rolnik zobowiązany jest prowadzić rejestr zabiegów agrotechnicznych na formularzu opracowanym przez ARiMR i udostępnionym na jej stronie internetowej, który zawiera informacje o wykonanych zabiegach agrotechnicznych, w szczególności datę i rodzaj wykonanego zabiegu agrotechnicznego, numer działki ewidencyjnej, na której został wykonany ten zabieg, powierzchnię oraz rodzaj uprawy objętej tym zabiegiem, i który jest przechowywany przez okres niezbędny do ustalenia spełnienia tego warunku,

Rolnik nie ma obowiązku stosowania zmianowania upraw na co najmniej 40% gruntów ornych w odniesieniu do gruntów ugorowanych oraz następujących upraw w plonie głównym:

- 1) roślin bobowatych,
- 2) traw lub innych zielnych roślin pastewnych,
- 3) mieszanek roślin bobowatych drobnonasiennych z trawami,
- 4) upraw wieloletnich.

UWAGA: Deklaracja powyższych uprawy w plonie głównym jest równoznaczna z uwzględnieniem powierzchni tych upraw przy spełnieniu wymogu zmianowania upraw na co najmniej 40% gruntów ornych jako tych, na których jest zrealizowany obowiązek zmianowania.

❖ Prowadzenie trzech różnych upraw

Drugim warunkiem spełnienia normy GAEC7 jest obowiązek prowadzenia na gruntach ornych w gospodarstwie co najmniej trzech różnych uprawy, przy czym:

- 1) uprawa o największej powierzchni nie może zajmować więcej niż 65% gruntów ornych,
- 2) dwie uprawy o największej powierzchni nie mogą łącznie zajmować więcej niż 90% gruntów ornych.

W celu spełnienia: zmianowania upraw na co najmniej 40% gruntów ornych oraz prowadzenia trzech różnych upraw, za uprawę uznaje się:

- 1) rodzaj roślin;
- 2) formę jarą i ozimą tego samego rodzaju roślin;
- 3) gatunek roślin z rodzin:
 - a) kapustowatych (Brassicaceae), b) psiankowatych (Solanaceae), c) dyniowatych (Cucurbitaceae);
- 4) grunt ugorowany;
- 5) trawy lub inne zielne rośliny pastewne.

❖ Zwolnienie z przestrzegania normy GAEC7

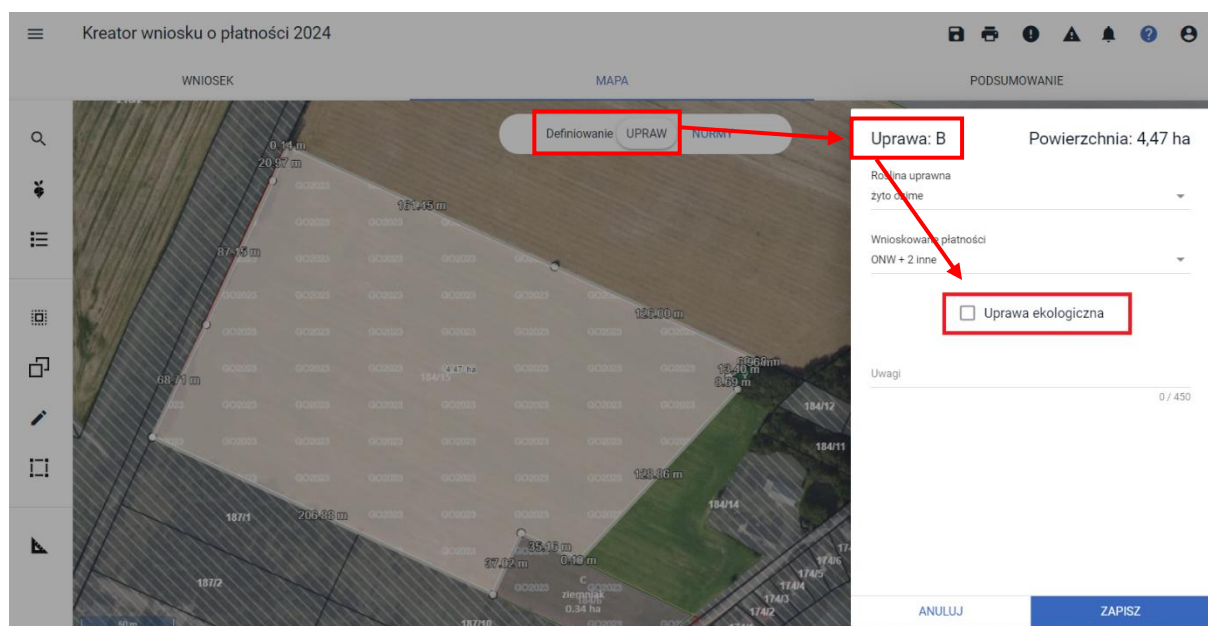
Rolnik może zostać zwolniony z konieczności wypełnienia normy GAEC7 w dwóch przypadkach, jeżeli:

- 1) 75% powierzchni gruntów ornych w jego gospodarstwie jest:
 - a) wykorzystywanych do produkcji traw lub innych zielnych roślin pastewnych lub
 - b) ugorowanych, lub
 - c) wykorzystywanych do uprawy roślin bobowatychlub
- 2) 75% powierzchni użytków rolnych kwalifikujących się do płatności bezpośrednich, płatności w ramach interwencji związanych ze środowiskiem, klimatem oraz płatności ONW:
 - a) stanowią trwałe użytki zielone lub
 - b) jest wykorzystywanych do produkcji traw lub innych zielnych roślin pastewnych

❖ Zwolnienie z przestrzegania normy GAEC7 w przypadku prowadzenia produkcji ekologicznej

Rolnik prowadzący produkcję ekologiczną w rozumieniu art. 2 ust. 1 pkt 10 ustawy z dnia 23 czerwca 2022 r. *o rolnictwie ekologicznym i produkcji ekologicznej* (Dz. U. poz. 1370 oraz z 2023 r. poz. 412) może nie stosować warunków objętych normą GAEC7, na których jest prowadzona taka produkcja. Należy jednak zaznaczyć, że zwolnienie to będzie realizowane wyłącznie do gruntów, na których prowadzenie produkcji ekologicznej potwierdzi Jednostka Certyfikująca.

W związku z powyższym zanim rolnik zaznaczy checkbox: 'Uprawa ekologiczna' w trakcie deklaracji działki rolnej (w zakładce definiowania UPRAW),



należy przeanalizować zasadność wskazywania uprawy jako uprawa ekologiczna, tym bardziej, że powierzchnia takiej działki odliczana jest od sumarycznej powierzchni gruntów ornych i dla takiej działki nie są wykonywane sprawdzenia spełnienia normy.

Rolnik może również zrezygnować z uprawnienia zwolnienia z wypełnienia normy GAEC7 we wniosku o przyznanie płatności bezpośrednich, płatności w ramach interwencji związanych ze środowiskiem, klimatem oraz płatności ONW, w związku z prowadzeniem produkcji ekologicznej, o czym mowa powyżej, zaznaczając w zakładce: WNIOSEK, checkbox:

Rezygnacja z prawa zwolnienia z obowiązku przestrzegania normy GAEC7

☒ Oświadczam, że prowadzę produkcję rolną zgodnie z przepisami o rolnictwie ekologicznym i rezygnuję z prawa zwolnienia z obowiązku przestrzegania normy GAEC7 (Płodowian na gruntach ornych, z wyjątkiem upraw rosnących pod wodą)

W odniesieniu do gruntów ornych w gospodarstwie nieobjętych produkcją ekologiczną, warunki spełnienia normy GAEC7 stosuje się, jeżeli te grunty obejmują powierzchnię powyżej 10 ha.

Natomiast jeżeli rolnik zrezygnował z uprawnienia do zwolnienia spełnienia normy GAEC7 z tytułu prowadzenia produkcji ekologicznej, warunki GAEC7 stosuje się w odniesieniu do wszystkich gruntów ornych w gospodarstwie tego rolnika, o ile te grunty obejmują powierzchnię powyżej 10 ha.

Obsługa w aplikacji eWniosekPlus w zakresie spełnienia Normy GAEC7

W aplikacji eWniosekPlus na podstawie danych z personalizacji wniosków na kampanię 2024 zostanie wykryte, iż w przypadku gdy powierzchnia gruntów ornych przekroczy 9,5 ha (warunek w aplikacji) w zakładce: **WNIOSEK** pojawi się nowa sekcja: **Normy GAEC7**

Kreator wniosku o płatności 2024

WNIOSEK

MAPA

PODSUMOWANIE

Płatności	Liczba płatności: 5
Działki referencyjne <small>Całkowita powierzchnia kwalifikowalna do płatności PWD: 36,55 ha</small>	Liczba działek: 4
Powierzchnie deklarowane (Działki rolne)	Liczba działek: 7
Normy GAEC7	
Normy GAEC8 <small>Powierzchnia zgłoszonych ENP: 2,6149 ha</small>	
Ekoschemat Rolnictwo Węglowe	
Spółdzielnie	
Rolnik aktywny zawodowo	
Załączniki	
Rozbieżności	
Zgody i zobowiązania	

Po jej rozwinięciu i kliknięciu w sekcję w zakresie Normy GAEC7 aplikacja zaprezentuje wstępne procentowe wyliczenia oraz informacje o spełnieniu/niespełnieniu wymogów w ramach Normy GAEC7.

Należy mieć jednak na uwadze, że wszystkie wyliczenia mają charakter wstępny, a dane zdefiniowane we wniosku będą weryfikowane na etapie prowadzonego postępowania administracyjnego, uwzględniającego wyniki wszystkich obowiązkowych kontroli, które mogą mieć wpływ na zaprezentowane wyliczenia.

Kreator wniosku o płatności 2024

WNIOSEK

MAPA

PODSUMOWANIE

Normy GAEC7

Niniejsze wyliczenia mają jedynie charakter wstępny. Dane zdefiniowane we wniosku będą weryfikowane na etapie prowadzonego postępowania administracyjnego, uwzględniającego wyniki wszystkich obowiązkowych kontroli (w tym kontroli upraw ekologicznych w ramach jednostek certyfikujących), które mogą mieć wpływ na poniższe wyliczenia.

Wyniki kontroli GAEC7 – pokrycie gruntu ornego

Łączna powierzchnia gruntów ornych (z wyłączeniem upraw ekologicznych) w gospodarstwie	12,89 ha
Łączna powierzchnia, na której dokonano zmiany deklaracji uprawy ornej w plonie głównym względem deklaracji w roku poprzednim	10,52 ha
Procent powierzchni, w odniesieniu do której dokonano zmiany deklaracji gruntów ornych	81,61%
Czy wymóg GAEC7 w zakresie pokrycia gruntu ornego spełniony w gospodarstwie	TAK

W sekcji Normy GAEC7 prezentowane są informacje o spełnieniu warunku prowadzenia na gruntach ornych w gospodarstwie co najmniej trzech różnych upraw, przy czym:

- 1) uprawa o największej powierzchni nie może zajmować więcej niż 65% gruntów ornych,
- 2) dwie uprawy o największej powierzchni nie mogą łącznie zajmować więcej niż 90% gruntów ornych.

Wyniki kontroli GAEC7 - dywersyfikacja

Łączna powierzchnia gruntów ornych (z wyłączeniem upraw ekologicznych)	12,89 ha
--	----------

	Uprawa	Powierzchnia	Procent
1	Owies ozimy	6,33 ha	49,11%
2	Pszenica ozima	2,37 ha	18,39%
3	Groch	1,96 ha	15,21%

Czy spełnione wymagania GAEC7 w zakresie dywersyfikacji

TAK

W sekcji Normy GAEC7 prezentowane są również informacje o zwolnieniach z konieczności realizacji wymogów normy GAEC7.

Dotyczy to sytuacji, w której 75% **gruntów ornych** gospodarstwie wykorzystywanych jest do produkcji traw lub innych zielnych roślin pastewnych lub ugorowanych lub wykorzystywanych do uprawy roślin bobowatych.

Zwolnieniom, o których mowa podlegają również gospodarstwa, w których ponad 75% **użytków rolnych** stanowią trwałe użytki zielone lub jest wykorzystywanych do produkcji traw lub innych zielnych roślin pastewnych.

Zwolnienie z wymogów GAEC7	
Udział powierzchni gruntów ornych wykorzystywanych do produkcji traw, innych zielnych roślin pastewnych, ugorowanych lub wykorzystywanych do uprawy roślin bobowatych drobno i grubonasiennych	0,00%
Udział powierzchni trwałych użytków zielonych, traw i innych zielnych roślin pastewnych w powierzchni użytków rolnych w gospodarstwie	9,87%
Czy rolnik zwolniony z wymogów GAEC7	NIE

Jeśli rolnik w 2023 roku deklarował mniej niż 9,5 ha gruntów ornych, przy pierwszym zalogowaniu do aplikacji i uruchomieniu spersonalizowanego na tej podstawie wniosku, nie będzie prezentowana sekcja: Normy GAEC7 w zakładce WNIOSEK.

Jeśli w trakcie wypełniania pierwszego – spersonalizowanego na podstawie wniosku z 2023 r. rolnik zwiększając powierzchnię gruntów ornych przekroczy 9,5 ha, sekcja Normy GAEC7 zostanie aktywowana.

W przypadku, gdy rolnik logując się po raz pierwszy do aplikacji w 2024 roku będzie mieć aktywną sekcję: Normy GAEC7, ale w trakcie wypełniania wniosku usunie część działek stanowiących grunt orny, zmniejszając ich powierzchnię do wartości poniżej 9,50 ha, sekcja nie będzie już wyświetlana. Aplikacja w powyższych zakresach działa dynamicznie i dostosowuje prezentację do sekcji Normy GAEC7 w zależności od powierzchni zadeklarowanych upraw na gruntach ornych.

Przykłady realizacji normy GAEC7 w następujących sytuacjach:

a) Rolnik w 2024 r. deklaruje powierzchnię powyżej 10,00 ha gruntów ornych.

W przypadku, gdy rolnik loguje się po raz pierwszy do aplikacji eWniosekPlus w 2024 roku mając zadeklarowaną powierzchnię powyżej 9,5 ha (warunek aplikacji), może zweryfikować spełnienie wymogów GAEC7 w zakresie zmian uprawy w plonie głównym na powierzchni co najmniej 40% gruntów ornych w stosunku do roku 2023, w zakładce WNIOSEK, sekcja: Normy GAEC7.

Kreator wniosku o płatności 2024

WNIOSEK

MAPA

PODSUMOWANIE

Normy GAEC7

Niniejsze wyliczenia mają jedynie charakter wstępny. Dane zdefiniowane we wniosku będą weryfikowane na etapie prowadzonego postępowania administracyjnego, uwzględniającego wyniki wszystkich obowiązkowych kontroli (w tym kontroli upraw ekologicznych w ramach jednostek certyfikujących), które mogą mieć wpływ na poniższe wyliczenia.

Wyniki kontroli GAEC7 – pokrycie gruntu ornego

Łączna powierzchnia gruntów ornych (z wyłączeniem upraw ekologicznych) w gospodarstwie	10,16 ha
Łączna powierzchnia, na której dokonano zmiany deklaracji uprawy ornej w plonie głównym względem deklaracji w roku poprzednim	0,00 ha
Procent powierzchni, w odniesieniu do której dokonano zmiany deklaracji gruntów ornych	0,00%
Czy wymóg GAEC7 w zakresie pokrycia gruntu ornego spełniony w gospodarstwie	NIE
Lista oznaczeń upraw / działek rolnych, na której nie dokonano zmiany struktury upraw	F, A, L, J, H, G, I, E, K

Aplikacja wskazuje rolnikowi również:

- łączną powierzchnię, na której dokonano zmiany deklaracji uprawy ornej w plonie głównym względem deklaracji w roku poprzednim,
- procent powierzchni w odniesieniu do której dokonano zmiany deklaracji gruntów ornych.

Łączna powierzchnia, na której dokonano zmiany deklaracji uprawy ornej w plonie głównym względem deklaracji w roku poprzednim	0,00 ha
Procent powierzchni, w odniesieniu do której dokonano zmiany deklaracji gruntów ornych	0,00%

A także listę oznaczeń upraw / działek rolnych, na której nie dokonano zmiany struktury upraw.

Lista oznaczeń upraw / działek rolnych, na której nie dokonano zmiany struktury upraw	F, A, L, J, H, G, I, E, K
---	---------------------------

W zakresie dywersyfikacji prowadzenia co najmniej trzech różnych upraw, rolnik również ma możliwość sprawdzenia spełnienia wymogu dywersyfikacji w sekcji Normy GAEC7. Są prezentowane zarówno same uprawy jak i wartości procentowe wskazujące na udział danej grupy upraw w strukturze zasiewów dla gruntów ornych:

Wyniki kontroli GAEC7 - dywersyfikacja

Łączna powierzchnia gruntów ornych (z wyłączeniem upraw ekologicznych) 10,16 ha

	Uprawa	Powierzchnia	Procent
1	Kapusta rzepak-ozimy	5,83 ha	57,38%
2	Pszenżyto ozime	1,92 ha	18,90%
3	Kukurydza	1,18 ha	11,61%

Czy spełnione wymagania GAEC7 w zakresie dywersyfikacji TAK

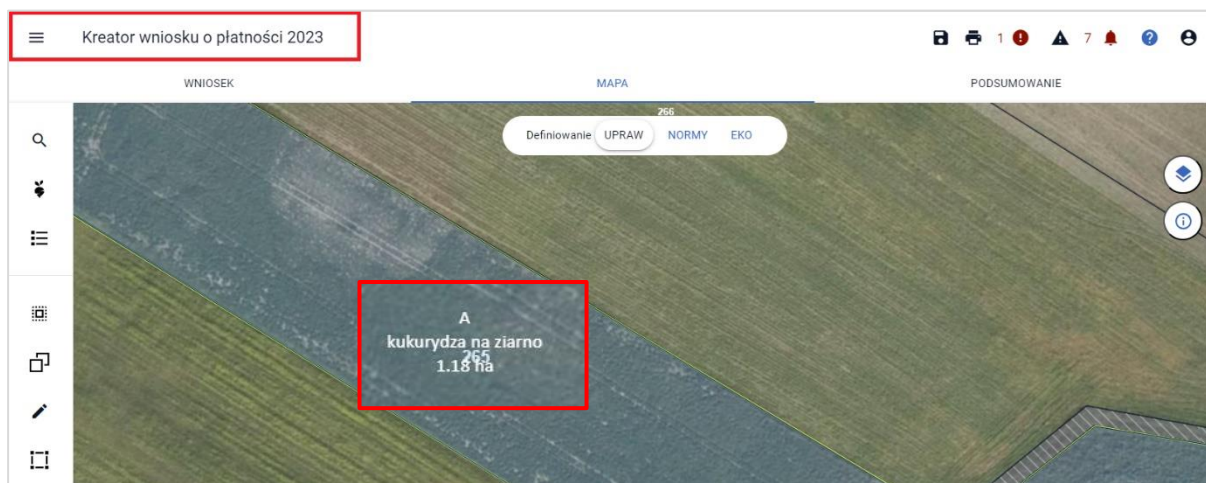
W celu spełnienia wymogów:

- **zmian uprawy w plonie głównym na powierzchni co najmniej 40% gruntów ornych w stosunku do roku 2023,**

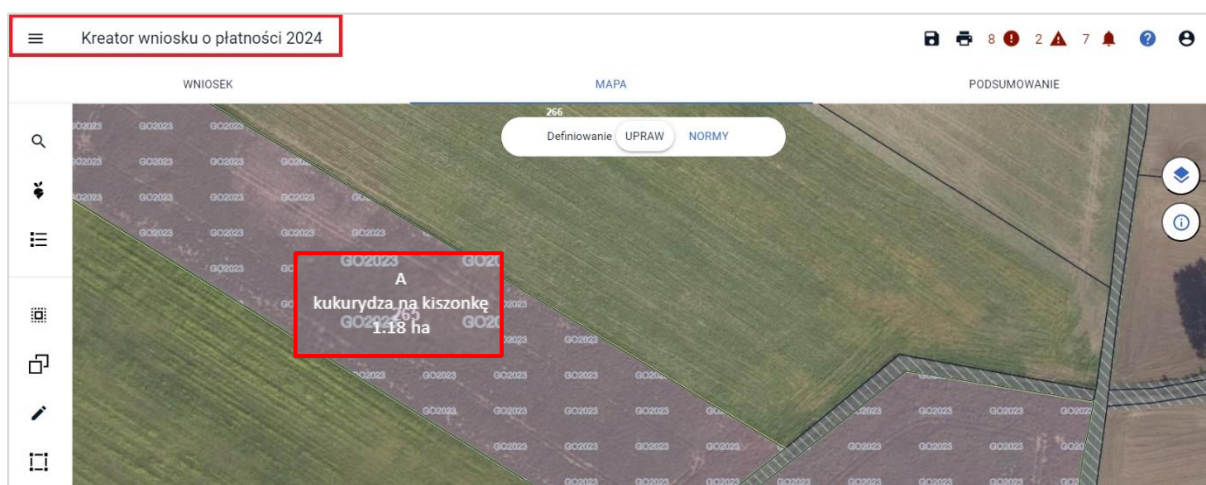
- **dywersyfikacji prowadzenia co najmniej trzech różnych upraw,**

rolnik dokonuje zmian w deklaracji upraw w roku 2024 na zakładce: **MAPA** uwzględniając, że za uprawę uznaje się: rodzaj roślin; formy jare i ozime tego samego rodzaju roślin; gatunki roślin z rodzin: a) kapustowatych (Brassicaceae), b) psiankowatych (Solanaceae), c) dyniowatych (Cucurbitaceae); grunt ugorowany; a także trawy lub inne zielne rośliny pastewne.

UWAGA: W przypadku deklaracji w 2023 r. np. rośliny ‘kukurydza na ziarno’



i zmianie w 2024 roku przeznaczenia na ‘kukurydzę na kiszonkę’



Nie zostanie spełniony wymóg zmianowania, ponieważ kukurydza na ziarno i kukurydza na kiszonkę należą do jednego rodzaju.

Aplikacja informuje w tym przypadku, że nie została zmieniona powierzchnia upraw, nie zmienił się procent powierzchni, a także na liście oznaczeń upraw została wskazana działka rolna A dla której nie dokonano zmiany struktury upraw.

Wyniki kontroli GAEC7 – pokrycie gruntu ornego

Łączna powierzchnia gruntów ornych (z wyłączeniem upraw ekologicznych) w gospodarstwie	10,16 ha
Łączna powierzchnia, na której dokonano zmiany deklaracji uprawy ornej w plonie głównym względem deklaracji w roku poprzednim	0,00 ha
Procent powierzchni, w odniesieniu do której dokonano zmiany deklaracji gruntów ornych	0,00%
Czy wymóg GAEC7 w zakresie pokrycia gruntu ornego spełniony w gospodarstwie	NIE
Lista oznaczeń upraw / działek rolnych, na której nie dokonano zmiany struktury upraw	F, L, J, G, H, I, E, K A

Zmiana przeznaczenia kukurydzy nie ma wpływu na zmianę w zakresie dywersyfikacji.

Wyniki kontroli GAEC7 - dywersyfikacja

Łączna powierzchnia gruntów ornych (z wyłączeniem upraw ekologicznych)

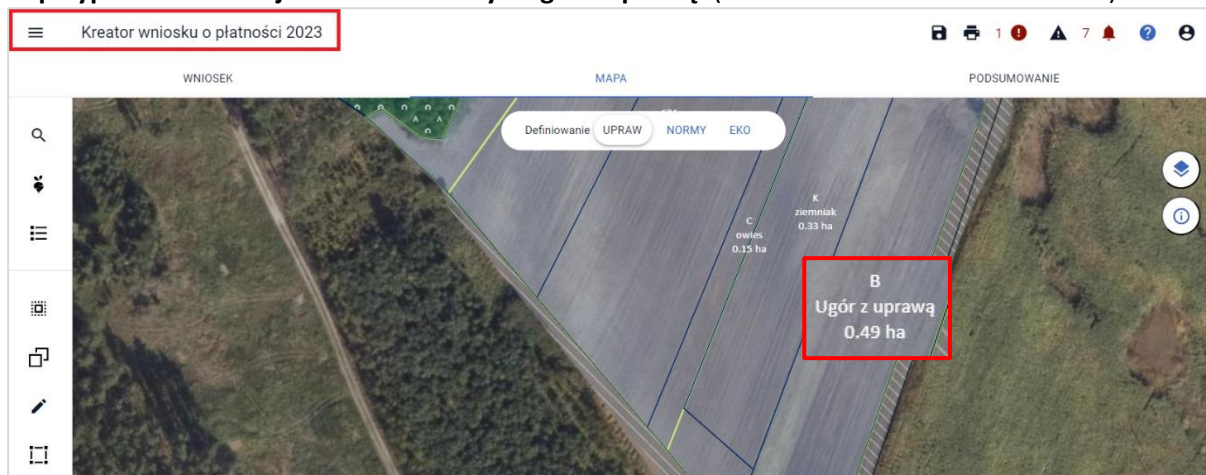
10,16 ha

	Uprawa	Powierzchnia	Procent
1	Kapusta rzepak-ozimy	5,83 ha	57,38%
2	Pszenżyto ozime	1,92 ha	18,90%
3	Kukurydza	1,18 ha	11,61%

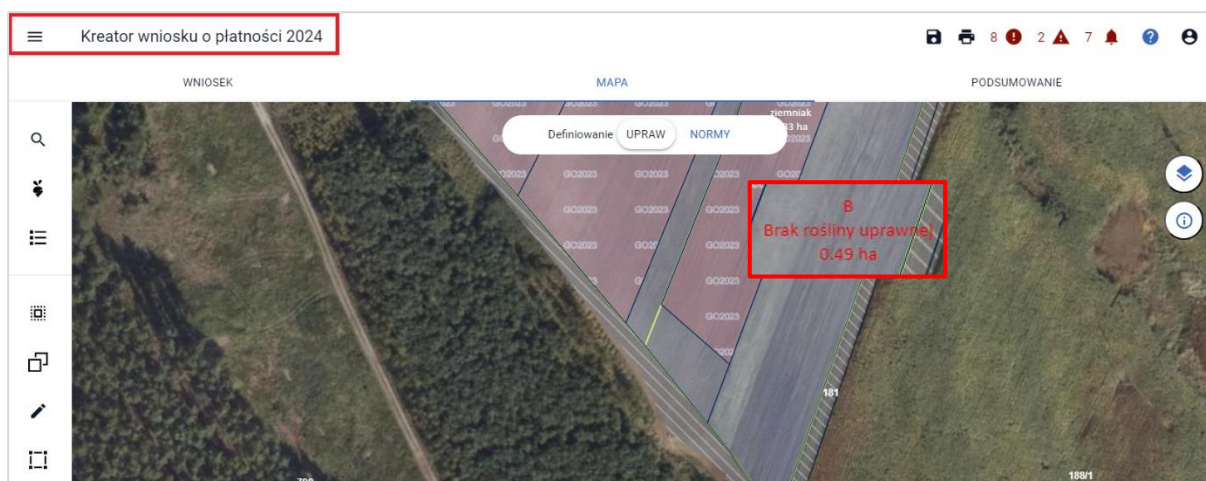
Czy spełnione wymagania GAEC7 w zakresie dywersyfikacji

TAK

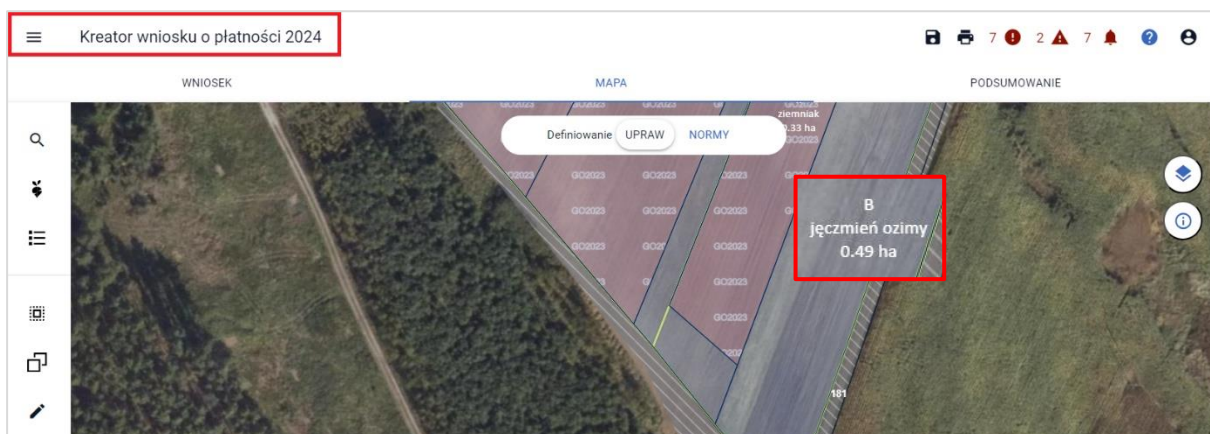
W przypadku deklaracji w 2023 r. rośliny: 'Ugór z uprawą' (nie można zadeklarować w 2024)



w 2024 roku przy pierwszym zalogowaniu do aplikacji eWniosekPlus dla wskazanej działki rolnej będzie prezentowany komunikat: 'brak rośliny uprawnej' w celu wyboru rośliny na rok 2024.



Zmiana rośliny uprawnej w 2024 po nieobowiązującej już w 2023 roku roślinie: 'ugór z uprawą',



wpływa (w przykładzie) na spełnienie normy GAEC7 w zakresie zmian uprawy w plonie głównym na powierzchni co najmniej 40% gruntów ornych oraz dywersyfikacji trzech różnych upraw.

Aplikacja informuje w tym przypadku, że na powierzchni 0,49 ha została zmieniona powierzchnia upraw, co miało wpływ na procent powierzchni w odniesieniu do której dokonano zmiany struktury upraw.

Wyniki kontroli GAEC7 – pokrycie gruntu ornego

Łączna powierzchnia gruntów ornych (z wyłączeniem upraw ekologicznych) w gospodarstwie	10,65 ha
Łączna powierzchnia, na której dokonano zmiany deklaracji uprawy ornej w plonie głównym względem deklaracji w roku poprzednim	0,49 ha
Procent powierzchni, w odniesieniu do której dokonano zmiany deklaracji gruntów ornych	4,60%
Czy wymóg GAEC7 w zakresie pokrycia gruntu ornego spełniony w gospodarstwie	NIE
Lista oznaczeń upraw / działek rolnych, na której nie dokonano zmiany struktury upraw	F, A, L, J, H, G, I, E, K

Także zmiana rośliny miała wpływ na zmianę w zakresie dywersyfikacji prowadzenia co najmniej trzech różnych upraw.

Wyniki kontroli GAEC7 - dywersyfikacja

Łączna powierzchnia gruntów ornych (z wyłączeniem upraw ekologicznych) 10,65 ha

	Uprawa	Powierzchnia	Procent
1	Kapusta rzepak-ozimy	5,83 ha	54,74%
2	Pszenżyto ozime	1,92 ha	18,03%
3	Kukurydza	1,18 ha	11,08%

Czy spełnione wymagania GAEC7 w zakresie dywersyfikacji TAK

b) Rolnik w 2024 r. zwiększa powierzchnię gruntów ornych powyżej 10,00 ha w stosunku do 2023 r.

W przypadku, gdy rolnik logując się po raz pierwszy do aplikacji eWniosekPlus w 2024 roku w ramach obsługi wniosku dodał działki referencyjne oraz powierzchnie deklarowane (działek rolnych) przez co zwiększył powierzchnię gruntów ornych powyżej 10,00 ha podlega wymogom w ramach normy GAEC7. Dodatkowo dodane powierzchnie gruntów ornych zaliczają się do tej części gruntów, które spełniają wymogi normy GAEC 7 w zakresie zmiany uprawy w plonie głównym na powierzchni co najmniej 40% gruntów ornych, a także dywersyfikacji prowadzenia co najmniej trzech różnych upraw.

c) Rolnik po raz pierwszy składa wniosek w 2024 roku (nie składał w roku 2023)

W przypadku, gdy rolnik po raz pierwszy wniośkuje o przyznanie płatności w 2024 w aplikacji eWniosekPlus w ramach dodawanych działek referencyjnych oraz powierzchni deklarowanych (działek rolnych) automatycznie spełnia wymaganie zmiany uprawy w plonie głównym na powierzchni co najmniej 40% gruntów ornych.

Wyniki kontroli GAEC7 – pokrycie gruntu ornego

Łączna powierzchnia gruntów ornych (z wyłączeniem upraw ekologicznych) w gospodarstwie	16,97 ha
Łączna powierzchnia, na której dokonano zmiany deklaracji uprawy ornej w plonie głównym względem deklaracji w roku poprzednim	16,97 ha
Procent powierzchni, w odniesieniu do której dokonano zmiany deklaracji gruntów ornych	100,00%
Czy wymóg GAEC7 w zakresie pokrycia gruntu ornego spełniony w gospodarstwie	TAK

Rolnikowi pozostaje w 2024 r. w ramach Normy GAEC7 do spełnienia wymaganie dywersyfikacji prowadzenia co najmniej trzech różnych upraw. Ponieważ zadeklarował uprawy z trzech różnych grup roślin, wymóg i w tym zakresie jest spełniony.

Wyniki kontroli GAEC7 - dywersyfikacja

Łączna powierzchnia gruntów ornych (z wyłączeniem upraw ekologicznych)		16,97 ha	
	Uprawa	Powierzchnia	Procent
1	Pszenżyto ozime	7,20 ha	42,43%
2	Kukurydza	5,63 ha	33,18%
3	rzepak jary	4,14 ha	24,40%
Czy spełnione wymagania GAEC7 w zakresie dywersyfikacji			TAK

Dodatkowo, należy wskazać, że rolnikowi przysługuje zwolnienie z przestrzegania normy GAEC7 w sytuacji, gdy:

- 75% **gruntów ornych** gospodarstwie wykorzystywanych jest do produkcji traw lub innych zielnych roślin pastewnych lub ugorowanych lub wykorzystywanych do uprawy roślin bobowatych,
- 75% **użytków rolnych** stanowią trwałe użytki zielone lub jest wykorzystywanych do produkcji traw lub innych zielnych roślin pastewnych.

W prezentowanym przypadku rolnik nie spełnia warunków do zwolnienia, dlatego ten zakres ma wartość NIE.

Zwolnienie z wymogów GAEC7

Udział powierzchni gruntów ornych wykorzystywanych do produkcji traw, innych zielnych roślin pastewnych, ugorowanych lub wykorzystywanych do uprawy roślin bobowatych drobno i grubonasiennych	0,00%
Udział powierzchni trwałych użytków zielonych, traw i innych zielnych roślin pastewnych w powierzchni użytków rolnych w gospodarstwie	0,00%
Czy rolnik zwolniony z wymogów GAEC7	NIE

Jednocześnie rolnik ma prawo do zwolnienia z przestrzegania normy GAEC7 w przypadku prowadzenia produkcji ekologicznej w rozumieniu art. 2 ust. 1 pkt 10 ustawy z dnia 23 czerwca 2022 r. o rolnictwie ekologicznym i produkcji ekologicznej (Dz. U. poz. 1370 oraz z 2023 r. poz. 412). Rolnik może nie stosować warunków objętych normą GAEC7, na których jest prowadzona taka produkcja. Należy jednak zaznaczyć, że zwolnienie to będzie realizowane wyłącznie do gruntów, na których prowadzenie produkcji ekologicznej potwierdzi Jednostka Certyfikująca.

d) Rolnik deklarował w 2023 r. rośliny bobowate, trawy lub inne zielne rośliny pastewne, mieszanki roślin bobowatych drobnonasiennych z trawami, upraw wieloletnich.

W przypadku, gdy rolnik logując się do aplikacji eWniosekPlus w 2024 roku wśród roślin spersonalizowanych na podstawie wniosku z 2023 roku, deklarował w plonie głównym: rośliny bobowate, trawy lub inne zielne rośliny pastewne, mieszanki roślin bobowatych drobnonasiennych z trawami lub upraw wieloletnich, na co najmniej 40% gruntów ornych i analogiczne uprawy są prowadzone w 2024 roku, **to wymaganie GAEC7 jest spełnione. W przypadku zmiany struktury zasiewu w 2024 roku, procent spełnienia może ulec zmianie.**

W przykładzie wskazano rolnika, który w 2023 r. deklarował m.in.:

- **pszenicę zwyczajną ozimą**
na łącznej powierzchni 11,30 ha, co stanowiło 15,75% całości gruntów ornych,
- **rzepak ozimy**
na łącznej powierzchni 14,39 ha, co stanowiło 20,06% całości gruntów ornych,
- **łubin biały na nasiona, łubin wąskolistny na nasiona**,
na łącznej powierzchni 46,04 ha, co stanowiło 64,19% całości gruntów ornych,

WNIOSEK	MAPA
[I] pszenica zwyczajna ozima [0,27 ha]	Definiowanie UPRAW NORMY
[D] pszenica zwyczajna ozima [4,19 ha]	J 171/2 łubin biały na nasiona 4.28 ha
[F] pszenica zwyczajna ozima [6,84 ha]	
[A] rzepak ozimy [7,14 ha]	
[E] rzepak ozimy [7,25 ha]	
[H] TUZ [6,99 ha]	
[J] łubin biały na nasiona [4,28 ha]	
[G] łubin biały na nasiona [20,53 ha]	
[K] łubin wąskolistny na nasiona [0,80 ha]	
[L] łubin wąskolistny na nasiona [7,86 ha]	
[C] łubin wąskolistny na nasiona [12,57 ha]	

Tym samym rolnik spełnił wymaganie **GAEC7 dywersyfikacji prowadzenia co najmniej trzech różnych upraw**, tj. uprawa o największej powierzchni nie może zajmować więcej niż 65% gruntów ornych (łubin – 64,19%), dwie uprawy o największej powierzchni nie mogą łącznie zajmować więcej niż 90% gruntów ornych (łubin 64,19% oraz rzepak 20,06% razem 84,25%).

Wynik spełnienia wymagania dywersyfikacji został zaprezentowany w sekcji: Norma GAEC7

Wyniki kontroli GAEC7 - dywersyfikacja

Łączna powierzchnia gruntów ornych (z wyłączeniem upraw ekologicznych) 71,73 ha

	Uprawa	Powierzchnia	Procent
1	Łubin	46,04 ha	64,19%
2	rzepak-ozimy	14,39 ha	20,06%
3	Pszenica ozima	11,30 ha	15,75%

Czy spełnione wymagania GAEC7 w zakresie dywersyfikacji TAK

Z uwagi na deklarację w 2023 r. roślin bez zmiany w 2024 roku: łubin biały na nasiona, łubin wąskolistny na nasiona, co stanowiło 64,19% w całości gruntów ornych jednocześnie zostało spełnione wymaganie GAEC7, tj. zmiana uprawy w plonie głównym na powierzchni co najmniej 40% gruntów ornych.

Wynik spełnienia wymagania zmiany uprawy na 40% gruntów ornych, został zaprezentowany w sekcji: Norma GAEC7

Wyniki kontroli GAEC7 – pokrycie gruntu ornego

Łączna powierzchnia gruntów ornych (z wyłączeniem upraw ekologicznych) w gospodarstwie 71,73 ha

Łączna powierzchnia, na której dokonano zmiany deklaracji uprawy ornej w plonie głównym względem deklaracji w roku poprzednim 46,04 ha

Procent powierzchni, w odniesieniu do której dokonano zmiany deklaracji gruntów ornych 64,19%

Czy wymóg GAEC7 w zakresie pokrycia gruntu ornego spełniony w gospodarstwie TAK

9.2 Norma GAEC8

W kampanii 2024 w ramach spełnienia normy GAEC8 nie będzie możliwości wyboru rośliny: ‘Ugór z uprawą’.

Niemniej w 2024 roku gospodarstwa, w których grunty orne w gospodarstwie obejmują powierzchnię powyżej 10 ha, zobowiązane są do wypełnienia wymogu dotyczącego normy dobrej kultury rolnej zgodnej z ochroną środowiska GAEC 8, tj. co najmniej 4% powierzchni tych gruntów przeznaczyć na obszary lub obiekty nieprodukcyjne.

❖ Odstępstwo w 2024 roku:

W ramach odstępstwa od powyższego wymogu w 2024 roku, warunek ten zostaje spełniony przeznaczając minimalny udział wynoszący co najmniej 4 % gruntów ornych na poziomie gospodarstwa na:

- obszary lub obiekty nieprodukcyjne,
- **a także międzyplony ścierniskowe, międzyplony ozime, wsiewki w uprawę w plonie głównym lub rośliny bobowate drobonasienne lub bobowate grubonasienne.**

Przy czym dla międzyplonów ścierniskowych, międzyplonów ozimych i wsiewek w uprawę w plonie głównym współczynnik ważenia wynosi 1.

Międzyplony i uprawy wiążące azot są uprawiane bez stosowania środków ochrony roślin.

UWAGA: Powyższe odstępstwo jest czasowe i dotyczy tylko roku 2024.

❖ Zwolnienia z przestrzegania normy GAEC8

Zwolnienie z konieczności realizacji wymogów normy GAEC8 nawet jeśli rolnik posiada ponad 10 ha gruntów ornych w gospodarstwie dotyczy sytuacji, w której:

- ponad 75 % użytków rolnych stanowią TUZ-y lub obszary wykorzystywane do produkcji traw lub innych zielnych roślin pastewnych lub
- więcej niż 75 % powierzchni gruntów ornych wykorzystywana jest do produkcji traw lub innych zielnych roślin pastewnych lub ugorowanych lub wykorzystywanych do uprawy roślin bobowatych drobno i grubonasiennych.

Aplikacja eWniosekPlus w 2024 realizuje sprawdzenia w zakresie:

normy GAEC8 – przeznaczenia odpowiedniego % gruntów ornych na: obszary i elementy nieprodukcyjne, międzyplony ścierniskowe, międzyplony ozime, wsiewki w uprawę w plonie głównym lub rośliny bobowate drobnonasienne lub bobowate grubonasienne.

W celu wypełnienia norm GAEC8 rolnik może zadeklarować w aplikacji eWniosekPlus: obszary i obiekty nieprodukcyjne:

- elementy krajobrazu objęte obowiązkiem zachowania w ramach normy GAEC8 (rowy do 2 m, oczka wodne poniżej 100 m², drzewa będące pomnikami przyrody), jak również:
- żywopłoty/pasy zadrzewione, zadrzewienia liniowe, pojedyncze drzewa, zagajniki śródpolne (do 5000 m²), rowy (powyżej 2 m), oczka wodne (od 100 do 5000 m²), miedze śródpolne i strefy buforowe objęte normą GAEC 4, pasy gruntów kwalifikujące się do płatności wzdłuż obrzeży lasu (bez produkcji),
- międzyplony ścierniskowe, międzyplony ozime, wsiewki w uprawę w plonie głównym lub rośliny bobowate drobnonasienne lub bobowate grubonasienne,

którymi zamierza realizować obowiązek dotyczący przeznaczenia określonej powierzchni na obszary i elementy nieprodukcyjne.

Jednocześnie obszarami nieprodukcyjnymi deklarowanymi przez rolnika mogą nadal być również:

- grunty ugorowane (deklaracja ugoru) i
- grunty ugorowane z roślinami miododajnymi (deklaracja: ugoru z roślinami miododajnymi).

Obsługa w aplikacji eWniosekPlus w zakresie spełnienia Normy GAEC8

We wnioskach rolników, w których aplikacja wykryje (na podstawie danych z personalizacji wniosków na kampanię 2024) powierzchnię gruntów ornych przekraczających 9,5 ha (warunek w aplikacji) w zakładce: **WNIOSEK** pojawi się sekcja: **Normy GAEC8** z etykietą: 'Powierzchnia zgłoszonych ENP', która w zależności od deklaracji rolnika zaprezentuje wartość powierzchni przeznaczoną na utrzymanie elementów nieprodukcyjnych.

Na moment otwarcia po raz pierwszy wniosku roboczego na rok 2024 wartość wynosi w zależności od zadeklarowania w 2023 roku tzw. trwałych elementów krajobrazu objętych obowiązkiem zachowania w ramach normy GAEC8 (rowy do 2 m, oczka wodne poniżej 100 m², drzewa będące pomnikami przyrody), jak również: żywopłoty/pasy zadrzewione, zadrzewienia liniowe, pojedyncze drzewa, zagajniki śródpolne (do 5000 m²), rowy (powyżej 2 m), oczka wodne (od 100 do 5000 m²), miedze śródpolne i strefy buforowe objęte normą GAEC 4, pasy gruntów kwalifikujące się do płatności wzdłuż obrzeży lasu (bez produkcji), a także: grunty ugorowane i grunty ugorowane z roślinami miododajnymi.

Natomiast po otwarciu wniosku roboczego na rok 2024 nie będą zasilone z kampanii 2023 obszary ENP stanowiące: międzyplony ścierniskowe, międzyplony ozime, wsiewki w uprawę w plonie głównym.

Kreator wniosku o płatności 2024

7

1

3

WNIOSEK

MAPA

PODSUMOWANIE

Płatności	Liczba płatności: 4
Działki referencyjne <small>Całkowita powierzchnia kwalifikowalna do płatności PWD: 12,80 ha</small>	Liczba działek: 11
Powierzchnie deklarowane (Działki rolne)	Liczba działek: 11
Normy GAEC7	
Normy GAEC8 <small>Powierzchnia zgłoszonych ENP: 0,4283 ha</small>	
Spółdzielnie	
Rolnik aktywny zawodowo	
Załączniki	
Rozbieżności	
Zgody i zobowiązania	

Po rozwinięciu sekcji Normy GAEC8 i kliknięciu w panel Podsumowanie danych w zakresie Normy GAEC8 aplikacja zaprezentuje wstępne procentowe wyliczenia oraz informacje o spełnieniu/niespełnieniu wymogów w ramach normy GAEC8.

Należy mieć jednak na uwadze, że wszystkie wyliczenia mają charakter wstępny, a dane zdefiniowane we wniosku będą weryfikowane na etapie prowadzonego postępowania administracyjnego, uwzględniającego wyniki wszystkich obowiązkowych kontroli, które mogą mieć wpływ na zaprezentowane wyliczenia.

Kreator wniosku o płatności 2024

7

1

3

WNIOSEK

MAPA

PODSUMOWANIE

Płatności	Liczba płatności: 4
Działki referencyjne <small>Całkowita powierzchnia kwalifikowalna do płatności PWD: 12,80 ha</small>	Liczba działek: 11
Powierzchnie deklarowane (Działki rolne)	Liczba działek: 11
Normy GAEC7	
Normy GAEC8 <small>Powierzchnia zgłoszonych ENP: 0,4283 ha</small> <div> Pamiętaj, że dla ENP: ENP1, ENP1a, ENP14a, ENP14b, ENP14c i ENP15 obowiązuje zakaz stosowania środków ochrony roślin w okresie utrzymywania elementu ENP. W przypadku zamiaru zastosowania środków ochrony roślin należy usunąć dany ENP z listy deklarowanych elementów nieprodukcyjnych w zakładce MAPA. </div>	
Podsumowanie danych w zakresie normy GAEC8	

Podsumowanie danych w zakresie normy GAEC8

Powierzchnia gruntów ornych w gospodarstwie: 12,73 ha

Udział (%) gruntów ornych na poziomie gospodarstwa przeznaczonych na obszary i elementy nieprodukcyjne, w tym grunty ugorowane oraz międzyplony lub uprawy wiążące azot, uprawiane bez stosowania środków ochrony roślin: 5,71%

Czy wymóg GAEC8 spełniony w gospodarstwie: TAK

W sekcji Normy GAEC8 prezentowane są również informacje o zwolnieniach z konieczności realizacji wymogów normy GAEC8 nawet jeśli rolnik posiada ponad 10 ha gruntów ornych w gospodarstwie. Dotyczy to sytuacji, w której więcej niż:

- 75 % powierzchni **gruntów ornych** wykorzystywana jest do produkcji traw lub innych zielnych roślin pastewnych lub ugorowanych lub wykorzystywanych do uprawy roślin bobowatych. Zwolnieniom, o których mowa podlegają również gospodarstwa,
- 75 % **użytków rolnych** stanowią TUZ-y lub obszary wykorzystywane do produkcji traw lub innych zielnych roślin pastewnych.

Zwolnienie z wymogów GAEC8

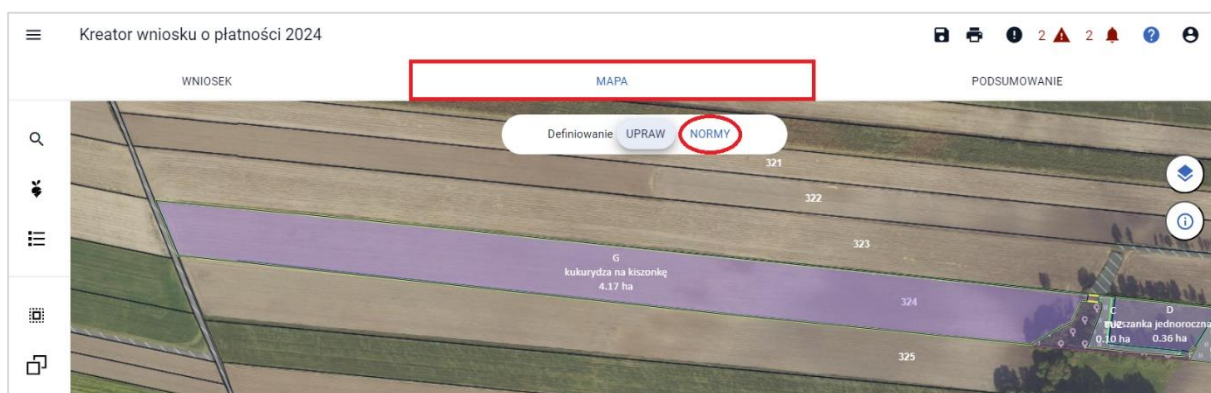
Udział (%) powierzchni trwałych użytków zielonych, traw i innych zielnych roślin pastewnych: 79,49%

Udział (%) powierzchni gruntów ornych wykorzystywanych do produkcji traw, innych zielnych roślin pastewnych, ugorowanych lub wykorzystywanych do uprawy roślin bobowatych drobno i grubonasiennych: 10,21%

Czy rolnik zwolniony z wymogów GAEC8: TAK

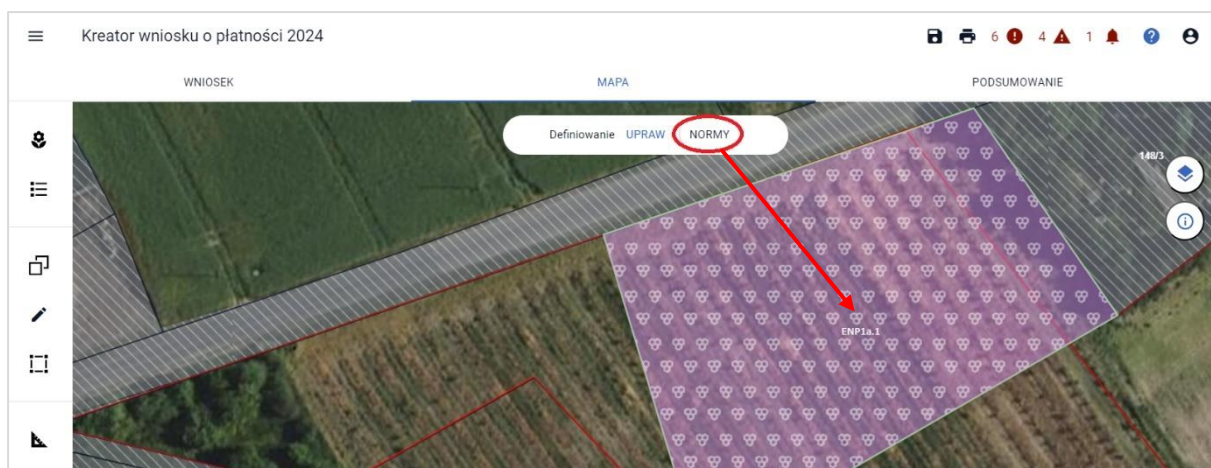
Więcej szczegółów o wyliczeniach w ramach normy GAEC8 znajduje się w części 7 Instrukcji dotyczącej błędów kontroli kompletności.

Sama deklaracja elementów nieprodukcyjnych w aplikacji odbywa się z poziomu zakładki **MAPA**. Podobnie jak sekcja **Normy GAEC8** w zakładce **WNIOSEK**, na mapie pojawi się zakładka: **NORMY** w sytuacji, gdy aplikacja wykryje co najmniej 9,5 ha gruntów ornych w gospodarstwie.



W zakładce będą prezentowane elementy nieprodukcyjne tzw. „stałe” zadeklarowane w kampanii 2023, dla przykładu poniżej:

ENP1a - Grunty ugorowane z roślinami miododajnymi



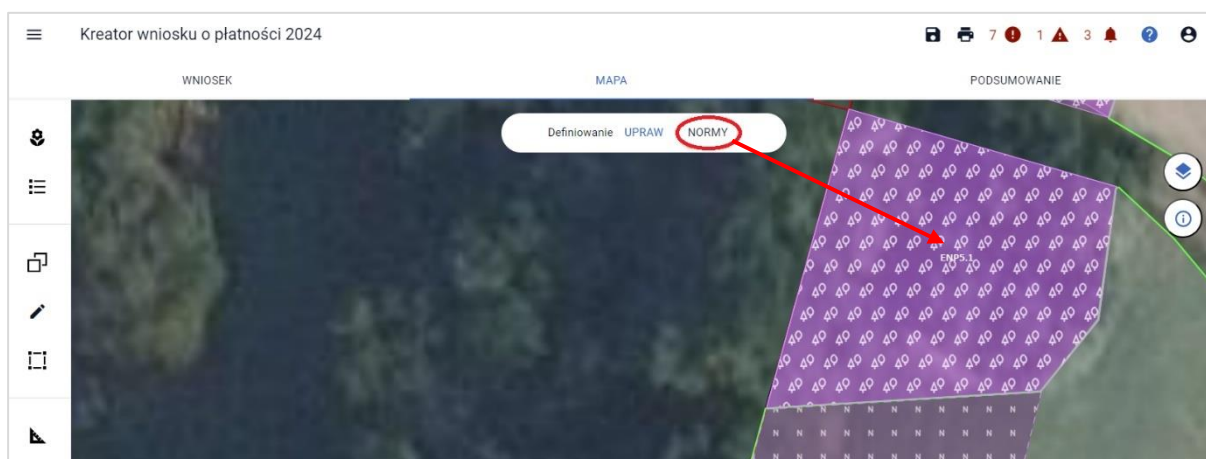
ENP3 - Drzewa wolnostojące,



ENP4 - Zadrzewienie liniowe,



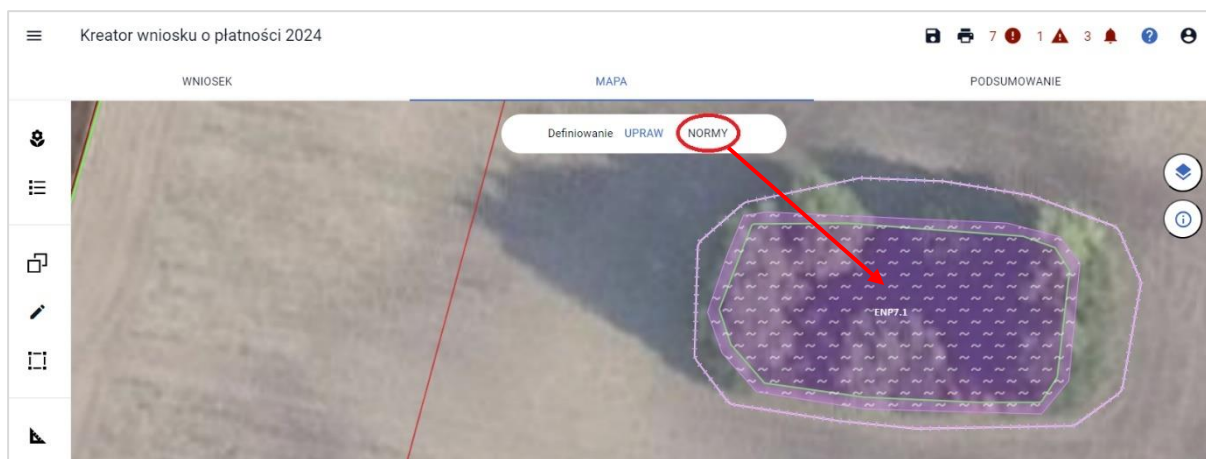
ENP5 - Zagajniki śródpolne obejmujące drzewa, krzewy lub kamienie,



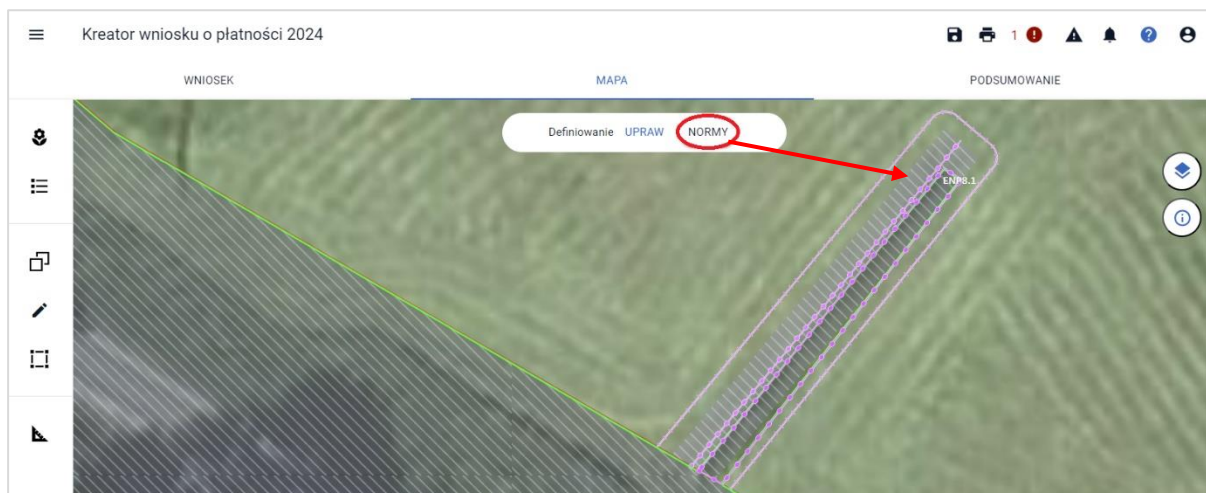
ENP6/9 - Miedze śródpolne i strefy buforowe,



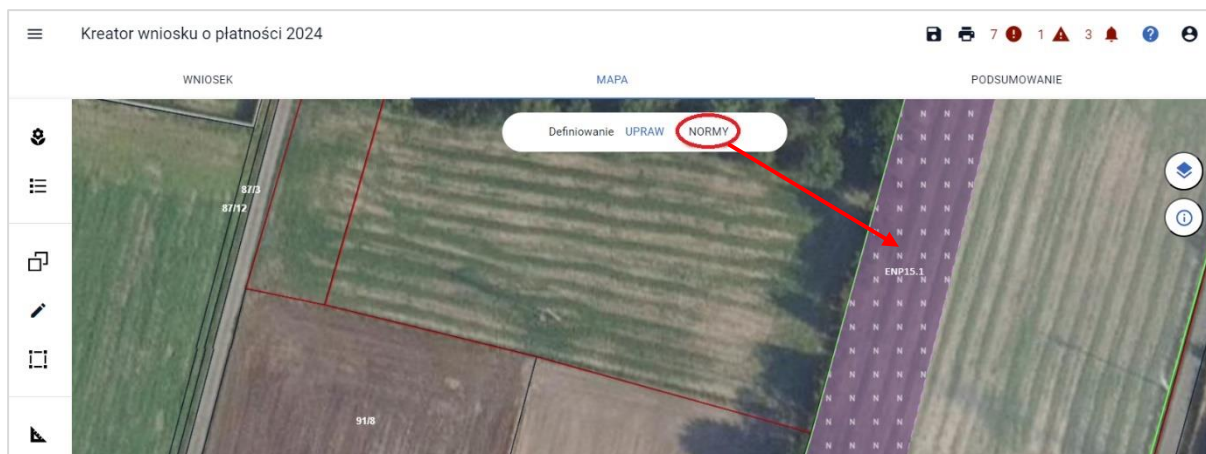
ENP7 - Oczka wodne



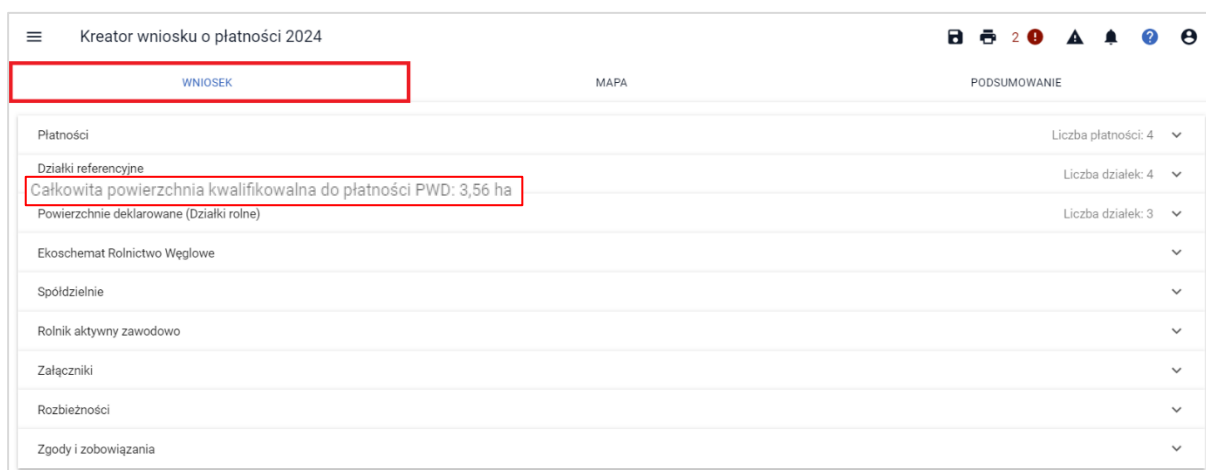
ENP8 - Rowy



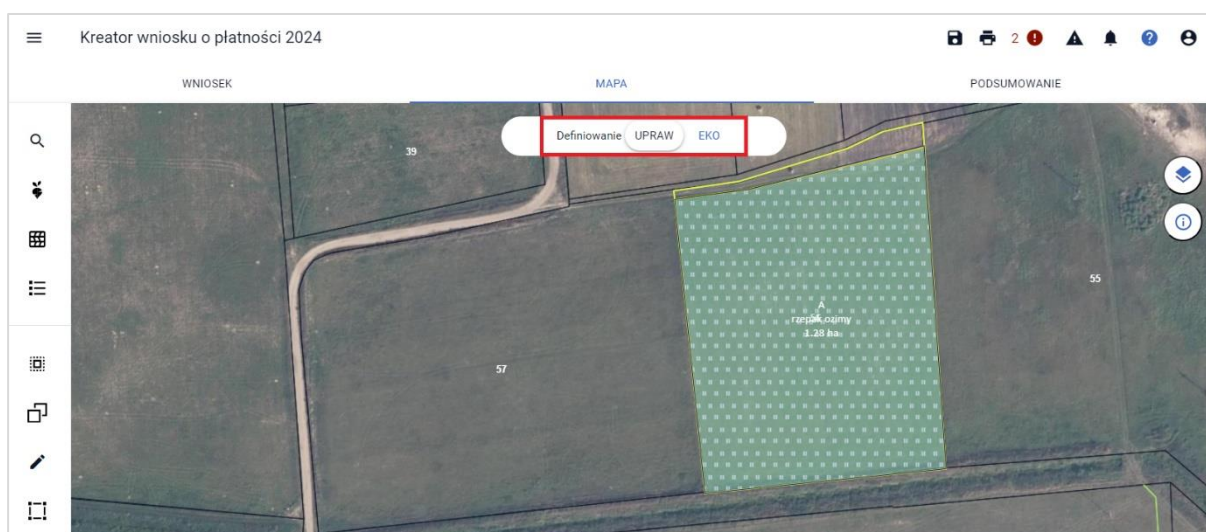
ENP15 - Obszary objęte uprawami wiążącymi azot



Jeśli rolnik w 2023 roku deklarował mniej niż 9,5 ha gruntów ornych, przy pierwszym zalogowaniu do aplikacji i uruchomieniu spersonalizowanego na tej podstawie wniosku, nie będzie prezentowana zarówno sekcja: NORMY GAEC8 w zakładce WNIOSEK



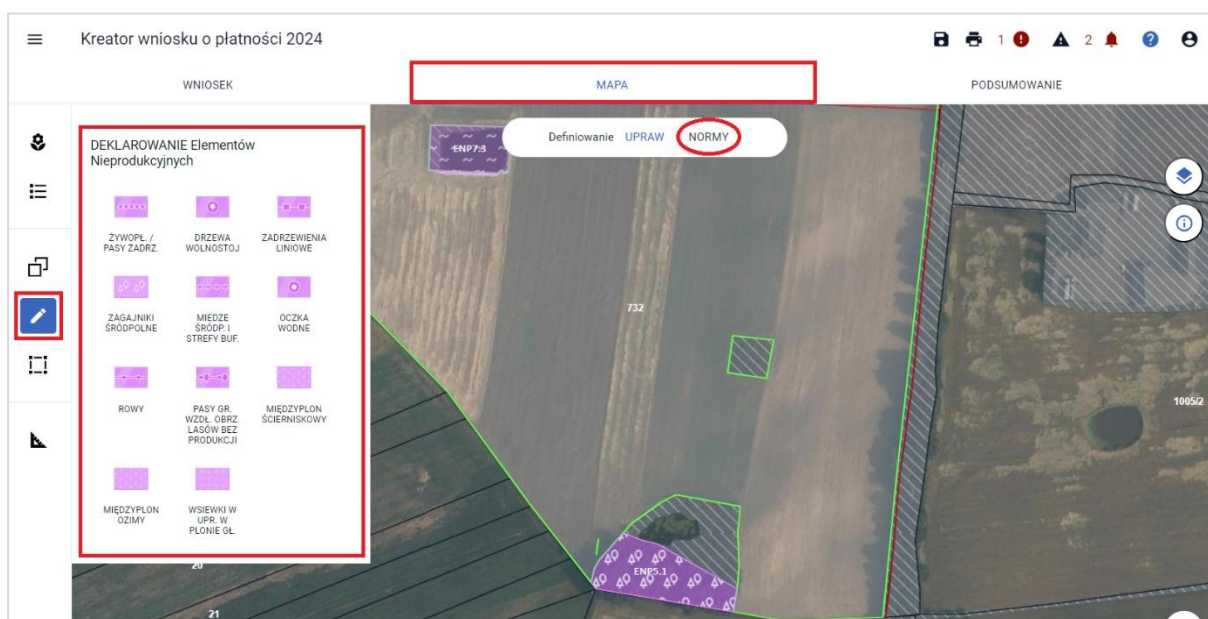
a także profil: NORMY w zakładce: MAPA.



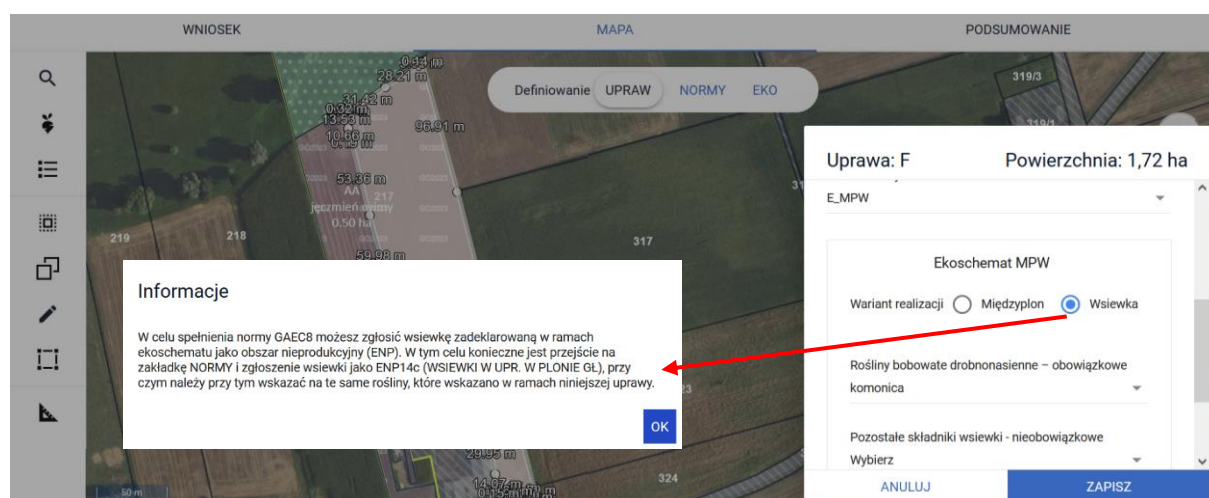
Jeśli w toku wypełniania pierwszego – spersonalizowanego na podstawie wniosku z 2023 r. rolnik zwiększy powierzchnię gruntów ornych tak, że przekroczy ona 9,5 ha, sekcja Normy GAEC8 i profil NORMY zostaną aktywowane.

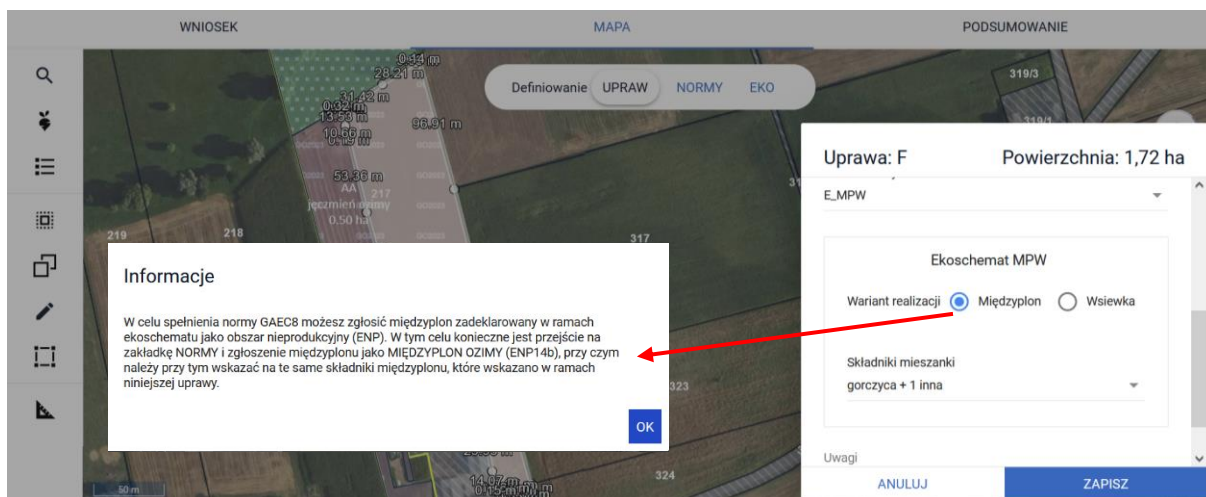
W przypadku, gdy rolnik logując się po raz pierwszy do aplikacji w 2024 roku będzie mieć aktywną sekcję: Normy GAEC8 i profil: NORMY, ale w trakcie wypełniania wniosku usunie część działek stanowiących grunt orny, zmniejszając ich powierzchnię do wartości poniżej 9,50 ha, sekcja i profil nie będą już wyświetlane. Aplikacja w powyższych zakresach działa dynamicznie i dostosowuje prezentację określonych sekcji i profili w zależności od powierzchni zadeklarowanych upraw na gruntach ornym.

Deklaracja elementów i obszarów nieprodukcyjnych na mapie odbywa się na analogicznych zasadach do kampanii 2023, poprzez przejście na zakładkę: **MAPY** w sekcji: **NORMY** w opcję z menu bocznego: **NARYSUJ**, a następnie wybierając dany element nieprodukcyjny.



W przypadku, gdy we wniosku rolnik nie zadeklarował jeszcze wymaganej ilości elementów i obszarów nieprodukcyjnych aby spełnić wymóg GAEC8, aplikacja „podpowiada” możliwość uzupełnienia w tym zakresie, gdy w ramach deklaracji uprawy rolnik zgłosi wnioskowanie o praktykę Międzyplony/wsiewki śródplonowe. W takiej sytuacji po zapisaniu uprawy wyświetli komunikat z informacją, że w celu spełnienia normy GAEC8 można zgłosić wsiewkę lub międzyplon, zadeklarowane w ramach ekoschematu jako obszar nieprodukcyjny (ENP14b, ENP14c).





W tym celu konieczne jest przejście na zakładkę NORMY i zgłoszenie międzyplonu jako ENP14b (MIĘDZYPLON OZIMY) lub wsiewki jako ENP14c (WSIEWKI W UPR. W PLONIE GŁ), przy czym należy przy tym wskazać na te same składniki międzyplonu, które wskazano w ramach deklaracji uprawy.

Przegląd zadeklarowanych elementów ENP dostępny jest w zakładce: WNIOSEK, a także: PODSUMOWANIE, sekcja: Normy GAEC8 – Dane szczegółowe elementów ENP – lista.



Szczegóły dotyczące deklaracji elementów i obszarów nieprodukcyjnych na mapie znajdują się w dalszej części instrukcji w rozdziale poświęconemu w całości elementom i obszarom nieprodukcyjnym w części: **5_Zakładka Mapa**.

9.3 Norma GAEC9

Aplikacja eWniosekPlus w 2024 realizuje sprawdzenie w zakresie:

- ❖ weryfikacji powierzchni i zadeklarowanej uprawy na obszarach, dla których została wyznaczona warstwa: **Obszary cenne 2023**.

Obszary trwałych użytków zielonych wrażliwych pod względem środowiskowym określone zostały w *rozporządzeniu Ministra Rolnictwa i Rozwoju Wsi w sprawie wyznaczenia trwałych użytków zielonych wrażliwych pod względem środowiskowym*.

Przedmiotowa warstwa jest dostępna w zakładce: 'MAPA' po prawej stronie klikając w: 'Warstwy', grupa: 'Obszary chronione'.



W odniesieniu do normy GAEC9, w ramach kontroli kompletności wniosku sprawdzane jest czy na działce referencyjnej, na której zgodnie z danymi w bazie referencyjnej ARiMR znajduje się trwały użytek zielony wrażliwy pod względem środowiskowym, rolnik zadeklarował uprawę TUZ, a więc powierzchnia ta użytkowana jest jako trwały użytek zielony i czy jej powierzchnia pokrywa się z tą, która wynika z bazy referencyjnej.

Uwaga!

W przypadku wyznaczonych trwałych użytków zielonych wartościowych pod względem środowiskowym, obowiązkowa praktyka w ramach warunkowości polega na:

- zakazie przekształcania i zaorywania wyznaczonych TUZ wartościowych pod względem środowiskowym,
- obowiązku ponownego przekształcenia danego obszaru w trwały użytek zielony w przypadku jego przekształcenia lub zaorania,
- terminowym wypełnieniu obowiązku przywrócenia TUZ wartościowych pod względem środowiskowym – nie później niż do 31 maja roku następującego po roku złożenia wniosku o przyznanie płatności bezpośrednich.

Przekształcenie, w tym zaoranie, trwałych użytków zielonych wartościowych pod względem środowiskowym skutkować będzie zmniejszeniem przyznanych płatności w odniesieniu do całego gospodarstwa.

W przypadku, gdy rolnik na działce referencyjnej, dla której wyznaczono obszar: PZ Obszar Cenny 2023, deklaruje powierzchnię TUZ mniejszą niż powierzchnia trwałego użytku zielonego wrażliwego pod względem środowiskowym wynikająca z bazy referencyjnej lub zadeklaruje inną uprawę niż TUZ, aplikacja wygeneruje błędy kompletności:

Kreator wniosku o płatności 2024

WNIOSEK MAPA

Błędy Liczba błędów: 1

Na działce referencyjnej 300105_5.0001.31 wyszowano / zgłoszono uprawy TUZ, dla których łączna powierzchnia jest mniejsza od wartości PEG_TUZ_C_OC (powierzchnia trwałych użytków zielonych wrażliwych pod względem środowiskowym) ujętych w danych referencyjnych.

Kreator wniosku o płatności 2024

WNIOSEK MAPA

Błędy Liczba błędów: 3

Na działce referencyjnej 300105_5.0001.30 nie zgłoszono upraw TUZ, a wg danych referencyjnych działka ta powinna zawierać powierzchnie trwałych użytków zielonych wrażliwych pod względem środowiskowym.

Na działce referencyjnej 300105_5.0001.31 nie zgłoszono upraw TUZ, a wg danych referencyjnych działka ta powinna zawierać powierzchnie trwałych użytków zielonych wrażliwych pod względem środowiskowym.

Dla uprawy C pszenica zwyczajna jara o powierzchni 0.82 nie został spełniony warunek zakazu przekształcania lub zaorywania trwałych użytków zielonych wyznaczonych jako cenne na obszarach Natura 2000 w ramach normy GAEC9.

Błąd dotyczący niespełnienia warunku zakazu przekształcania lub zaorywania trwałych użytków zielonych wyznaczonych jako cenne na obszarach Natura 2000 w ramach normy GAEC9 generowany jest również w przypadku częściowego jego zaorania i wskazania na tym obszarze innej rośliny niż TUZ.

Kreator wniosku o płatności 2024

WNIOSEK MAPA

Błędy Liczba błędów: 4

Na działce referencyjnej 300105_5.0001.30 wyszowano / zgłoszono uprawy TUZ, dla których łączna powierzchnia jest mniejsza od wartości PEG_TUZ_C_OC (powierzchnia trwałych użytków zielonych wrażliwych pod względem środowiskowym) ujętych w danych referencyjnych.

Na działce referencyjnej 300105_5.0001.31 wyszowano / zgłoszono uprawy TUZ, dla których łączna powierzchnia jest mniejsza od wartości PEG_TUZ_C_OC (powierzchnia trwałych użytków zielonych wrażliwych pod względem środowiskowym) ujętych w danych referencyjnych.

Dla uprawy D pszenica zwyczajna jara o powierzchni 0.15 nie został spełniony warunek zakazu przekształcania lub zaorywania trwałych użytków zielonych wyznaczonych jako cenne na obszarach Natura 2000 w ramach normy GAEC9.

Dla uprawy E pszenica zwyczajna jara o powierzchni 0.28 nie został spełniony warunek zakazu przekształcania lub zaorywania trwałych użytków zielonych wyznaczonych jako cenne na obszarach Natura 2000 w ramach normy GAEC9.

Jeśli deklaracja TUZ pokrywa się z powierzchnią wynikającą z bazy referencyjnej błędy kompletności nie są generowane.

Uwaga!

W przypadku, gdy część trwałego użytku zielonego wrażliwego pod względem środowiskowym została we wniosku zadeklarowana jako TUZ z cechą „niezgłoszona do płatności” (po odznaczeniu wszystkich wnioskowań do płatności) nie stanowi to podstawy do nakładania sankcji na rolnika – grunt nadal jest utrzymywany jako trwały użytk zielony, nie jest tylko zgłaszany do płatności.

The screenshot displays the 'Kreator wniosku o płatności 2024' (2024 Payment Application Creator) interface. The main window is divided into three tabs: 'WNIOSEK' (Application), 'MAPA' (Map), and 'PODSUMOWANIE' (Summary). The 'MAPA' tab is active, showing a satellite map of a field with a green polygon representing a permanent grassland area. The right-hand panel contains the following information:

- Uprawa: C** (Crop: C)
- Powierzchnia: 1,16 ha** (Area: 1.16 ha)
- Roślina uprawna** (Crop): TUZ (Permanent grassland)
- Wnioskowane płatności** (Requested payments):
 - ☐ PWD
 - ☐ ONW
 - ☒ Niezgłoszona do płatności (Not declared for payment) - This option is highlighted with a red box.
 - ☐ Uprawa ekologiczna (Organic farming)
- Uwagi** (Remarks): 0 / 450
- Buttons: **ANULUJ** (Cancel) and **ZAPISZ** (Save)

10. Grunty niezgłoszone do płatności

W kampanii 2024 powierzchnie, które rolnik nie chce zgłosić do płatności będą tworzyły obiekty działek rolnych z przypisanym indywidualnie oznaczeniem. W efekcie będą to działki rolne niezgłoszone do płatności obejmujące obszary potencjalnie kwalifikujące się do przyznania płatności (ujęte także w polu Powierzchnia kwalifikującego się hektara ogółem), do których rolnik nie wnioskuje o żadne płatności i zaznaczył podczas ich deklaracji na mapie, w oknie edycji danych uprawy, checkbox „Niezgłoszona do płatności”. Takie powierzchnie powinny być położone na obszarze kwalifikującym się do przyznania płatności (MKO).

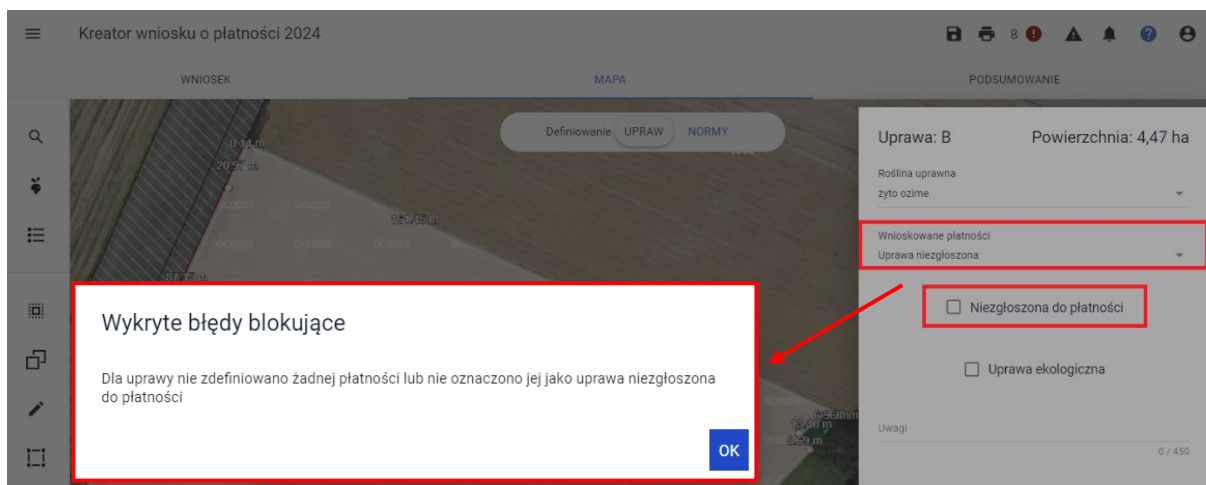
Deklaracja działki rolnej niezgłoszonej do płatności odbywa się w zakładce: MAPA na analogicznych zasadach jak deklaracja upraw zgłaszanych do płatności z tą różnicą, że zaznaczone automatycznie przez aplikację płatności, które do danej rośliny przysługują, należy:

a) odznaczyć wszystkie płatności jakie aplikacja automatycznie przyporządkowała do tej uprawy,

b) zaznaczyć checkbox „Niezgłoszona do płatności”.

Na tej podstawie aplikacja automatycznie wygeneruje działkę rolną z cechą niezgłoszona do płatności, która będzie prezentowana w panelu Powierzchnie deklarowane (Grunty niezgłoszone) w zakładce **PODSUMOWANIE**.

W przypadku, gdy dla uprawy narysowanej na MAPIE rolnik odznaczy automatycznie zaznaczone przez aplikację płatności i nie zaznaczy przy tym checkbox'a: „Uprawa niezgłoszona” aplikacja zgłosi komunikat blokujący uniemożliwiający tym samym zapis danych uprawy do czasu poprawy.



11. ENP (obszary i elementy nieprodukcyjne)

Informacje o elementach i obszarach nieprodukcyjnych prezentowane są w sekcji: **NORMY GAEC8** w Danych szczegółowych elementów ENP - lista.

Dane szczegółowe elementów ENP - lista	
ENP1.1 - grunty ugorowane	Zgłoszone ENP: 6 170,69 m ²
ENP7.1 - oczka wodne	Zgłoszone ENP: 2 807,25 m ²
ENP15.1 - uprawy wiążące azot	Zgłoszone ENP: 19 120,15 m ²

Po rozwinięciu szczegółów wybranego elementu nieprodukcyjnego widoczne są informacje o rodzaju elementu nieprodukcyjnego, faktycznej wielkości w terenie, powierzchni będącej wynikiem uwzględnienia współczynników ważenia i przekształcenia oraz położenie elementu nieprodukcyjnego na działce referencyjnej. Pojawienie się w tej sekcji danego elementu ENP jest wynikiem działań na mapie. Jeżeli rolnik nie chce deklarować jakiegoś elementu ENP powinien wrócić do zakładki: MAPA i usunąć element ENP.

ENP15.1 - uprawy wiążące azot

Zgłoszone ENP: 19 120,15 m²

Faktyczna wielkość:

19 120,15 m²

Powierzchnia ENP:

19 120,15 m²

Polożenia ENP:

Działka referencyjna

220507_2.0009.331/1

Wielkość

19 120,15 m²

Nie każdy element i obszar nieprodukcyjny może zostać usunięty z poziomu profilu NORMY mimo tego, że ikona kosza jest prezentowana przy wszystkich zadeklarowanych obiektach. Również edycja i modyfikacja niektórych elementów i obszarów nieprodukcyjnych z poziomu profilu: **NORMY** nie jest możliwa do wykonania.

Powyższe dotyczy tych obszarów nieprodukcyjnych, które zostały utworzone automatycznie na podstawie zadeklarowanych upraw tj. ENP1 - gruntów ugorowanych, ENP1a - ugor z roślinami miododajnymi oraz ENP15 - upraw wiążących azot.

Kreator wniosku o płatności 2024

WNIOSEK

MAPA

PODSUMOWANIE

LISTA ELEMENTÓW NIEPRODUKCYJNYCH

Wyszukaj ENP

ENP1a.1 - ugor z roślinami miododaj...

ENP15.1 - uprawy wiążące azot

129/6

128/2

Definiowanie

UPRAW

NORMY

Po użyciu symbolu kosza, aplikacja wygeneruje komunikat jak na poniższym zrzucie.

Kreator wniosku o płatności 2024

WNIOSEK

MAPA

PODSUMOWANIE

LISTA ELEMENTÓW NIEPRODUKCYJNYCH

Wyszukaj ENP

ENP1a.1 - ugor z roślinami miododaj...

ENP15.1 - uprawy wiążące azot

129/6

128/2

Definiowanie

UPRAW

NORMY

Blokada

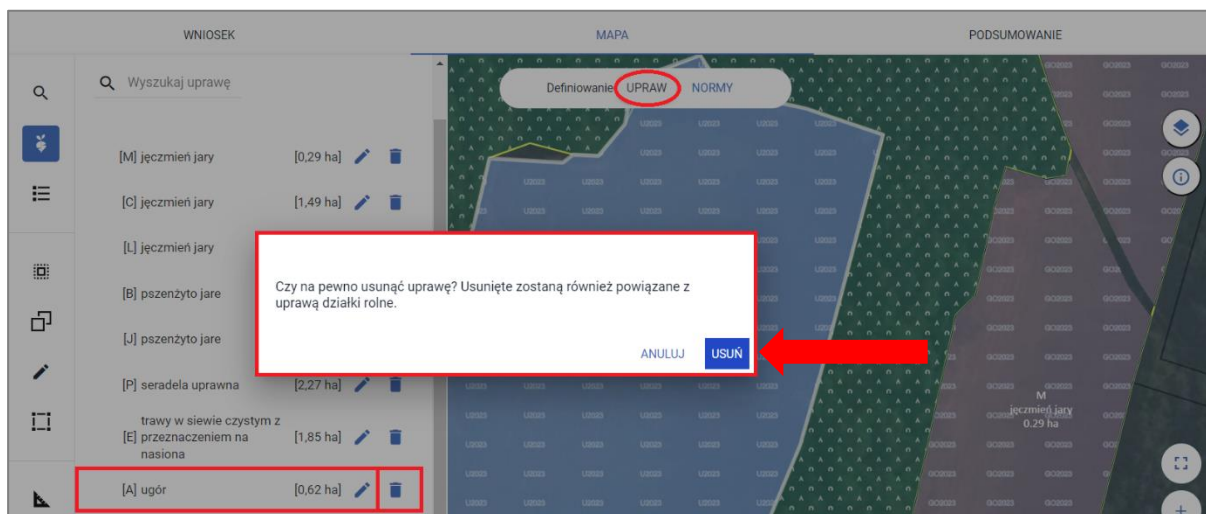
Tych geometrii elementu nieprodukcyjnego nie możesz edytować ręcznie.

ZAMKNIJ

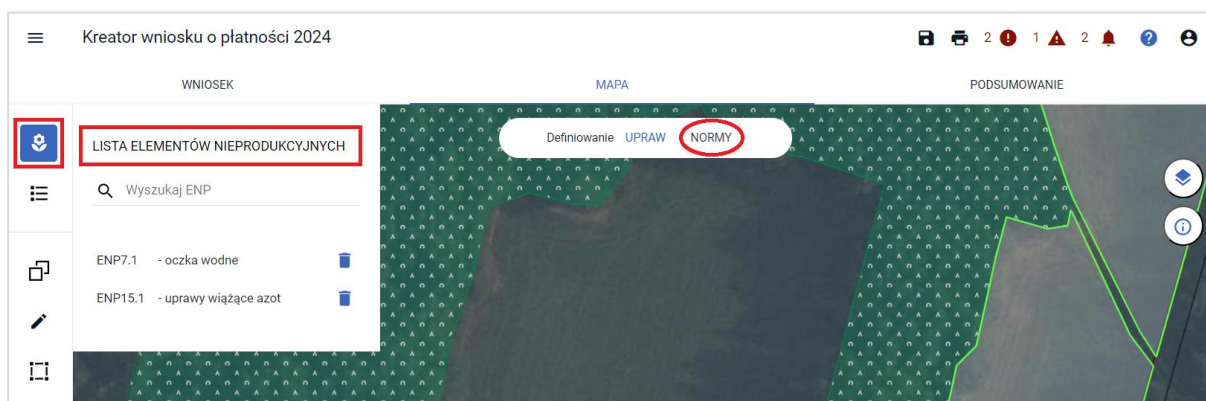
80

Chcąc usunąć element ENP1, ENP1a lub ENP15, po zamknięciu komunikatu, należy wrócić do profilu Uprawy i wybrać jedną ze ścieżek:

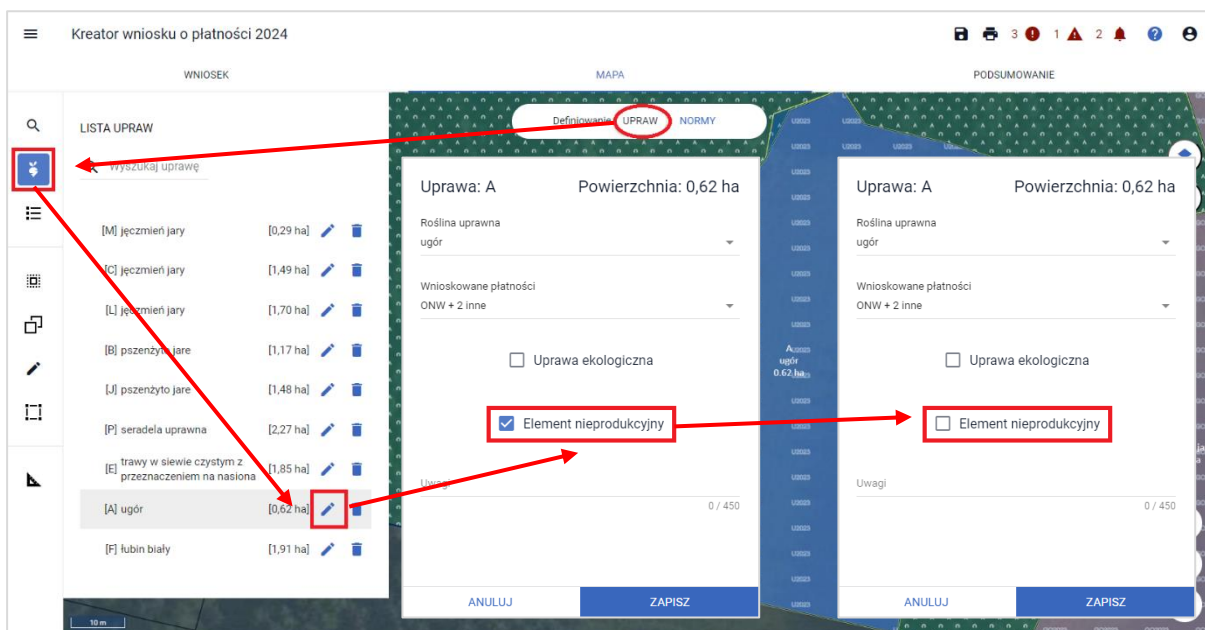
a) Usunięcie uprawy „Ugór” z listy upraw (symbol buraczka) wniosku poprzez użycie symbolu kosza.



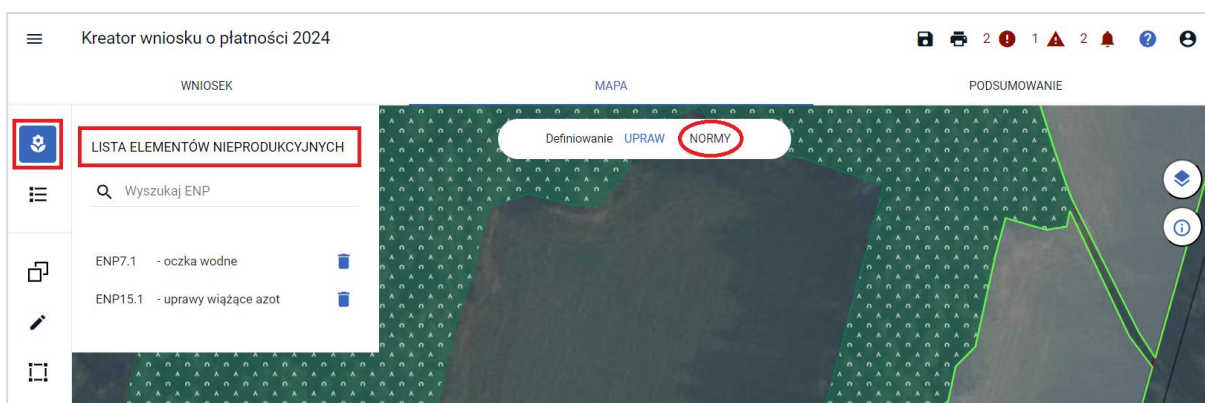
Po zatwierdzeniu usunięcia uprawy z wniosku i ponownym przejściu do profilu **NORMY**, na liście elementów nieprodukcyjnych, **ENP1 – grunt ugorowany** nie jest już widoczny. Należy jednak pamiętać, że razem z usunięciem uprawy usunięte zostaną działki rolne.



b) Odznaczenie checkbox'a „Element nieprodukcyjny” w oknie edycji danych uprawy (na liście upraw – symbol buraczka, użycie ikony ołówka)

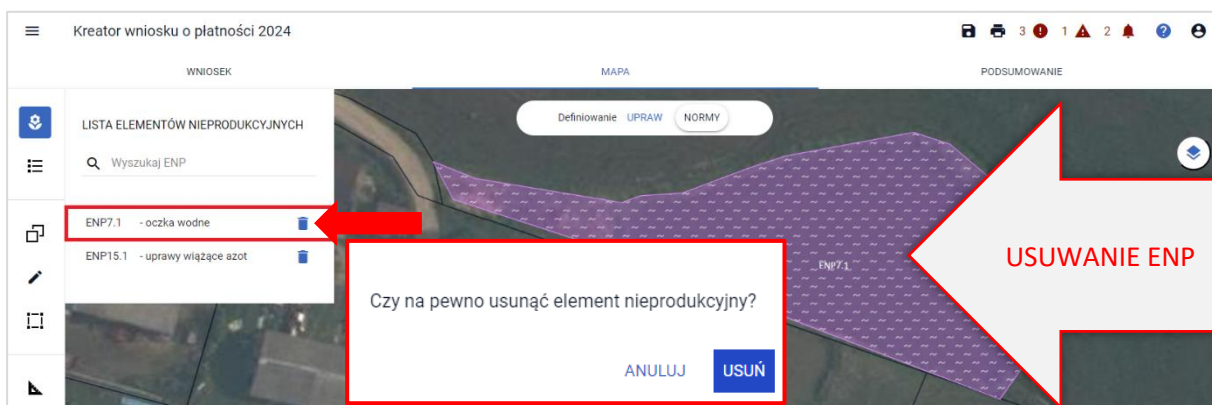


Po zapisie zaktualizowanych danych uprawy (odznaczenie checkbox'a: Element nieprodukcyjny) i ponownym przejściu do profilu NORMY, na liście elementów nieprodukcyjnych, ENP1 – grunt ugorowany nie jest już widoczny.



Modyfikacja lub usunięcie pozostałych elementów nieprodukcyjnych odbywa się w profilu NORMY po rozwinięciu listy elementów nieprodukcyjnych poprzez:

a) użycie **ikony kosza**



b) wykorzystanie funkcjonalności **Modyfikuj**.



Po dokonaniu zmian, usunięciu, dodaniu nowych elementów ich prezentacja w panelu **Normy GAEC8** w zakładce: **WNIOSEK** przedstawia się następująco:

Kreator wniosku o płatności 2024

WNIOSEK MAPA PODSUMOWANIE

Normy GAEC8

Powierzchnia zgłoszonych ENP: 5,3706 ha

Pamiętaj, że dla ENP: ENP1, ENP1a, ENP14a, ENP14b, ENP14c i ENP15 obowiązuje zakaz stosowania środków ochrony roślin w okresie utrzymywania elementu ENP. W przypadku zamiaru zastosowania środków ochrony roślin należy usunąć dany ENP z listy deklarowanych elementów nieprodukcyjnych w zakładce MAPA.

Podsumowanie danych w zakresie normy GAEC8

Dane szczegółowe elementów ENP - lista

Element ENP	Zgłoszone ENP
ENP4.1 - zadrzewienia liniowe	514,70 m ²
ENP7.1 - oczka wodne	2 560,92 m ²
ENP7.2 - oczka wodne	1 599,57 m ²
ENP8.1 - rowy	482,20 m ²
ENP10.1 - pasy gruntów wzdłuż obrzeży lasu bez produkcji	4 505,40 m ²
ENP15.1 - uprawy wiążące azot	28 643,13 m ²
ENP15.2 - uprawy wiążące azot	15 399,87 m ²

Kliknięcie w dany element ENP powoduje rozwinięcie szczegółów deklaracji w tym zakresie.

ENP1.2 - grunty ugorowane

Zgłoszone ENP: 18 463,00 m²

Faktyczna wielkość: 18 463,00 m²

Powierzchnia ENP: 18 463,00 m²

Położenia ENP:

Działka referencyjna **Wielkość**

220507_2.0009.331/1 18 463,00 m²

W przypadku deklaracji w ramach obszarów i elementów nieprodukcyjnych (ENP) międzyplonów (ENP14a i ENP14b) prezentowany jest również składnik międzyplonu,

ENP14b.1 - międzyplon ozimy

Zgłoszone ENP: 14 834,44 m²

Faktyczna wielkość:

14 834,44 m²

Powierzchnia ENP:

14 834,44 m²

Składniki międzyplonu:

bobik

Położenia ENP:

Działka referencyjna

Wielkość

220507_2.0009.310

14 834,44 m²

12. ZAŁĄCZNIKI

W ramach obsługi:

- ❖ wsparcia dochodu związanego z produkcją do:
 - buraków cukrowych (P burak cukrowy),
 - wsparcia dochodu związanego z produkcją do konopi włóknistych (P konopie),
 - wsparcia dochodu związanego z produkcją do pomidorów (P pomidory),
 - wsparcia dochodu związanego z produkcją do ziemniaków skrobiowych (P skrobia),

załączniki dodawane są z poziomu wnioskowania - w sekcji: **Płatności**.

Kreator wniosku o płatności 2024

WNIOSEK

MAPA

PODSUMOWANIE

Płatności do upraw

☒ Wsparcie dochodów związane z produkcją do buraków cukrowych (P burak cukrowy)

Umowa:

DODAJ UMOWĘ

☐ Wsparcie dochodów związane z produkcją do chmielu (P chmiel)

☒ Wsparcie dochodów związane z produkcją do konopi włóknistych (P konopie)

Etykieta nasion konopi:

DODAJ ETYKIETĘ

☐ Wsparcie dochodów związane z produkcją do lnu (P len)

☒ Wsparcie dochodów związane z produkcją do pomidorów (P pomidory)

Umowa:

DODAJ UMOWĘ

☐ Wsparcie dochodów związane z produkcją do roślin pastewnych (P PAS)

☐ Wsparcie dochodów związane z produkcją do roślin strączkowych na nasiona (P STR)

☐ Wsparcie dochodów związane z produkcją do truskawek (P truskawka)

☒ Wsparcie dochodów związane z produkcją do ziemniaków skrobiowych (P skrobia)

Umowa:

DODAJ UMOWĘ

- ❖ dla wnioskowań jako spółdzielnia (liczba członków oraz badanie lustracyjne),

84

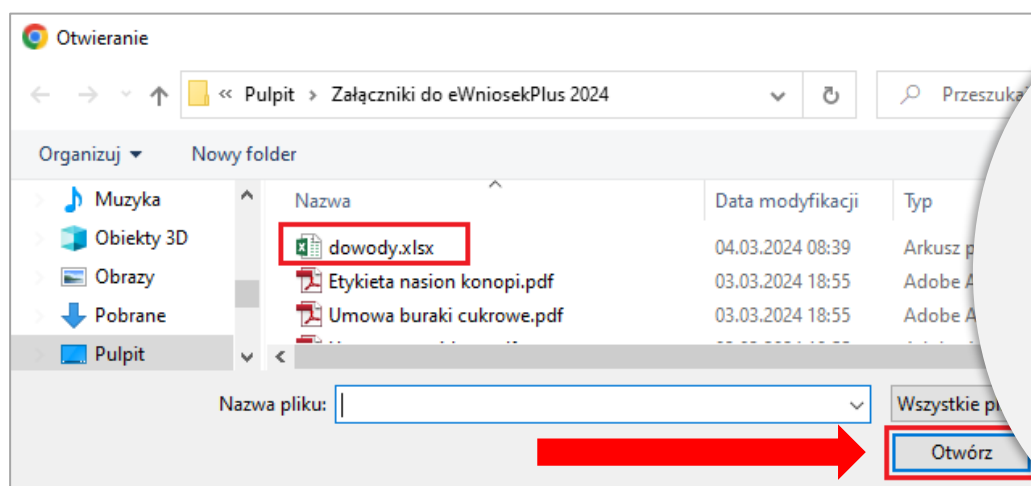
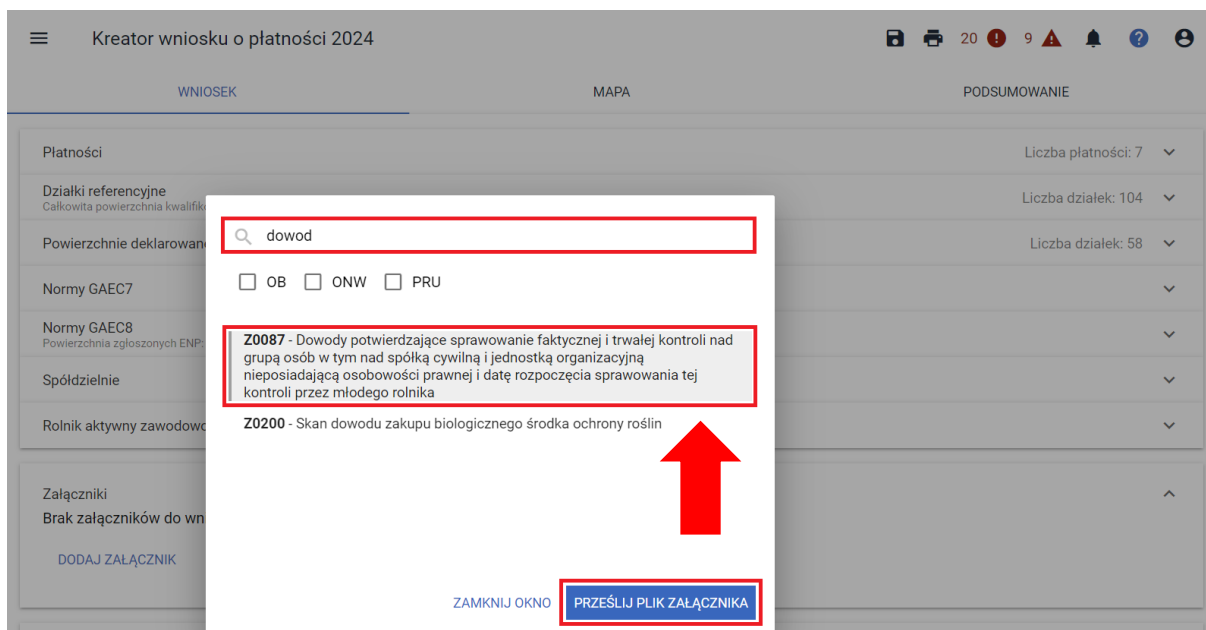
załączniki dodawane są z poziomu wnioskowania - w sekcji: Spółdzielnie.

The screenshot shows the 'Kreator wniosku o płatności 2024' application in the 'WNIOSEK' tab. The 'Spółdzielnie' section is highlighted with a red border. It contains a checkbox for 'Ubiegam się o przyznanie płatności jako spółdzielnia' and two numbered items for adding declarations: '1. Oświadczenie o liczbie członków spółdzielni' and '2. Oświadczenie o badaniu lustracyjnym'. Each item has a 'DODAJ OŚWIADCZENIE' link below it.

W celu dodania załącznika innego typu niż wskazano wyżej, w sekcji: **ZAŁĄCZNIKI** w zakładce: **WNIOSEK**, należy wybrać: **DODAJ ZAŁĄCZNIK**.

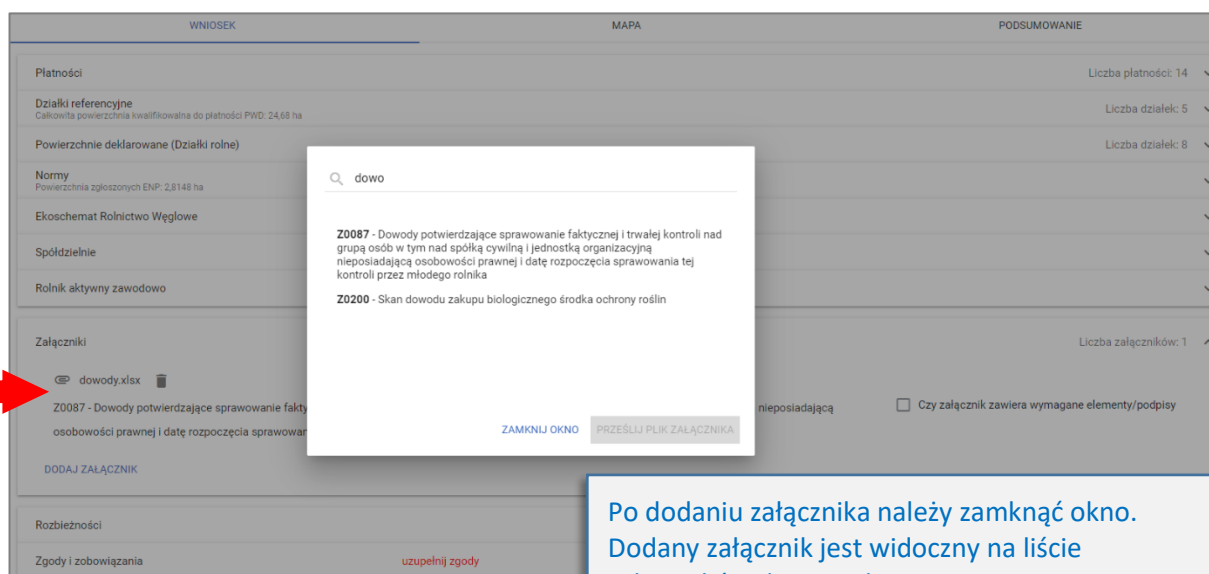
The screenshot shows the 'Kreator wniosku o płatności 2024' application in the 'WNIOSEK' tab. The 'Załączniki' section is highlighted with a red border. It contains a 'DODAJ ZAŁĄCZNIK' button. Above this section, there is a list of fields with dropdown menus: 'Płatności' (Liczba płatności: 7), 'Działki referencyjne' (Liczba działek: 104), 'Powierzchnie deklarowane (Działki rolne)' (Liczba działek: 58), 'Normy GAEC7', 'Normy GAEC8', 'Spółdzielnia', and 'Rolnik aktywny zawodowo'.

Z poziomu dodawania załączników do wniosku dostępna jest funkcjonalność wyszukiwania typu załącznika. Na formatce wyboru typu załącznika znajduje się pole tekstowe, w ramach którego istnieje możliwość wprowadzenia fragmentu nazwy typu załącznika co zawęży prezentowaną listę i uruchamia wyszukiwanie. Po wskazaniu wybranego typu załącznika aplikacja uaktywnia przycisk **PRZEŚLIJ PLIK ZAŁĄCZNIKA**, po wyborze którego prezentowane jest okno, w którym należy wskazać lokalizację dołączanego pliku.



Uwaga!
Do wniosku można dodać tylko pliki w formatach: jpeg (jpg), pdf, tif (tiff), png, bmp, doc, docx, xls, xlsx, oraz archiwa: zip, rar, 7zip, tar i gzip.

Po wskazaniu wybranego załącznika należy użyć przycisku Otwórz, po czym dany załącznik zostaje dodany do listy załączników.



Po dodaniu załącznika należy zamknąć okno. Dodany załącznik jest widoczny na liście załączników do wniosku

Załączniki
Liczba załączników: 1

dowody.xlsx

Z0087 - Dowody potwierdzające sprawowanie faktycznej i trwałej kontroli nad grupą osób w tym nad spółką cywilną i jednostką organizacyjną nieposiadającą osobowości prawnej i datę rozpoczęcia sprawowania tej kontroli przez młodego rolnika

☒ Czy załącznik zawiera wymagane elementy/podpisy

DODAJ ZAŁĄCZNIK

Uwaga! Załączniki w postaci skanów powinny zawierać wszystkie strony skanowanego dokumentu. Powinny też być wykonane w taki sposób, aby były czytelne. Po dołączeniu załącznika należy przejrzeć dany załącznik by w razie konieczności usunąć go i dołączyć poprawny skan lub zdjęcie oraz potwierdzić czy dodany załącznik zawiera wymagane elementy/podpisy poprzez zaznaczenie checkbox'a przy etykiecie „Czy załącznik zawiera wymagane elementy/podpisy”.

Po dodaniu załącznika dostępny jest jego przegląd oraz ikona kosza służąca do usunięcia załącznika. Uwaga! Przegląd załącznika jest dostępny po zapisaniu wniosku ROBOCZEGO (dopiero wtedy dodany plik jest zapisany na serwerze).

Podgląd załącznika będzie dostępny po zapisaniu danych wniosku.
OK

Załączniki
Liczba załączników: 1

dowody.xlsx

Z0087 - Dowody potwierdzające sprawowanie faktycznej i trwałej kontroli nad grupą osób w tym nad spółką cywilną i jednostką organizacyjną nieposiadającą osobowości prawnej i datę rozpoczęcia sprawowania tej kontroli przez młodego rolnika

☒ Czy załącznik zawiera wymagane elementy/podpisy

13. Płatność dla Młodych Rolników

W przypadku wnioskowania o płatność dla młodych rolników (MRO) należy obowiązkowo zaznaczyć jeden z checkbox'ów:

- ❖ Samodzielnie prowadzę gospodarstwo rolne,
- ❖ Pozostaję w związku małżeńskim i razem prowadzimy gospodarstwo rolne,
- ❖ faktyczną i trwałą kontrolę nad osobą prawną sprawują osoby wskazane w oświadczeniu o osobach sprawujących faktyczną i trwałą kontrolę nad osobą prawną,
- ❖ faktyczną i trwałą kontrolę nad grupą osób, w tym nad spółką cywilną lub jednostką organizacyjną nieposiadającą osobowości prawnej, sprawują samodzielnie lub wspólnie z innymi rolnikami (którym nadano numer identyfikacyjny) osoby wskazane w oświadczeniu o osobach sprawujących faktyczną i trwałą kontrolę nad grupą osób.

UWAGA: Wnioskowanie o płatności do młodych rolników (MRO) **wymaga jedynie w pierwszym roku wnioskowania o płatność dołączenia skanu dokumentów potwierdzających wykształcenie lub co najmniej 3-letni staż pracy w rolnictwie** (Zgodnie z art.28 Ustawy z dnia 8 lutego 2023 o Planie Strategicznym dla Wspólnej Polityki Rolnej na lata 2023-2023). Ich brak, aplikacja sygnalizuje błędem kompletności. Dokumenty te można złożyć do dnia 30 września, w związku z czym, jeżeli rolnik wie że dostarczy je w terminie późniejszym (zmianą do wniosku) **należy wysłać wniosek z błędem**. **Analogicznie, w przypadku gdy jest to kolejny rok wnioskowania o płatności do młodych rolników wniosek można wysłać z błędem – nie będzie miało to wpływu na dalsze postępowanie.**

Płatności

Liczba płatności: 15

☒ Podstawowe wsparcie dochodów (PWD) i płatność redystrybucyjna (RED)

☒ Uzupełniająca Płatność Podstawowa (UPP)

☒ Płatność ONW (płatność dla obszarów z ograniczeniami naturalnymi lub innymi szczególnymi ograniczeniami)

☒ Płatność dla młodych rolników (MRO)

Oświadczam, że:

☐ Samodzielnie prowadzę gospodarstwo rolne

☐ Pozostaję w związku małżeńskim i razem prowadzimy gospodarstwo rolne

☐ faktyczną i trwałą kontrolę nad osobą prawną sprawują osoby wskazane w oświadczeniu o osobach sprawujących faktyczną i trwałą kontrolę nad osobą prawną

☐ faktyczną i trwałą kontrolę nad grupą osób, w tym nad spółką cywilną lub jednostką organizacyjną nieposiadającą osobowości prawnej, sprawując samodzielnie lub wspólnie z innymi rolnikami (którym nadano numer identyfikacyjny) osoby wskazane w oświadczeniu o osobach sprawujących faktyczną i trwałą kontrolę nad grupą osób

Rolnik prowadzący swoje gospodarstwo samodzielnie zaznacza pierwszy z checkbox'ów

Potwierdzenie wykształcenia:

DODAJ POTWIERDZENIE WYKSZTAŁCENIA

W przypadku, gdy gospodarstwo rolne MŁODEGO ROLNIKA prowadzone jest wspólnie z małżonkiem należy zaznaczyć checkbox „Pozostaję w związku małżeńskim i razem prowadzimy gospodarstwo rolne”. Wybór tej opcji wymaga uzupełnienia danych małżonka w zakresie: danych małżonka, daty urodzenia małżonka, datę rozpoczęcia przez małżonka działalności rolniczej oraz numer Powszechnego Elektronicznego Systemu Ewidencji Ludności (numer PESEL),

a w przypadku prowadzenia gospodarstwa wspólnie z małżonkiem, który nie ma numeru PESEL, należy zaznaczyć checkbox: 'Małżonek małżonka (nieposiadającego numeru PESEL) i uzupełnić dane: kod kraju, numer paszportu oraz nazwę organu, który wydał dokument.

☒ Płatność dla młodych rolników (MRO)

Oświadczam, że:

☐ Samodzielnie prowadzę gospodarstwo rolne

☒ Pozostaję w związku małżeńskim i razem prowadzimy gospodarstwo rolne

Dane małżonka:

Imię _____ Nazwisko _____

Data urodzenia _____ Data rozp. działala... _____

☒ Małżonek nie posiada nadanego numeru PESEL

Dane małżonka (nieposiadającego numeru PESEL):

Kod kraju _____ Numer paszportu _____ Nazwa organu wydając... _____

W przypadku braku wypełnienia przedmiotowych danych, aplikacja zgłosi błąd:

Kreator wniosku o płatności 2024

WNIOSEK MAPA

Błędy Liczba błędów: 1

Wskazano dla płatności dla młodych rolników, iż rolnik pozostaje w związku małżeńskim i razem z małżonkiem prowadzi gospodarstwo rolne, a nie podano numeru PESEL małżonka lub podany PESEL jest nieprawidłowy lub nie zostały uzupełnione wymagane pola dotyczące danych małżonka.

Płatności

☒ Podstawowe wsparcie dochodów (PWD) i płatność redystrybucyjna (RED)

☒ Uzupełniająca Płatność Podstawowa (UPP)

☒ Płatność ONW (płatność dla obszarów z ograniczeniami naturalnymi lub innymi szczególnymi ograniczeniami)

☒ Płatność dla młodych rolników (MRO)

Oświadczam, że:

☐ Samodzielnie prowadzę gospodarstwo rolne

☒ Pozostaję w związku małżeńskim i razem prowadzimy gospodarstwo rolne

Pomimo, powyższego błędu możliwe jest wystąpienie wniosku, a dane w zakresie małżonka zostaną zweryfikowane na etapie dalszej obsługi wniosku w biurze powiatowym.

W przypadku zaznaczenia checkbox'u „faktyczną i trwałą kontrolę nad osobą prawną sprawują osoby wskazane w oświadczeniu o osobach sprawujących faktyczną i trwałą kontrolę nad osobą prawną” należy dołączyć załącznik w sekcji: Załączniki:

- „Z0019 - Dokumenty potwierdzające sprawowanie trwałej i faktycznej kontroli nad osobą prawną” lub
- „Z0086 - Oświadczenie o osobach sprawujących faktyczną i trwałą kontrolę nad osobą prawną”.

Aplikacja wyświetla komunikat po zaznaczeniu checkbox'u:

☒ Płatność dla młodych rolników (MRO)

Oświadczam, że:

☐ Samodzielnie prowadzę gospodarstwo rolne

☐ Pozostaję w związku małżeńskim i razem prowadzimy gospodarstwo rolne

☒ faktyczną i trwałą kontrolę nad osobą prawną sprawują osoby wskazane w oświadczeniu o osobach sprawujących faktyczną i trwałą kontrolę nad osobą prawną

☐ faktyczną i trwałą kontrolę nad osobą prawną sprawują osoby wskazane w oświadczeniu o osobach sprawujących faktyczną i trwałą kontrolę nad osobą prawną

Pamiętaj, że obowiązkowe jest dołączenie załącznika typu Z0019 – „Dokumenty potwierdzające sprawowanie trwałej i faktycznej kontroli nad osobą prawną” lub załącznika typu Z0086 – „Oświadczenie o osobach sprawujących faktyczną i trwałą kontrolę nad osobą prawną”

ZAMKNIJ

Potwierdzenie wykształcenia i stażu:

W przypadku, gdy rolnik samodzielnie lub wspólnie z innymi rolnikami (którym nadano numer identyfikacyjny), sprawuje faktyczną i trwałą kontrolę nad grupą osób, w tym nad spółką cywilną lub jednostką organizacyjną nieposiadającą osobowości prawnej, należy dołączyć do wniosku:

- „Z0087 - Dowody potwierdzające sprawowanie faktycznej i trwałej kontroli nad grupą osób w tym nad spółką cywilną i jednostką organizacyjną nieposiadającą osobowości prawnej i datę rozpoczęcia sprawowania tej kontroli przez młodego rolnika” lub
- „Z0085 - Oświadczenie o osobach sprawujących faktyczną i trwałą kontrolę nad grupą osób”

Aplikacja wyświetla komunikat po zaznaczeniu checkbox'u:

☒ Płatność dla młodych rolników (MRO)

Oświadczam, że:

- ☐ Samodzielnie prowadzę działalność rolniczą
- ☐ Pozostaję w związku małżeńskim
- ☐ faktyczną i trwałą kontrolę nad osobą prawną
- ☒ faktyczną i trwałą kontrolę nad grupą osób

Pamiętaj, że obowiązkowe jest dołączenie załącznika typu Z0087 – „Dowody potwierdzające sprawowanie faktycznej i trwałej kontroli nad grupą osób w tym nad spółką cywilną i jednostką organizacyjną nieposiadającą osobowości prawnej i datę rozpoczęcia sprawowania tej kontroli przez młodego rolnika” lub załącznika typu Z0085 – „Oświadczenie o osobach sprawujących faktyczną i trwałą kontrolę nad grupą osób”

Potwierdzenie wykształcenia i stażu

ZAMKNIJ

Rolnicy, którzy w 2023 otrzymali płatność dla młodych rolników i był to ich 5-ty rok wnioskowania, we wniosku na rok 2024 nie będą mieć już spersonalizowanej tej płatności w zakładce WNIOSEK.

Kreator wniosku o płatności 2023

WNIOSEK

MAPA

PODSUMOWANIE

Płatności

☒ Podstawowe wsparcie dochodów (PWD) i płatność redystrybucyjna (RED)
 ☒ Uzupełniająca Płatność Podstawowa (UPP)
 ☒ Płatność ONW (płatność dla obszarów z ograniczeniami)
 ☒ Płatność dla młodych rolników (MRO)

Liczba płatności: 8

Przegląd wniosku wysłanego w 2023 roku – rolnik wnioskował o płatność do młodych rolników po raz 5-ty

Kreator wniosku o płatności 2024

WNIOSEK

MAPA

PODSUMOWANIE

Płatności

☒ Podstawowe wsparcie dochodów (PWD) i płatność redystrybucyjna (RED)
 ☒ Uzupełniająca Płatność Podstawowa (UPP)
 ☒ Płatność ONW (płatność dla obszarów z ograniczeniami)
 ☐ Płatność dla młodych rolników (MRO)

Liczba płatności: 4

We wniosku na rok 2024 płatność dla młodych rolników nie została spersonalizowana (byłby to 6-ty rok wnioskowania)

Jeśli mimo tego, że aplikacja automatycznie na etapie personalizacji odznaczyła checkbox przy płatności dla młodych rolników, a użytkownik ponownie, manualnie wskaże tę płatność zostanie mu zaprezentowany komunikat informujący o upływie 5-cio letniego okresu przyznawania tej płatności.

Kreator wniosku o płatności 2024

WNIOSEK

MAPA

PODSUMOWANIE

Płatności

☒ Podstawowe wsparcie dochodów (PWD) i płatność redystrybucyjna (RED)
 ☒ Uzupełniająca Płatność Podstawowa (UPP)
 ☒ Płatność ONW (płatność dla obszarów z ograniczeniami naturalnymi lub innymi szczególnymi ograniczeniami)
 ☒ Płatność dla młodych rolników (MRO)

Liczba płatności: 5

Oświadczam, że:

☐ Samodzielnie prowadzę działalność rolniczą
 ☐ Pozostaję w związku małżeńskim
 ☐ faktyczną i trwałą kontrolę nad osobą prawną
 ☐ faktyczną i trwałą kontrolę nad grupą osób

Zgłoszono wnioskowanie o przyznanie płatności dla młodych rolników (MRO) pomimo, że upłynął już 5-cio letni okres przyznawania tej płatności.

OK

Po zamknięciu komunikatu, przy braku odznaczenia płatności dla młodych rolników, aplikacja wygeneruje dodatkowo błąd kompletności.

Celem poprawy błędu należy przejść do zakładki WNIOSEK i w sekcji płatności odznaczyć wnioskowanie o płatność dla młodego rolnika.

Wybór opcji TAK spowoduje odznaczenie wnioskowania o płatność dla młodych rolników. Błąd kompletności nie będzie już generowany.

14. Wsparcie dochodu związanego z produkcją do krów / Wsparcie dochodu związanego z produkcją do bydła

Deklaracja w zakresie wsparcia/płatności do zwierząt odbywa się w sekcji Płatności w zakładce WNIOSEK.

Należy zaznaczyć wnioskowane wsparcie/płatność, co spowoduje wyświetlenie dodatkowego paska Zwierzęta zadeklarowane do płatności. Wcześniej, aplikacja wygeneruje także pomoc kontekstową z informacjami na temat tej interwencji.

Kreator wniosku o płatności 2024

WNIOSEK

MAPA

PODSUMOWANIE

Płatności do zwierząt

☐ Wsparcie dochodów związane z produkcją do krów
 ☒ Wsparcie dochodów związane z produkcją do bydła

Zwierzęta zadeklarowane do płatności

Bydło

☐ Wsparcie dochodów związane z produkcją do owiec
 ☐ Wsparcie dochodów związane z produkcją do kóz

Następnie należy kliknąć w: **Zwierzęta zadeklarowane do płatności** w celu rozwinięcia sekcji do wprowadzania zwierząt.

Płatności do zwierząt

☒ Wsparcie dochodów związane z produkcją do krów

Zwierzęta zadeklarowane do płatności

Krowy

Moje zwierzęta

Brak zadeklarowanych zwierząt.

Wprowadź zwierzę ...
 [DODAJ](#)
[USUŃ WSZYSTKIE](#)
[POBIERZ Z IRZ](#)

0 / 15

Lista zwierząt spoza mojego gospodarstwa

Po rozwinięciu sekcji dotyczącej szczegółowej deklaracji w zakresie danego wsparcia/płatności należy wprowadzić znaki zwierząt (ręcznie lub pobrać z IRZPlus). Po kliknięciu w pole „Wprowadź zwierzę” aplikacja wyświetla komunikat: *Dodaj lub pobierz zwierzęta za pomocą przycisku POBIERZ Z IRZ.*

Płatności do zwierząt

☐ Wsparcie dochodów związane z produkcją do krów

☒ Wsparcie dochodów związane z produkcją do bydła

Zwierzęta zadeklarowane do płatności

Bydło

Moje zwierzęta

Brak zadeklarowanych zwierząt.

Wprowadź zwierzę ...
 [DODAJ](#)
[USUŃ WSZYSTKIE](#)
[POBIERZ Z IRZ](#)

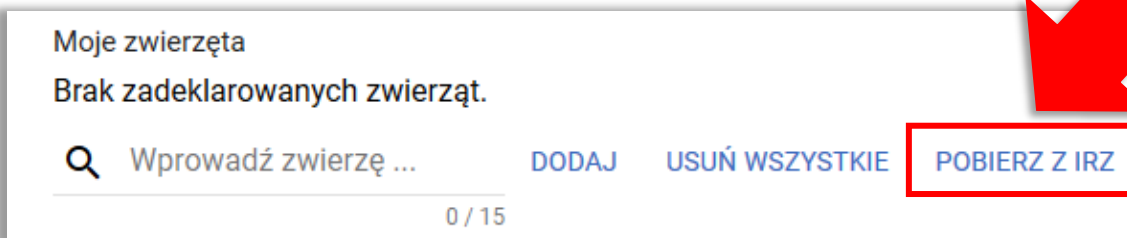
Dodaj lub pobierz zwierzęta za pomocą przycisku 'Pobierz z IRZ'.

Lista zwierząt spoza mojego gospodarstwa

W przypadku, gdy wnioskodawca posiada zwierzęta zarejestrowane w bazie IRZPlus możliwe jest pobranie zwierząt z bazy IRZ, bez konieczności wpisywania poszczególnych znaków zwierząt (przycisk POBIERZ Z IRZ).

W przypadku wsparcia dochodów związanych z produkcją do krów i do bydła, z bazy IRZPlus pobierane są znaki zwierząt spełniających warunki odpowiedniej płci i wieku, które są zarejestrowane w siedzibie stada danego rolnika na dzień wypełniania wniosku.

W celu pobrania zwierząt z IRZPlus dla wnioskodawcy należy użyć przycisku **POBIERZ Z IRZ**.



Moje zwierzęta
Brak zadeklarowanych zwierząt.

🔍 Wprowadź zwierzę ... DODAJ USUŃ WSZYSTKIE **POBIERZ Z IRZ**

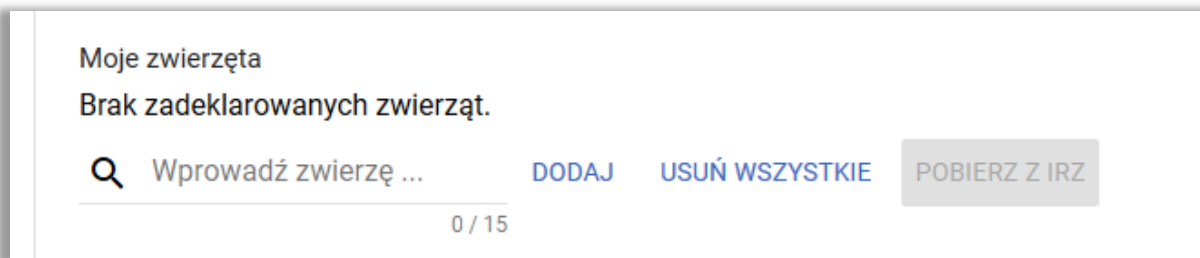
0 / 15

Lista zwierząt pobrana z bazy IRZPlus zawiera zwierzęta, które spełniają kryterium wieku i płci (bydło: samice i samce urodzone od 16 maja 2022 r. do 15 maja 2024 r. włącznie; krowy: samice urodzone do 15 maja 2022 r.)

ARiMR przypomina, iż jałówka/byk urodzony 15 maja 2022, w dniu 15 maja 2024 ma ponad 24 miesiące, a więc nie kwalifikuje się do wsparcia dochodów związanych z produkcją do bydła.

Płatność do bydła przysługuje do zwierząt urodzonych najpóźniej w dniu 15 maja 2024 roku.

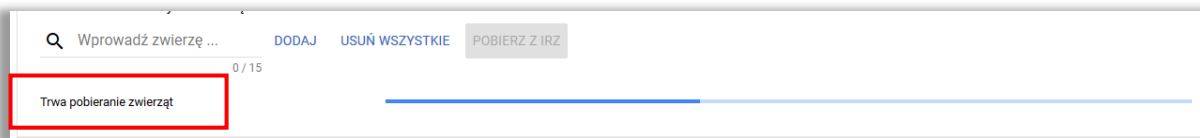
Po użyciu przycisku **POBIERZ Z IRZ** uruchamiana jest usługa, która pobiera zwierzęta z bazy identyfikacji i rejestracji zwierząt (IRZPlus) → przycisk jest wyszarzony.



Moje zwierzęta
Brak zadeklarowanych zwierząt.

🔍 Wprowadź zwierzę ... DODAJ USUŃ WSZYSTKIE POBIERZ Z IRZ

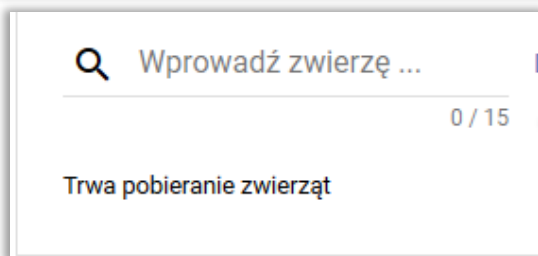
0 / 15



🔍 Wprowadź zwierzę ... DODAJ USUŃ WSZYSTKIE POBIERZ Z IRZ

0 / 15

Trwa pobieranie zwierząt



🔍 Wprowadź zwierzę ...

0 / 15

Trwa pobieranie zwierząt

Aplikacja wyświetla informację o pobieraniu zwierząt z bazy IRZPlus

Po dodaniu zwierzęcia, jego numer jest wyświetlony na Liście zwierząt.

Płatności do zwierząt

☒ Wsparcie dochodów związane z produkcją do krów

Zwierzęta zadeklarowane do płatności

Krowy

Moje zwierzęta

Lista zwierząt

PL00537

Wprowadź zwierzę ...

DODAJ

USUŃ WSZYSTKIE

POBIERZ Z IRZ

0 / 15

Na podstawie wyświetlonej listy rolnik może również z wykorzystaniem opcji DODAJ dodać kilka zaznaczonych zwierząt.

Płatności do zwierząt

☒ Wsparcie dochodów związane z produkcją do krów

Zwierzęta zadeklarowane do płatności

Krowy

Moje zwierzęta

Brak zadeklarowanych zwierząt.

Wprowadź zwierzę ...

DODAJ

USUŃ WSZYSTKIE

POBIERZ Z IRZ

☒ PL00

☒ PL00

☒ PL00

☒ PL00

☒ PL00

☒ PL00

☒ PL00

☐ P

☐ P

☐ P

darstwa

95

Po dodaniu zwierząt, ich numery są wyświetlone na Liście zwierząt.

Płatności do zwierząt

☒ Wsparcie dochodów związane z produkcją do krów

Zwierzęta zadeklarowane do płatności

Krowy

Liczba zwierząt: 7

Moje zwierzęta

Lista zwierząt

PL00

PL00

PL00

PL00

PL00

PL00

PL00

PL00

Wprowadź zwierzę ... DODAJ USUŃ WSZYSTKIE POBIERZ Z IRZ

0 / 15

Zwierzęta, dodane przez rolnika, które wcześniej zostały pobrane z bazy IRZPlus są prezentowane zieloną czcionką

Znaki zwierząt mogą być także wpisywane ręcznie. W tym celu należy wpisać znak zwierzęcia w polu „Wprowadź zwierzę”.

Płatności do zwierząt

☒ Wsparcie dochodów związane z produkcją do krów

Zwierzęta zadeklarowane do płatności

Krowy

Liczba zwierząt: 7

Moje zwierzęta

Lista zwierząt

PL005

☒ PL

☒ PL

☒ PL

☒ PL

☒ PL

☒ PL

☒ PL

☒ PL

☐ PL

Wpisz znak zwierzęcia

Wprowadź zwierzę ...

14 / 15

UWAGA!!!

W przypadku zwierząt dodawanych ręcznie, kryteria do uzyskania wsparcia NIE SĄ AUTOMATYCZNIE SPRAWDZANE przez aplikację, tzn. przed dodaniem wpisanego ręcznie znaku zwierzęcia należy upewnić się, że dodawane zwierzę jest odpowiedniej płci (wsparcie dochodów związane z produkcją do krów – samice), jest w odpowiednim wieku, a wymagane zgłoszenia do bazy IRZPlus zostały złożone w Biurze Powiatowym ARiMR lub na portalu IRZPlus i zostały spełnione wymagania w zakresie identyfikacji zwierząt oraz będzie ono przetrzymywane przez rolnika przez wymagany okres 30 dni od dnia złożenia wniosku.

Płatności do zwierząt

☒ Wsparcie dochodów związane z produkcją do krów

Zwierzęta zadeklarowane do płatności

Krowy

Liczba zwierząt: 8

Moje zwierzęta

Lista zwierząt

PL0053

PL0051

PL0054

PL0054

PL0053

PL0053

PL00510389

PL0051

Zwierzęta pobrane z bazy IRZPlus są wyświetlane zieloną czcionką.

Zwierzęta wpisane manualnie są wyświetlane czarną czcionką.

Wprowadź zwierzę ... DODAJ USUŃ WSZYSTKIE POBIERZ Z IRZ

0 / 15

Dodane znaki zwierząt mogą być usuwane przy użyciu ikonki Usuń zwierzę lub USUŃ WSZYSTKIE.



wybierając konkretne zwierzę lub USUŃ WSZYSTKIE.

Płatności do zwierząt

☒ Wsparcie dochodów związane z produkcją do krów

Zwierzęta zadeklarowane do płatności

Krowy

Liczba zwierząt: 8

Moje zwierzęta

Lista zwierząt

USUŃ WSZYSTKIE

Wprowadź zwierzę ... DODAJ USUŃ WSZYSTKIE POBIERZ Z IRZ

0 / 15

Czy na pewno chcesz usunąć wszystkie zwierzęta z wniosku?

ANULUJ USUŃ

DODAJ USUŃ WSZYSTKIE POBIERZ Z IRZ

14.1 Zwierzęta zarejestrowane na małżonka

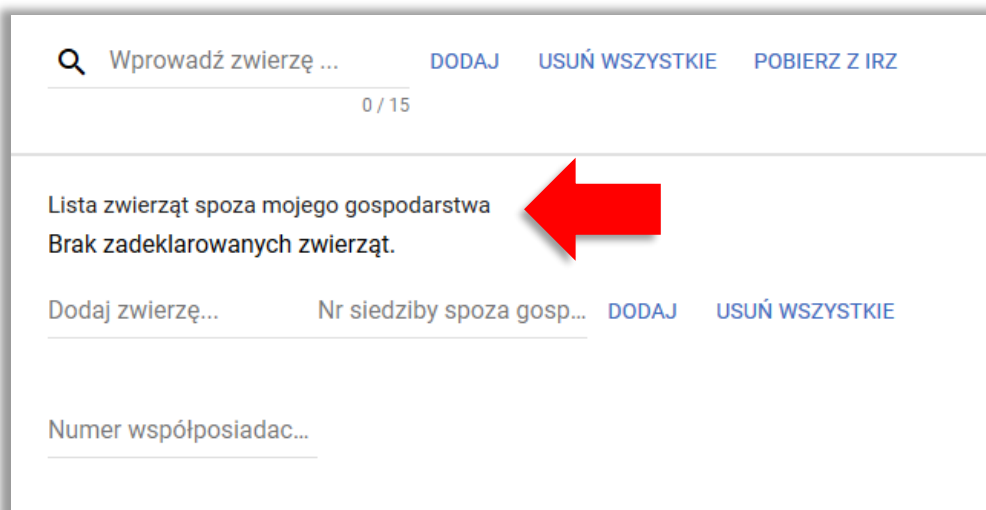
UWAGA!!!

W kampanii 2024 rolnik może w ramach wnioskowania o płatności do zwierząt wskazać **wyłącznie** zwierzęta, których posiadaczem jest on sam lub jego małżonek. Z zastrzeżeniem, że małżonek nie składa własnego wniosku, w którym ubiega się o te same płatności do zwierząt.
Jeżeli rolnik zadeklaruje zwierzęta, które są w posiadaniu współwłaściciela, to do takich zwierząt płatność nie zostanie przyznana.

W przypadku, gdy zwierzęta są zarejestrowane w bazie IRZPlus na małżonka rolnika należy rozwinąć podsekcję: **Lista zwierząt spoza mojego gospodarstwa**.



Następnie, należy wpisać znaki poszczególnych zwierząt manualnie w części Lista zwierząt spoza mojego gospodarstwa.



Lista zwierząt spoza mojego gospodarstwa

Brak zadeklarowanych zwierząt.

[Dodaj zwierzę...](#)

PL00 Nr siedziby spoza gosp... [DODAJ](#) [USUŃ WSZYSTKIE](#)

Numer współposiadac...

Po wpisaniu znaku zwierzęcia należy wprowadzić numer siedziby stada właściwego dla małżonka w polu Nr siedziby spoza gospodarstwa oraz numer identyfikacyjny małżonka w polu Numer współposiadacza.

Lista zwierząt spoza mojego gospodarstwa

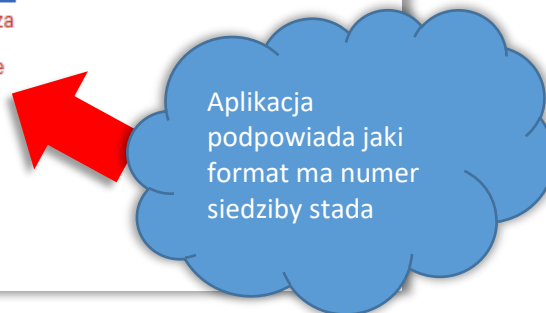
Brak zadeklarowanych zwierząt.

[Dodaj zwierzę...](#) [Nr siedziby spoza gospodarstwa](#)

PL 111| [DODAJ](#) [USUŃ WSZYSTKIE](#)

Wprowadź numer siedziby spoza gospodarstwa - Zgodnie z maską: XXXXXXXXX-XXX, gdzie X oznacza tylko wartości cyfrowe

Numer współposiadac...



Lista zwierząt spoza mojego gospodarstwa

Brak zadeklarowanych zwierząt.

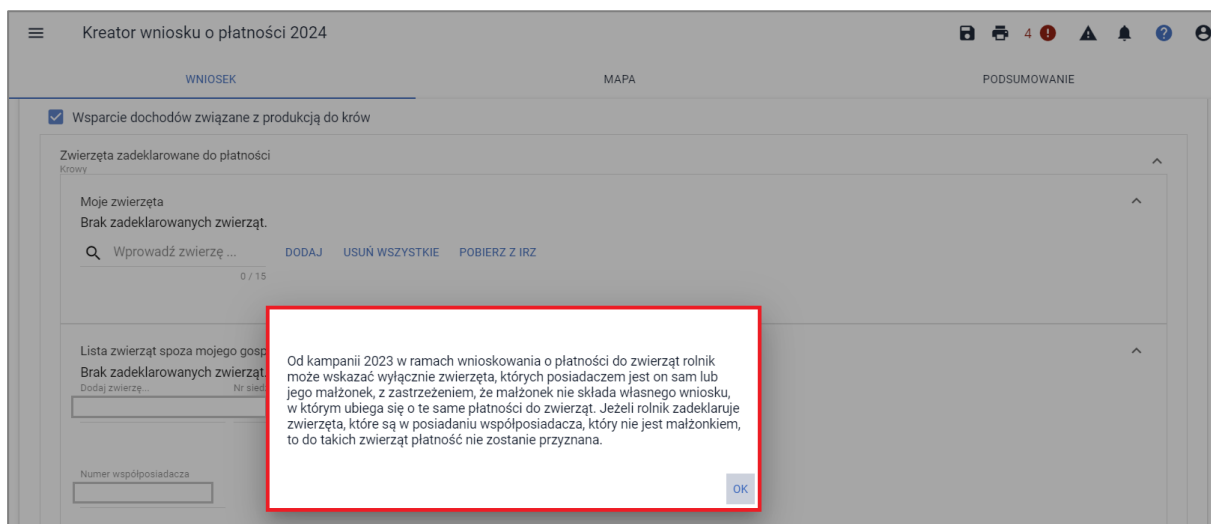
[Dodaj zwierzę...](#) [Nr siedziby spoza gospodarstwa](#)

PL 11111111-111 [DODAJ](#) [USUŃ WSZYSTKIE](#)

Numer współposiadacza

11111111

Po wprowadzeniu danych małżonka (Numer współposiadacza) aplikacja zaprezentuje poniższy komunikat:



Od kampanii 2023, również w 2024 rolnik może wnioskować o przyznanie płatności do zwierząt również w przypadku, gdy zwierzęta były w posiadaniu małżonka rolnika ubiegającego się o przyznanie płatności związanych z produkcją do zwierząt, ale małżonek ten nie może wówczas ubiegać się o przyznanie tych płatności.

UWAGA!!! Począwszy od kampanii 2023 również w 2024 w ramach wnioskowania o płatności do zwierząt, rolnik może wskazać wyłącznie zwierzęta, których posiadaczem jest on sam lub jego małżonek. Z zastrzeżeniem, że małżonek nie składa własnego wniosku, w którym ubiega się o te same płatności do zwierząt. Jeżeli rolnik zadeklaruje zwierzęta, które są w posiadaniu współposiadacza, który nie jest małżonkiem, to do takich zwierząt płatność nie zostanie przyznana.

UWAGA: Jeżeli rolnik zgłosił już do płatności zwierzęta współposiadacza, który nie jest małżonkiem to powinien je wycofać (ścieżka dotycząca wycofywania zwierząt opisana jest w rozdziale: **0. 16. Wycofanie zwierząt ze wsparcia/płatności**).

W przypadku wnioskowania o zwierzęta małżonka, należy **obowiązkowo** dodać załączniki w zależności od wnioskowania o wsparcie dochodu związanego z produkcją:

Z0310 - Oświadczenie współposiadacza o wyrażeniu zgody na przyznanie płatności do krów,

Z0311 - Oświadczenie współposiadacza o wyrażeniu zgody na przyznanie płatności do bydła.

W kampanii 2024 nie obowiązuje załącznik: Z0088 - Oświadczenie współposiadacza o wyrażeniu zgodny na przyznanie płatności do bydła, krów.

Od kampanii 2024 Załączniki Z0310 i Z0311 są dodawane z poziomu sekcji: płatności do zwierząt. Po użyciu przycisku DODAJ OŚWIADCZENIE, aplikacja otworzy okno ze stacji roboczej do wskazania skanu przedmiotowego oświadczenia.

Płatności do zwierząt

☐ Wsparcie dochodów związane z produkcją do krów
☒ Wsparcie dochodów związane z produkcją do bydła

Zwierzęta zadeklarowane do płatności
 Bydło Liczba zwierząt: 1

Moje zwierzęta
 Brak zadeklarowanych zwierząt.
 Wprowadź zwierzę... [DODAJ](#) [USUŃ WSZYSTKIE](#) [POBIERZ Z IRZ](#)
 0 / 15

Lista zwierząt spoza mojego gospodarstwa

Identyfikator	Nr siedziby	Czy wycofane	Zastępowane przez	Data zastąpienia	Akcje
		<input type="checkbox"/>			ZASTĄP WYCOFAJ

Dodaj zwierzę... [DODAJ](#) [USUŃ WSZYSTKIE](#)

Numer współposiadacza

Załącznik:
[DODAJ OŚWIADCZENIE](#)

Po dodaniu załącznika należy pamiętać, aby zaznaczyć obowiązkowy checkbox, że załącznik posiada wszystkie wymagane elementy i podpisy.

Załącznik:

Oświadczenie bydło.pdf

Z0311 - Oświadczenie współposiadacza o wyrażeniu zgody na przyznanie płatności do bydła

☒ Czy załącznik zawiera wymagane elementy/podpisy

Po dodaniu zwierząt, ich numery są wyświetlone na Liście zwierząt spoza mojego gospodarstwa.

Lista zwierząt spoza mojego gospodarstwa

Identyfikator	Nr siedziby	Czy wycofane	Zastępowane przez	Data zastąpienia	Akcje
	Nr siedziby: 11111111-111	<input type="checkbox"/>			ZASTĄP WYCOFAJ
	Nr siedziby: 11111111-111	<input type="checkbox"/>			ZASTĄP WYCOFAJ

Dodaj zwierzę... [DODAJ](#) [USUŃ WSZYSTKIE](#)

Numer współposiadacza
 11111111

Dołączony skan oświadczeń współposiadacza o wyrażeniu zgody na przyznanie płatności do bydła, krów widoczny jest w sekcji płatności dla zwierząt

Załącznik:

Oświadczenie bydło.pdf

Z0311 - Oświadczenie współposiadacza o wyrażeniu zgody na przyznanie płatności do bydła

☒ Czy załącznik zawiera wymagane elementy/podpisy

oraz sekcji Załączniki:

Załączniki Liczba załączników: 1 ^

Oświadczenie bydło.pdf

Z0311 - Oświadczenie współposiadacza o wyrażeniu zgody na przyznanie płatności do bydła

☐ Czy załącznik zawiera wymagane elementy/podpisy

W przypadku braku zaznaczenia na TAK checkbox'a przy etykiecie „Czy załącznik zawiera wymagane elementy/podpisy” aplikacja wygeneruje błąd kompletności.

Błędy Liczba błędów: 2

Dla załącznika Oświadczenie współposiadacza o wyrażeniu zgody na przyznanie płatności do krów nie potwierdzono, że zawiera wszystkie wymagane elementy i podpisy.

Dla załącznika Oświadczenie współposiadacza o wyrażeniu zgody na przyznanie płatności do bydła nie potwierdzono, że zawiera wszystkie wymagane elementy i podpisy.

Po potwierdzeniu, że załącznik zawiera wymagane elementy/podpisy powyższy błąd kompletności nie będzie już prezentowany.

Załącznik:

Oświadczenie bydło.pdf

Z0311 - Oświadczenie współposiadacza o wyrażeniu zgody na przyznanie płatności do bydła

☒ Czy załącznik zawiera wymagane elementy/podpisy

Dla zwierząt spoza gospodarstwa rolnika możliwy jest wybór funkcjonalności usuwania, zastępowania i wycofywania jak w przypadku pozostałych zwierząt (zastępowanie i wycofywanie zwierzęcia jest możliwe we wnioskach stanowiących zmianę tj. z numerem co najmniej 0002).

BRAK ZWIERZĄT W BAZIE IRZPlus

W przypadku, gdy rolnik nie posiada w swojej siedzibie zwierząt spełniających kryteriów wieku i płci do wnioskowanego wsparcia/płatności, po użyciu opcji POBIERZ Z IRZ aplikacja wyświetli komunikat: *Nie znaleziono zwierzęcia. Aby dodać nowe zwierzę, podaj pełny identyfikator zwierzęcia.*

Płatności do zwierząt

☒ Wsparcie dochodów związane z produkcją do krów

Zwierzęta zadeklarowane do płatności

Krowy

Moje zwierzęta

Brak zadeklarowanych zwierząt.

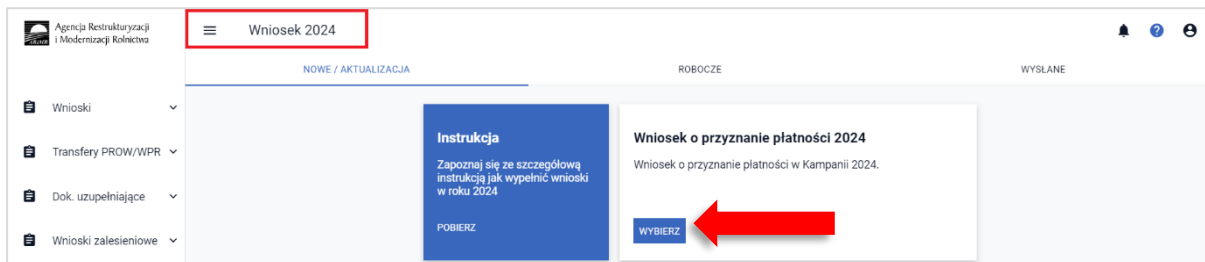
Wprowadź zwierzę ... DODAJ USUŃ WSZYSTKIE POBIERZ Z IRZ

Nie znaleziono zwierzęcia. Aby dodać nowe zwierzę, podaj pełny identyfikator zwierzęcia.

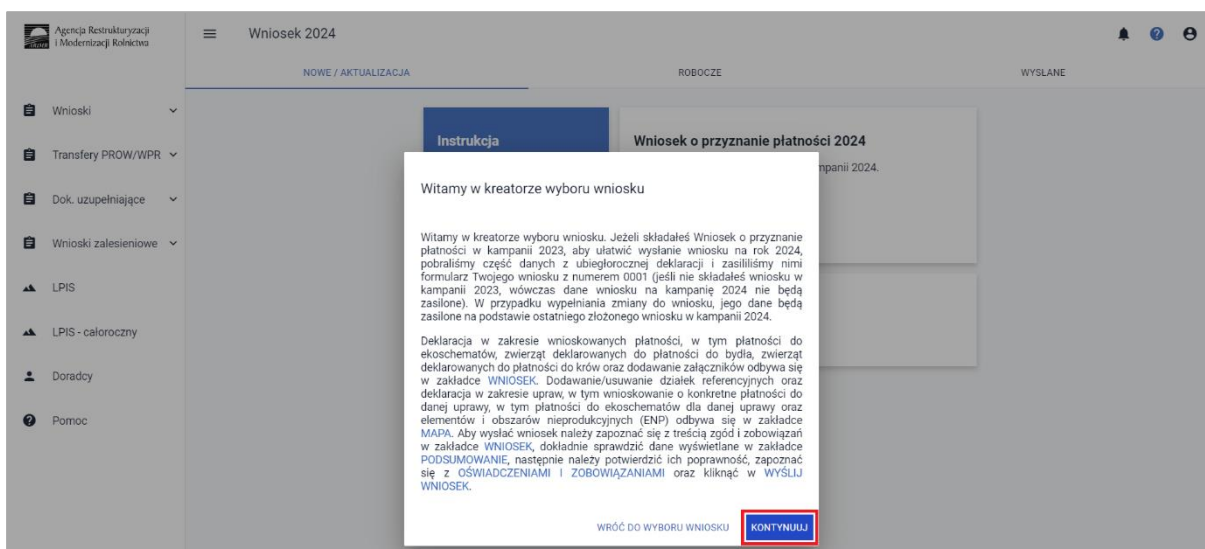
15. Zgłoszenie zastąpienia zwierzęcia

W przypadku, gdy w gospodarstwie rolnika zajdą okoliczności związane z koniecznością zastąpienia zwierzęcia zgłoszonego wcześniej do wsparcia/płatności, należy przesać ponownie wniosek o przyznanie płatności, który będzie traktowany jako *Zmiana do wniosku*. W ramach wprowadzania danych należy wpisać numer zwierzęcia zastępującego oraz podać datę zastąpienia.

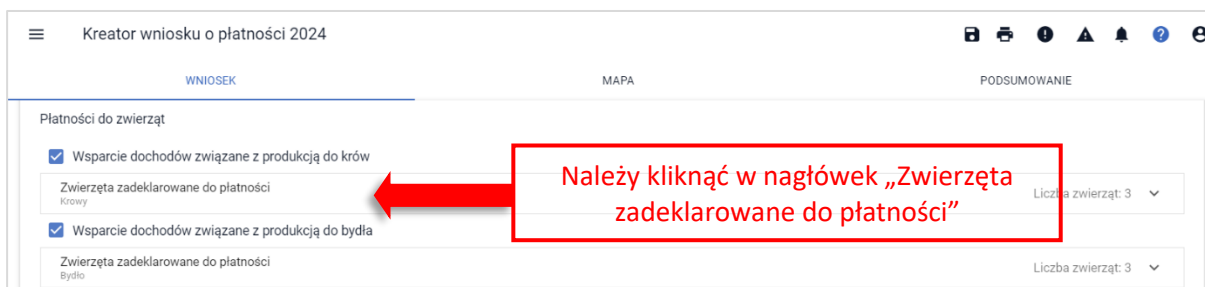
Należy wybrać Wniosek o przyznanie płatności 2024 w zakładce NOWE/AKTUALIZACJA, przycisk WYBIERZ.



Następnie należy wybrać KONTYNUUJ.



Następnie należy przejść w zakładce: WNIOSEK do sekcji: Płatności i rozwinąć sekcję dotyczącą danego wsparcia produkcji do zwierząt (wsparcia dochodu związanego z produkcją do krów/ wsparcia dochodu związanego z produkcją do bydła).



Uwaga! W przypadku odznaczenia danego wsparcia/płatności znaki zwierząt są usuwane i po ponownym zaznaczeniu checkbox'u dla danego wsparcia/płatności należy ponownie wprowadzić dane.

WNIOSEK MAPA PODSUMOWANIE

Płatności do zwierząt

☒ Wsparcie dochodów związane z produkcją do krów

Zwierzęta zadeklarowane do płatności

Krowy

Moje zwierzęta

Identyfikator

Liczba zwierząt: 3

Akcje

ZASTĄP WYCOFAJ

ZASTĄP WYCOFAJ

ZASTĄP WYCOFAJ

Wprowadź zwierzę ... DODAJ USUŃ WSZYSTKIE POBIERZ Z IRZ

0 / 15

Dla zwierząt zgłoszonych we wniosku dostępne będą opcje ZASTĄP i WYCOFAJ

W celu zastąpienia zwierzęcia należy użyć opcji ZASTĄP.

WNIOSEK MAPA PODSUMOWANIE

Płatności do zwierząt

☒ Wsparcie dochodów związane z produkcją do krów

Zwierzęta zadeklarowane do płatności

Krowy

Moje zwierzęta

Identyfikator

Czy wycofane

Zastępowane przez

Data zastąpienia

Akcje

ZASTĄP WYCOFAJ

ZASTĄP WYCOFAJ

ZASTĄP WYCOFAJ

Wprowadź zwierzę ... DODAJ USUŃ WSZYSTKIE POBIERZ Z IRZ

0 / 15

Formularz zastępowania zwierząt

Identyfikator Zwierzęcia

Zastępowany przez

Wprowadź identyfikator zwierzęcia zastępującego

Data Zastąpienia

04-03-2024

ANULUJ ZAPISZ

Po wyborze opcji ZASTĄP wyświetli się okno do wprowadzenia numeru zwierzęcia zastępującego i daty zastąpienia (pola obowiązkowe). Data Zastąpienia domyślnie jest uzupełniona bieżącą datą.

Do czasu uzupełnienia danych obowiązkowych opcja ZAPISZ jest nieaktywna.

Formularz zastępowania zwierząt

Identyfikator Zwierzęcia
PL005432850018

Zastępowany przez

Data Zastąpienia

ANULUJ ZAPISZ

Po wprowadzeniu danych należy użyć opcji ZAPISZ.

Płatności do zwierząt

☒ Wsparcie dochodów związane z produkcją do krów

Zwierzęta zadeklarowane do płatności

Krowy

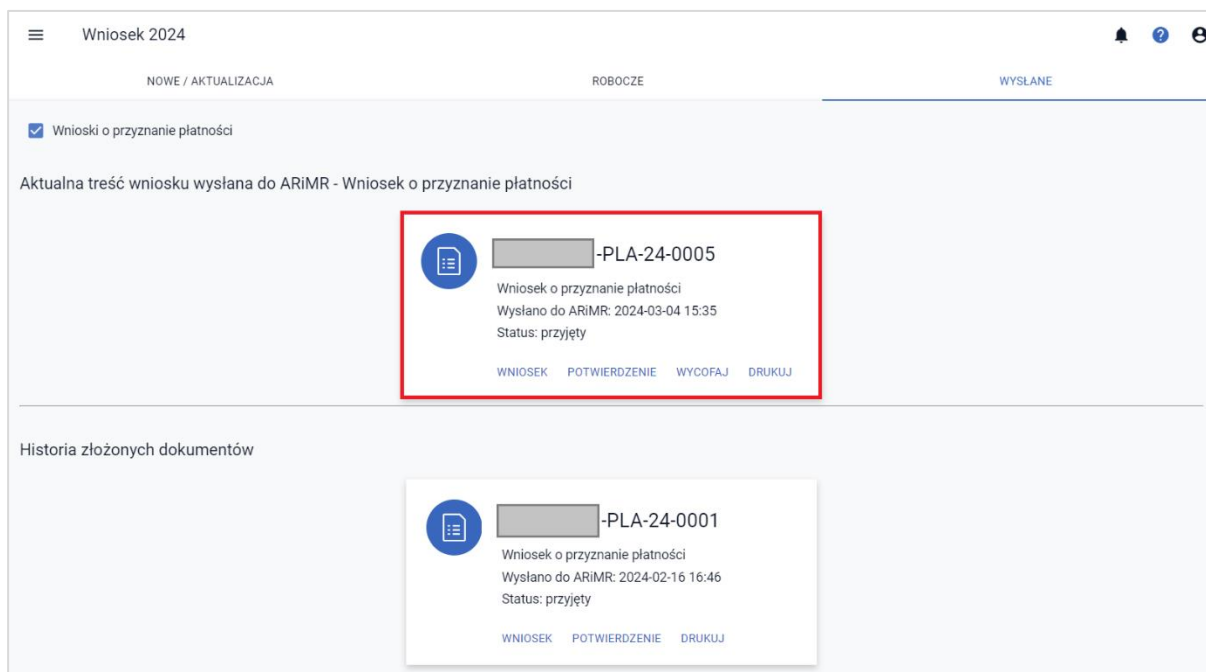
Liczba zwierząt: 3

Moje zwierzęta	Identyfikator	Czy wycofane	Zastępowane przez	Data zastąpienia	Akcje
		<input type="checkbox"/>		04-03-2024	ZASTĄP WYCOFAJ
		<input type="checkbox"/>			ZASTĄP WYCOFAJ
		<input type="checkbox"/>			ZASTĄP WYCOFAJ

Po zapisaniu danych, we wniosku będzie prezentowany numer zwierzęcia zastępującego i data zastąpienia. Opcje ZASTĄP i WYCOFAJ są nieaktywne.

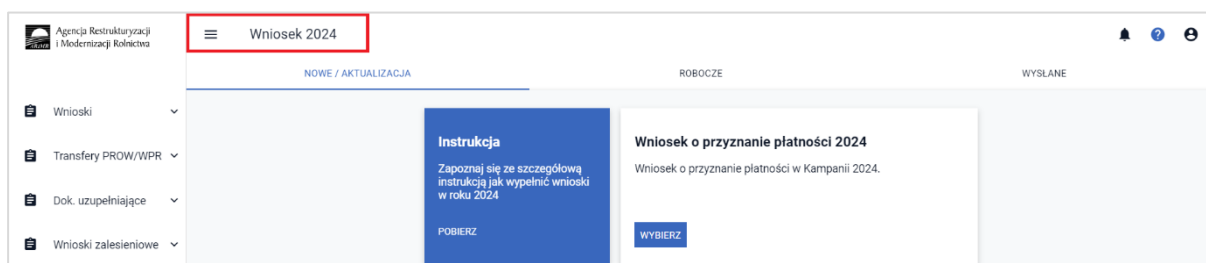
Na podstawie deklaracji zastąpienia zwierzęcia aplikacja wygeneruje automatycznie poza Oświadczeniem o zwierzętach zadeklarowanych do wsparcia/płatności, które zawiera także zwierzę zastępowane również załącznik do wniosku: Oświadczenie o zwierzętach zastępowanych do wsparcia/płatności ze wskazaniem zwierzęcia/zwierząt zastępowanych, zastępujących oraz dat zastąpienia. Nie ma konieczności dołączania dodatkowych załączników.

Wysłana Zmiana do wniosku znajduje się w zakładce WYSLANE

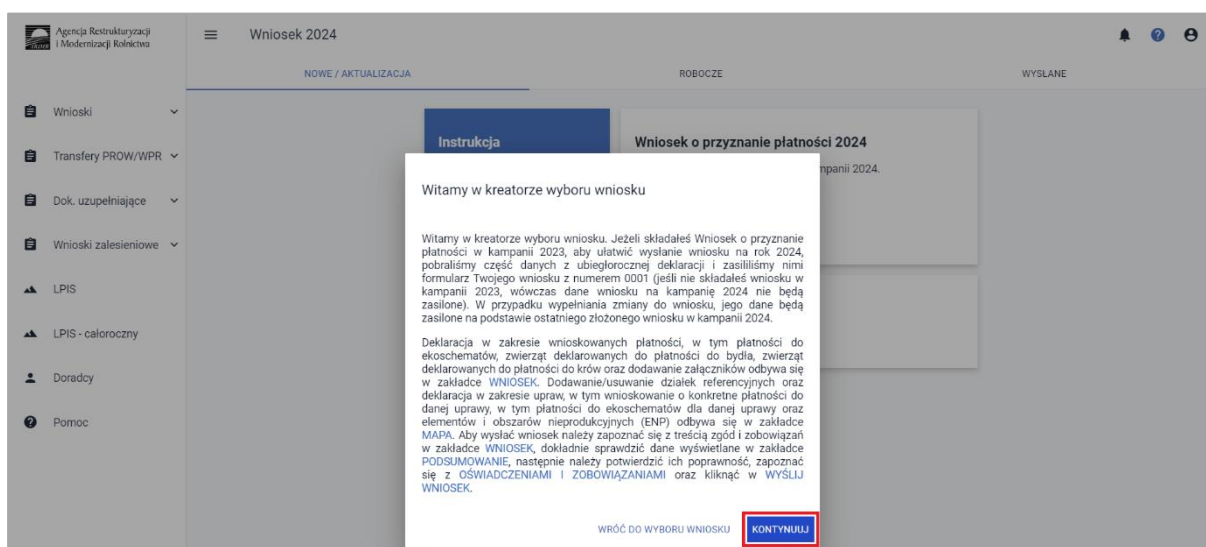


16. Wycofanie zwierząt ze wsparcia/płatności

W przypadku, gdy rolnik chce wycofać ze Wsparcia/płatności zwierzę, które zostało zadeklarowane w pierwotnym wniosku należy wybrać Wniosek o przyznanie płatności 2024 w zakładce NOWE/AKTUALIZACJA.



Następnie należy wybrać KONTYNUUJ.



Następnie należy przejść do sekcji Płatności w zakładce WNIOSEK i rozwinąć sekcję dotyczącą danego wsparcia/płatności do zwierząt (Wsparcia dochodów związanego z produkcją do krów/Wsparcia dochodów związanego z produkcją do bydła).

Uwaga! W przypadku odznaczenia danego wsparcia/płatności znaki zwierząt są usuwane i po ponownym zaznaczeniu checkbox'u dla danego wsparcia/płatności należy ponownie wprowadzić dane.

Kreator wniosku o płatności 2024

WNIOSEK MAPA PODSUMOWANIE

Płatności do zwierząt

☒ Wsparcie dochodów związane z produkcją do krów

Zwierzęta zadeklarowane do płatności

Liczba zwierząt: 3

☒ Wsparcie dochodów związane z produkcją do bydła

Zwierzęta zadeklarowane do płatności

Liczba zwierząt: 3

WNIOSEK PODSUMOWANIE

Płatności do zwierząt

☒ Wsparcie dochodów związane z produkcją do krów

Zwierzęta zadeklarowane do płatności

Moje zwierzęta

Identyfikator

Czy wycofane

Zastępowane przez

Akcje

ZASTĄP WYCOFAJ

ZASTĄP WYCOFAJ

Liczba zwierząt: 8

W celu wycofania ze wsparcia/płatności zgłoszonego wcześniej zwierzęcia należy użyć opcji WYCOFAJ.

Czy na pewno chcesz wycofać zwierzę z płatności?

ANULUJ WYCOFAJ

Po użyciu opcji WYCOFAJ aplikacja wyświetla komunikat w celu potwierdzenia wycofania zwierzęcia ze wsparcia / płatności. Należy użyć przycisku WYCOFAJ.

Płatności do zwierząt

☒ Wsparcie dochodów związane z produkcją do krów

Zwierzęta zadeklarowane do płatności

Moje zwierzęta

Identyfikator

Czy wycofane

Zastępowane przez

Czy wycofane

Po potwierdzeniu wycofania, dla wycofywanego ze wsparcia/płatności zwierzęcia, we wniosku jest zaznaczony checkbox „Czy wycofane”. Opcje ZASTĄP i WYCOFAJ są nieaktywne.

Na podstawie deklaracji wycofania zwierzęcia, aplikacja wygeneruje automatycznie poza Oświadczeniem o zwierzętach zadeklarowanych do wsparcia/płatności, które zawiera także zwierzę wycofywane również załącznik do wniosku: Oświadczenie o zwierzętach wycofanych ze wsparcia/

płatności ze wskazaniem wycofywanego zwierzęcia/zwierząt. Nie ma konieczności dołączania dodatkowych załączników.

O-7/01

Imię i nazwisko/ nazwa pełna rolnika
Numer identyfikacyjny rolnika

Numer dokumentu
Znak sprawy

OŚWIADCZENIE
o zwierzętach wycofanych z płatności

Oświadczam, że wycofuję następujące zwierzęta zadeklarowane do:

☒ wsparcia dochodów związanego z produkcją do krów,
☐ wsparcia dochodów związanego z produkcją do bydła.

Lp.	Numer identyfikacyjny zwierzęcia (bydła/krowy)	Lp.	Numer identyfikacyjny zwierzęcia (bydła/krowy)
1	PL00	2	

Oświadczam także, że znane mi są skutki składania fałszywych oświadczeń, wynikające z art. 297 §1 i §2 Kodeksu karnego (Dz. U. z 2022 r. poz. 1138)

04-03-2024 Dokument elektroniczny – nie wymaga podpisu
Data i czytelny podpis wnioskodawcy

Następnie należy wysłać Zmianę do wniosku do ARiMR.

Kreator wniosku o płatności 2024

WNIOSEKMAPAPODSUMOWANIE

Płatności do zwierząt

☒ Wsparcie dochodów związane z produkcją do krów
Zwierzęta zadeklarowane do płatności
Krowy
Liczba zwierząt: 3

☒ Wsparcie dochodów związane z produkcją do bydła
Zwierzęta zadeklarowane do płatności
Bydło
Liczba zwierząt: 3

Działki referencyjne
Całkowita powierzchnia kwalifikowalna do płatności PWD: 14,15 ha
Liczba działek: 3

Powierzchnie deklarowane (Działki rolne)
Liczba działek: 4

Normy GAEC7

Normy GAEC8
Powierzchnia zgłoszonych ENP: 7,6757 ha

Podsumowanie powierzchni

Spółdzielnie

Rolnik aktywny zawodowo

Załączniki
Liczba załączników: 3

Rozbieżności

Zgody i zobowiązania
uzupełnij zgody

☒ Potwierdzam poprawność danych

← Wróć do
MAPY

WYŚLIJ WNIOSEK →

Wysłana Zmiana do wniosku znajduje się w zakładce **WYŚLANE**.

Wniosek 2024


NOWE / AKTUALIZACJA

ROBOCZE

WYŚLANE

☒ Wnioski o przyznanie płatności

Aktualna treść wniosku wysłana do ARiMR - Wniosek o przyznanie płatności




PLA-24-0006

Wniosek o przyznanie płatności
Wysłano do ARiMR: 2024-03-04 16:22
Status: przyjęty

[WNIOSEK](#) [POTWIERDZENIE](#) [WYCOFAJ](#) [DRUKUJ](#)

Historia złożonych dokumentów



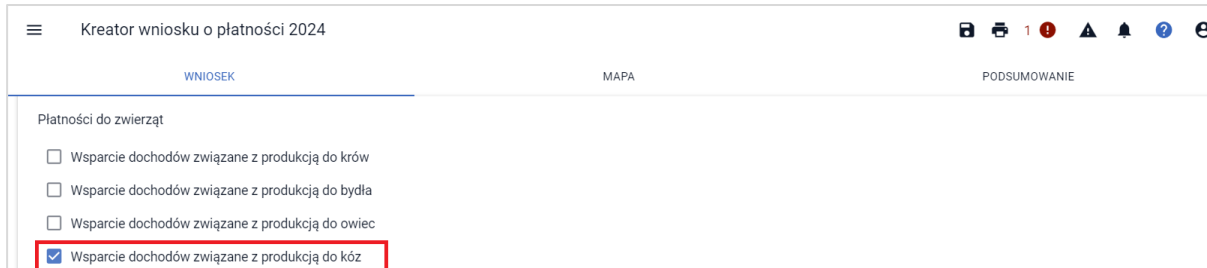
PLA-24-0001

Wniosek o przyznanie płatności
Wysłano do ARiMR: 2024-02-16 16:46
Status: przyjęty

[WNIOSEK](#) [POTWIERDZENIE](#) [DRUKUJ](#)

17. Wsparcie dochodu związanego z produkcją do owiec / Wsparcie dochodu związanego z produkcją do kóz

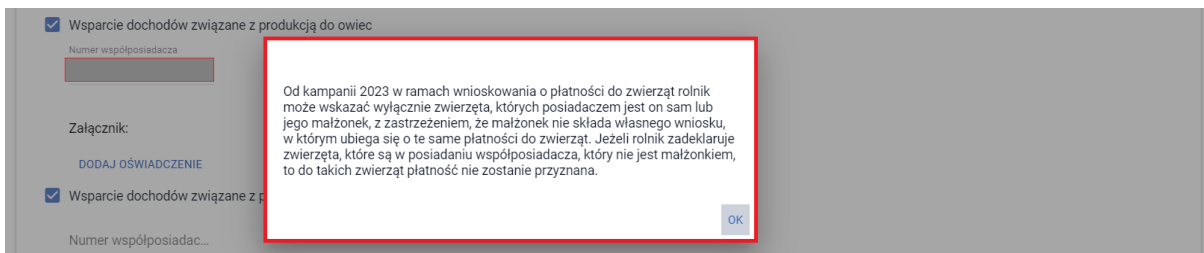
W ramach deklaracji w zakresie wsparcia dochodu związanego z produkcją do owiec oraz wsparcia dochodu związanego z produkcją do kóz w przypadku, gdy zwierzęta w IRZPlus są zarejestrowane na wnioskodawcę należy wyłącznie zaznaczyć wnioskowanie o dane wsparcie/płatność.



UWAGA!!!

W kampanii 2024, analogicznie jak w kampanii 2023 rolnik może w ramach wnioskowania o płatności do zwierząt wskazać **wyłącznie** zwierzęta, których posiadaczem jest on sam lub jego małżonek. Z zastrzeżeniem, że małżonek nie składa własnego wniosku z wnioskowaniem o te same płatności do zwierząt. Jeżeli rolnik zadeklaruje zwierzęta, które są w posiadaniu współposiadacza, to do takich zwierząt płatność nie zostanie przyznana.

W przypadku, gdy zwierzęta są zarejestrowane w bazie IRZPlus na małżonka rolnika należy wpisać numer producenta małżonka. Po wpisaniu numeru rolnika aplikacja wyświetli poniższy komunikat:



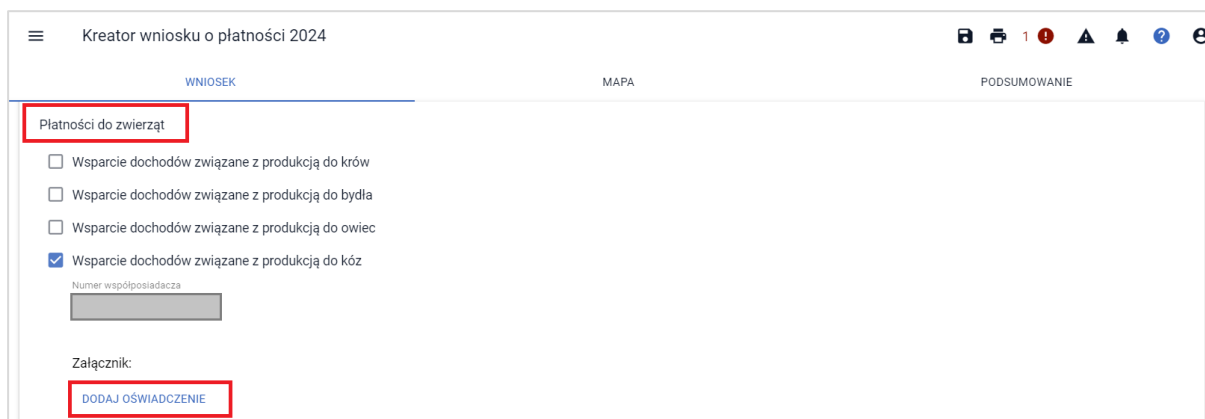
UWAGA!!! W kampanii 2024, analogicznie jak w kampanii 2023 w ramach wnioskowania o płatności do zwierząt rolnik może wskazać wyłącznie zwierzęta, których posiadaczem jest on sam lub jego małżonek, z zastrzeżeniem, że małżonek nie składa własnego wniosku, w którym ubiega się o te same płatności do zwierząt. Jeżeli rolnik zadeklaruje zwierzęta, które są w posiadaniu współposiadacza, który nie jest małżonkiem, to do takich zwierząt płatność nie zostanie przyznana.

UWAGA: Jeżeli rolnik zgłosił już do płatności zwierzęta współposiadacza, który nie jest małżonkiem to powinien je wycofać (ścieżka dotycząca wycofywania zwierząt opisana jest w rozdziale: 0. 16. Wycofanie zwierząt ze wsparcia/płatności).

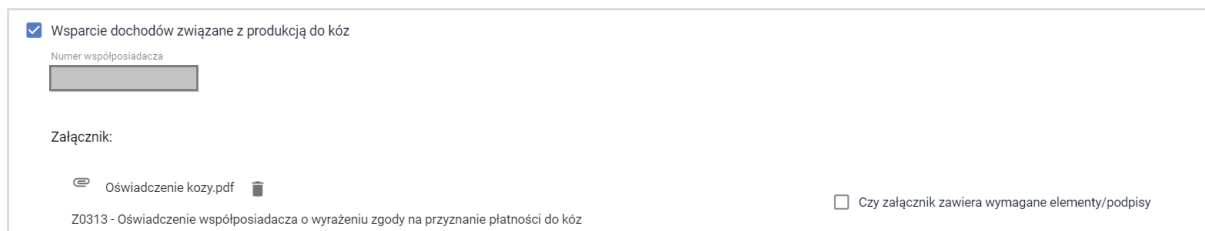
W przypadku wnioskowania o zwierzęta małżonka, należy **obowiązkowo** dodać załączniki w zależności od wnioskowania o wsparcie dochodu związanego z produkcją:
Z0312 - Oświadczenie współposiadacza o wyrażeniu zgody na przyznanie płatności do owiec,

Z0313 - Oświadczenie współposiadacza o wyrażeniu zgody na przyznanie płatności do kóz.


Od kampanii 2024 Załączniki Z0312 i Z0313 są dodawane z poziomu sekcji: płatności do zwierząt.
Po użyciu przycisku DODAJ OŚWIADCZENIE, aplikacja otworzy okno ze stacji roboczej do wskazania skanu przedmiotowego oświadczenia.



Po dodaniu skanu oświadczenia będzie on prezentowany w sekcji płatności dla zwierząt oraz



w sekcji Załączniki:



W sytuacji, gdy checkbox „Czy załącznik zawiera wymagane elementy/podpisy” nie zostanie zaznaczony na TAK, aplikacja zgłosi błąd kompletności.

