

## Spis treści

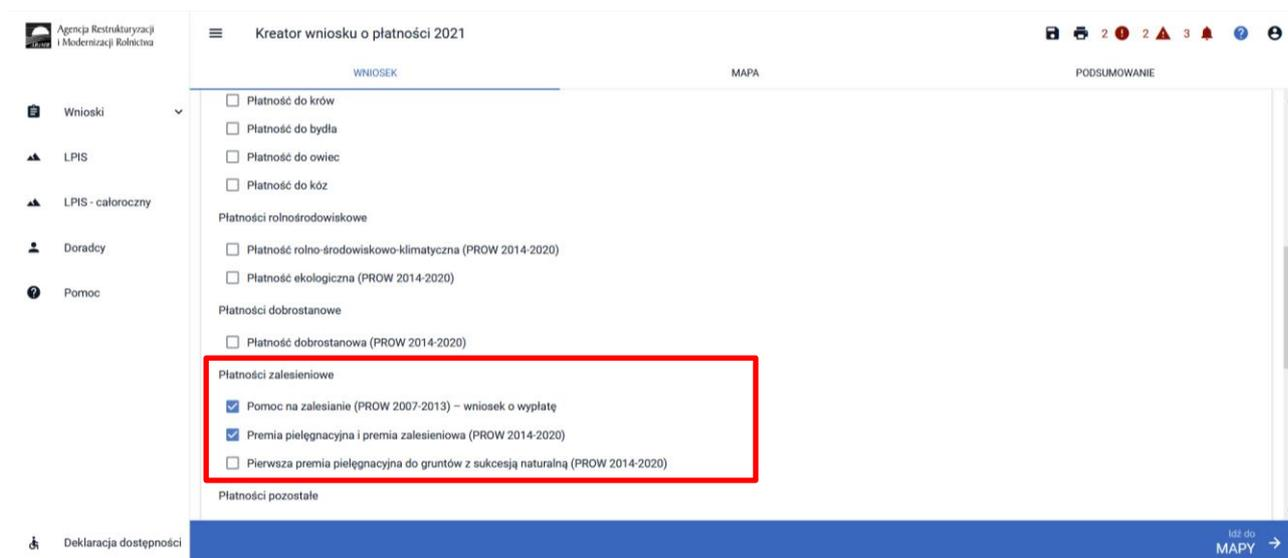
1. Deklaracja do płatności zalesieniowych - informacje ogólne.	2
2. Uważaj – nie wszystkie typy spraw zalesieniowych są składane przez eWniosekPlus.	4
3. MAPA i WNIOSEK – sprawdź, popraw, narysuj.	5
4. JPO L – dodatkowe informacje.	16
5. Składowe – nie zapomnij ich zweryfikować!	21
6. Co zrobić, gdy brakuje Upraw ZAL we wniosku?	25
7. Podsumowanie – czy na pewno wszystko zadeklarowałeś?	46
8. Masz błędy – popraw jeśli są zasadne.	50
9. Powiadomienia – ARiMR podpowiada istotne informacje.	58
10. Wysłanie wniosku do ARiMR – zapoznaj się z ważnymi deklaracjami.	62
11. Transfery zalesieniowe – przez eWniosekPlus tylko dla PROW 2014-2020.	66

## 1. Deklaracja do płatności zalesieniowych - informacje ogólne.

Jeżeli wnioskodawca w roku 2020 w sposób skuteczny wnioskował przez aplikację eWnioskiPlus o przyznanie płatności zalesieniowych (kontynuacyjnych) PROW 2007-2013 i/lub PROW 2014-2020, wówczas w kampanii 2021 w zakładce WNIOSEK zostaną automatycznie zaznaczone płatności zalesieniowe w sekcji „Płatności” oraz działki zalesione wraz ze składowymi w sekcji „Działki rolne”. Grafika upraw zalesionych również zostanie przeniesiona na zakładkę MAPA.

Rolnicy posiadający zobowiązania zalesieniowe, którzy w roku 2020 złożyli „Oświadczenie potwierdzające brak zmian w 2020 roku w odniesieniu do wniosku o przyznanie płatności złożonego w roku 2019”, również w kampanii 2021 w zakładce WNIOSEK będą mieli automatycznie zaznaczone płatności zalesieniowe w sekcji „Płatności” oraz działki zalesione wraz ze składowymi w sekcji „Działki rolne”. Grafika upraw zalesionych również zostanie przeniesiona na zakładkę MAPA.

Po zalogowaniu się do aplikacji eWnioskiPlus w pierwszej kolejności należy zweryfikować czy wszystkie płatności zalesieniowe zrealizowane w ramach PROW 2007-2013 i/lub PROW 2014-2020, o które rolnik chce się ubiegać w kampanii 2021 zostały zaznaczone. Jeśli zauważymy brak wnioskowania o płatności zalesieniowe, w ramach których zalesienie zostało zrealizowane w ramach PROW 2007-2013 i/lub PROW 2014-2020, należy w pierwszej kolejności zaznaczyć właściwe wnioskowanie w zakładce WNIOSEK w sekcji „Płatności”.



### Rodzaje płatności zalesieniowych:

- **Pomoc na zalesianie (PROW 2007-2013) – wniosek o wypłatę.**

Powyższe wnioskowanie należy zaznaczyć w przypadku, gdy rolnik ubiega się o przyznanie płatności kontynuacyjnej w ramach PROW 2007-2013.

- **Premia pielęgnacyjna i premia zalesieniowa (PROW 2014-2020).**

Powyższe wnioskowanie należy zaznaczyć w przypadku, gdy rolnik ubiega się o przyznanie płatności kontynuacyjnej w ramach PROW 2014-2020, również, jeżeli płatność będzie dotyczyć drugiej lub kolejnej premii pielęgnacyjnej do gruntów ze 100% sukcesją naturalną.

- **Pierwsza premia pielęgnacyjna do gruntów z sukcesją naturalną (PROW 2014-2020).**

Powyższe wnioskowanie należy zaznaczyć w przypadku, gdy rolnik ubiega się o **pierwszą premię pielęgnacyjną do gruntów ze 100% sukcesją naturalną** w ramach PROW 2014-2020. Ze względu na fakt, iż jest to pierwsze wnioskowanie o premię pielęgnacyjną ze 100% sukcesją naturalną, checkbox nie jest automatycznie zaznaczany oraz nie są prezentowane dane działek referencyjnych i działek rolnych (z sukcesją naturalną).

W przypadku braku płatności zalesieniowej, o którą rolnik chce się ubiegać, w zakładce WNIOSEK w sekcji „Płatności” należy dokonać uzupełnienia.

Agencja Restrukturyzacji i Modernizacji Rolnictwa

Kreator wniosku o płatności 2021

WNIOSEK MAPA PODSUMOWANIE

Wnioski LPIS LPIS - całoroczny Doradcy Pomoc

Płatność do bydła  
 Płatność do owiec  
 Płatność do kóz  
 Płatności rolnośrodowiskowe  
 Płatność rolno-środowiskowo-klimatyczna (PROW 2014-2020)  
 Płatność ekologiczna (PROW 2014-2020)  
 Płatności dobrostanowe  
 Płatność dobrostanowa (PROW 2014-2020)  
 Płatności zalesieniowe  
 Pomoc na zalesianie (PROW 2007-2013) – wniosek o wypłatę  
 Premia pielęgnacyjna i premia zalesieniowa (PROW 2014-2020)  
 Pierwsza premia pielęgnacyjna do gruntów z sukcesją naturalną (PROW 2014-2020)  
 Płatności pozostałe  
 Płatność niezwiązana do tytoniu

Deklaracja dostępności

Idź do MAPY

Jeżeli działki zalesione nie będą widoczne na zakładce WNIOSEK, ich automatyczne uzupełnienie nastąpi po utworzeniu/edycji geometrii tych upraw na zakładce MAPA.

Agencja Restrukturyzacji i Modernizacji Rolnictwa

Kreator wniosku o płatności 2021

WNIOSEK MAPA PODSUMOWANIE

Wnioski LPIS LPIS - całoroczny Doradcy Pomoc

Działki rolne	Powierzchnia	ONW_6	Liczba działek: 13
A - JPO-L	1,47 ha		MAPA
B - JPO-L	0,35 ha		MAPA
C - JPO	0,24 ha	ONW_6: 0,24 ha	MAPA
C1 - P STR	0,24 ha		MAPA
C1a - GRUPA_RODZAJ_LIPRAWA (kasin żółty)	0,24 ha		MAPA
D - JPO	0,50 ha	ONW_6: 0,50 ha	MAPA
D1 - TRAWY_NA_GO (trawa lub inne pastwiskowe rośliny zielne)	0,15 ha		MAPA
D2 - P STR	0,36 ha		MAPA
D2a - GRUPA_RODZAJ_LIPRAWA (kasin żółty)	0,36 ha		MAPA
E - JPO-L	0,50 ha		MAPA
ZA - ZAL1400	0,35 ha		MAPA
ZB - ZAL1400	0,50 ha		MAPA
ZE - ZAL131i	1,47 ha		MAPA

EKSPORTUJ DO CSV EKSPORTUJ DO GML

Deklaracja dostępności

Idź do MAPY

### Uwaga:

W przypadku, gdy rolnik złożył wniosek o przyznanie wsparcia na zalesienie (PROW 2014-2020) w kampanii 2020 oraz dostarczył do BP ARiMR oświadczenie o wykonaniu zalesienia, to w takim przypadku w kampanii 2021 uprawniony jest do zadeklarowania przedmiotowych działek do eWnioskuPlus jako premia pielęgnacyjna i premia zalesieniowa (PROW 2014-2020).

Ze względu na panującą pandemię covid-19, umożliwia się rolnikom, którzy złożyli wnioski o przyznanie wsparcia na zalesienie z kampanii 2019, złożenie oświadczenia o wykonaniu zalesienia do dnia 9 czerwca 2021 r. Rolnicy po złożeniu oświadczenia o wykonaniu zalesienia również mogą być w kampanii 2021 po raz pierwszy uprawnieni do premii rocznych. Wypłata premii rocznych i podjęcie zobowiązania rozpoczyna się w momencie złożenia pierwszego wniosku o przyznanie premii pielęgnacyjnej i premii zalesieniowej, a długość przerwy pomiędzy wnioskiem o przyznanie wsparcia na zalesienie, a pierwszym wnioskiem o przyznanie premii pielęgnacyjnej i premii zalesieniowej nie wpływa na wypłatę wszystkich należnych środków w całym okresie zobowiązania.

Z uwagi na fakt, że wniosek o przyznanie wsparcia na zalesienie (PROW 2014-2020) posiada charakter inwestycyjny, działki zalesione nie zostaną udostępnione w aplikacji eWnioskuPlus – charakter powierzchniowy deklarowanych działek. Opierając się o wnioskowanie z kampanii 2020 lub 2019 (dane z wniosku o przyznanie wsparcia na zalesienie (PROW 2014-2020) rolnik wyrysowuje nowo deklarowane zalesienia w kampanii 2021 w aplikacji eWnioskuPlus w sposób manualny zaznaczając odpowiedni checkbox w zakładce „WNIOSEK” sekcja „Płatności zalesieniowe”.

Należy pamiętać, że co do zasady powierzchnia uprawniona do premii pielęgnacyjnej i premii zalesieniowej jest większa niż powierzchnia uprawniona do wsparcia na zalesienie (z wniosku pierwszorzecznego). Wynika to z faktu, że powierzchnia uprawniona do premii pielęgnacyjnej i premii zalesieniowej **może zawierać** elementów krajobrazu tj. rowy, nieutwardzone drogi dojazdowe, pasy zadrzewień, żywopłoty, tarasy, jeżeli ich całkowita szerokość nie przekracza 2 m oraz elementy krajobrazu podlegające zachowaniu w ramach dobrej kultury rolnej, tj. rowy do 2 m szerokości, drzewa będące pomnikami przyrody, oczka wodne o łącznej powierzchni mniejszej niż 100 m<sup>2</sup>, a także powierzchnię gruntu wyznaczoną przez granicę zalesienia i granicę sąsiedniego gruntu stanowiącego własność innego podmiotu, lecz nie większą niż wyznaczona przez granicę zalesienia i linię biegnącą w odległości 2 m od granicy tego zalesienia oraz przeznaczoną powierzchnię do działań związanych z ochroną przeciwpożarową, jeżeli takie działania zostały określone w planie zalesienia.

## 2. Uważaj – nie wszystkie typy spraw zalesieniowych są składane przez eWniosekPlus.

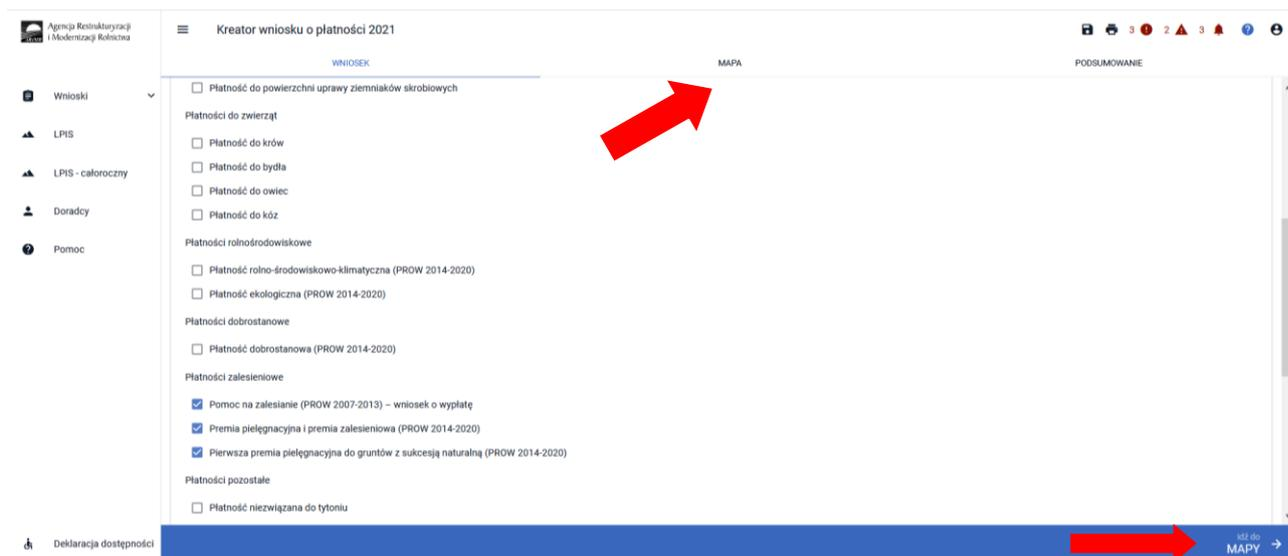
Dla wnioskowania o przyznanie wsparcia na zalesienie w ramach PROW 2014-2020 (wniosek pierwszorzeczny) oraz dla wniosków o wypłatę płatności na zalesianie gruntów rolnych PROW 2004-2006, obowiązuje dotychczasowy tryb składania wniosków w formie papierowej, w innych terminach niż płatności zalesieniowe deklarowane za pośrednictwem aplikacji eWniosekPlus.

**1 czerwca 2021**  
**2 sierpnia 2021**

**1 czerwca 2021**  
**15 lipca 2021**

### 3. MAPA i WNIOSEK – sprawdź, popraw, narysuj.

W kolejnym kroku należy przejść na zakładkę MAPA. Można to zrobić klikając w zakładkę MAPA (środkowa zakładka w górnym widoku kreatora wniosku lub klikając na przycisk „Idź do MAPY” (prawy dolny róg widoku kreatora wniosku).

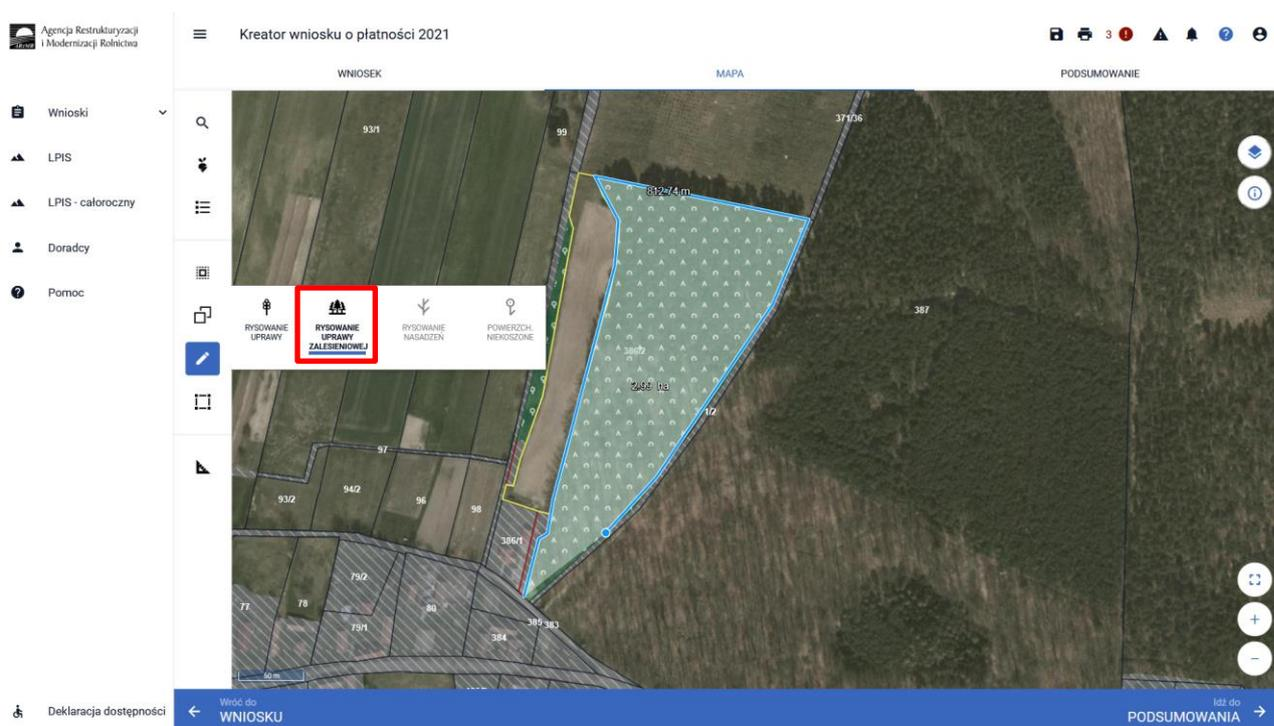


#### UWAGA!

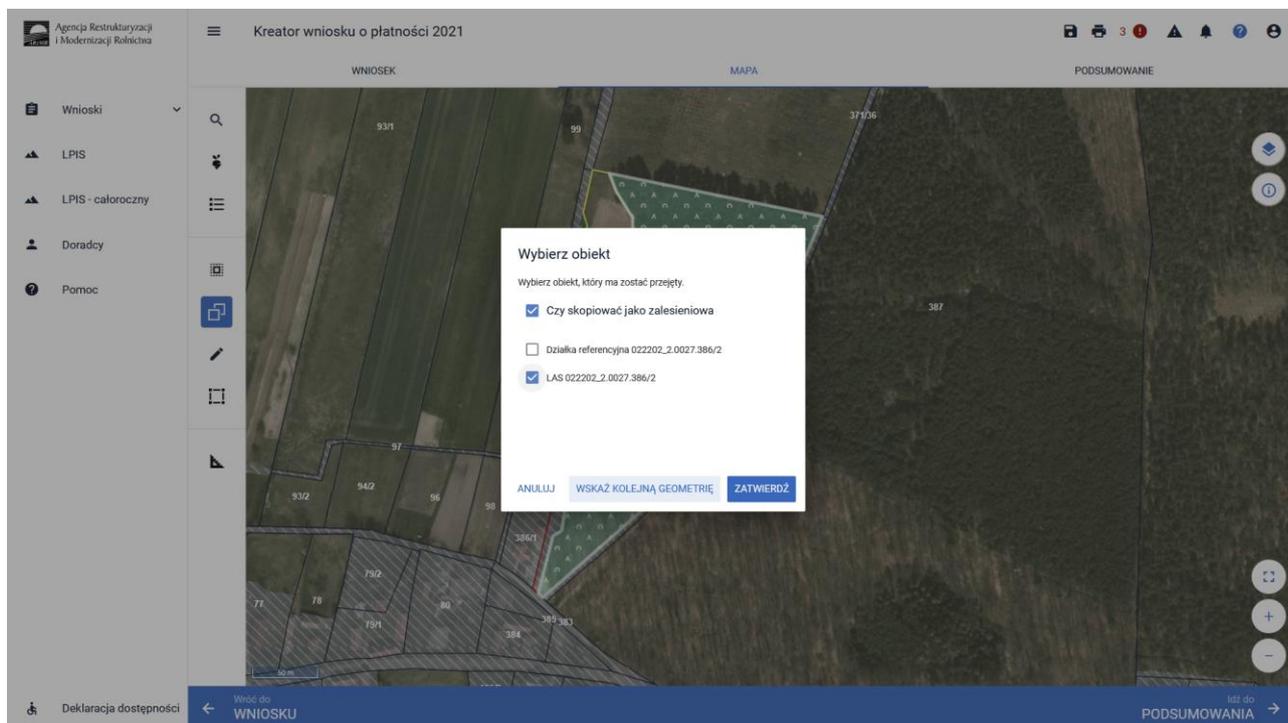
Od kampanii 2021 definiowanie upraw zostało podzielone na:

- uprawy standardowe weryfikowane o PEG MKO
- uprawy zalesieniowe weryfikowane o PEG\_ZAL1 (suma Powierzchni Zagospodarowania PZ\_0 „Obszar zalesiony po 2008 r.” + PZ\_L: „Las”

Manualne wyrysowanie geometrii uprawy zalesieniowej.



Przejęcie geometrii kwalifikowanego obszaru dla wskazanej działki zalesionej



**Szczegółowe objaśnienia dotyczące przejęcia geometrii oraz manualnego wyrysowania upraw znajdują się w rozdziale 6. Co zrobić, gdy brakuje Upraw ZAL we wniosku? przedmiotowej**

W widoku Mapy należy kliknąć w ikonę „Lista upraw”  – po wyborze ikony widoczne są wszystkie aktualnie wyrysowane na mapie uprawy. W liście upraw widoczne są również uprawy które są zalesieniami:

- **Uprawa ZAL713/I** - wnioskowanie dotyczy płatności kontynuacyjnej z PROW 2007-2013 (schemat I „Zalesianie gruntów rolnych”),
- **Uprawa ZAL1420** – wnioskowanie dotyczy płatności kontynuacyjnej z PROW 2014-2020 (Inwestycje w rozwój obszarów leśnych i poprawę żywotności lasów PROW 2014-2020),
- **Uprawa ZAL1420SN** - wnioskowanie dotyczy płatności kontynuacyjnej z PROW 2014-2020 ze 100% sukcesją naturalną lub wnioskowanie dotyczy pierwszej premii pielęgnacyjnej do gruntów ze 100% sukcesją naturalną (Inwestycje w rozwój obszarów leśnych i poprawę żywotności lasów PROW 2014-2020).

Agencja Restrukturyzacji i Modernizacji Rolnictwa

Kreator wniosku o płatności 2021

WNIOSEK MAPA PODSUMOWANIE

Wnioski LPIS LPIS - całoroczny Doradcy Pomoc

Wyszukaj uprawę

Wielkość	Opis uprawy
[0,15 ha]	trawa lub inne pastwne rośliny zielne
[0,35 ha]	Uprawa ZAL1420
[0,50 ha]	Uprawa ZAL1420
[1,47 ha]	Uprawa ZAL713/1
[0,24 ha]	lubin żółty
[0,36 ha]	lubin żółty

Lista wyrysowanych oraz zadeklarowanych upraw ZAL

Uprawa ZAL1420 0.50 ha

Uprawa ZAL1420 0.35 ha

trawa lub inne pastwne rośliny zielne 0.15 ha

lubin żółty 0.24 ha

lubin żółty 0.36 ha

Uprawa ZAL713/1 1.47 ha

Wnioś do: WNIOSEK Idź do: PODSUMOWANIE

Gdy powierzchnia upraw na gruntach ornych w gospodarstwie przekracza 14,5 ha, na zakładce MAPA pojawia się dodatkowo panel Definiowanie UPRAW i EFA. Deklarowanie upraw do płatności zalesieniowych odbywa się w panelu UPRAW.

Agencja Restrukturyzacji i Modernizacji Rolnictwa

Kreator wniosku o płatności 2021

WNIOSEK MAPA PODSUMOWANIE

Wnioski LPIS LPIS - całoroczny Doradcy Pomoc

Definiowanie UPRAW EFA

Uprawa ZAL1420 0.50 ha

Uprawa ZAL1420 0.35 ha

trawa lub inne pastwne rośliny zielne 0.15 ha

lubin żółty 0.24 ha

lubin żółty 0.36 ha

Uprawa ZAL713/1 1.47 ha

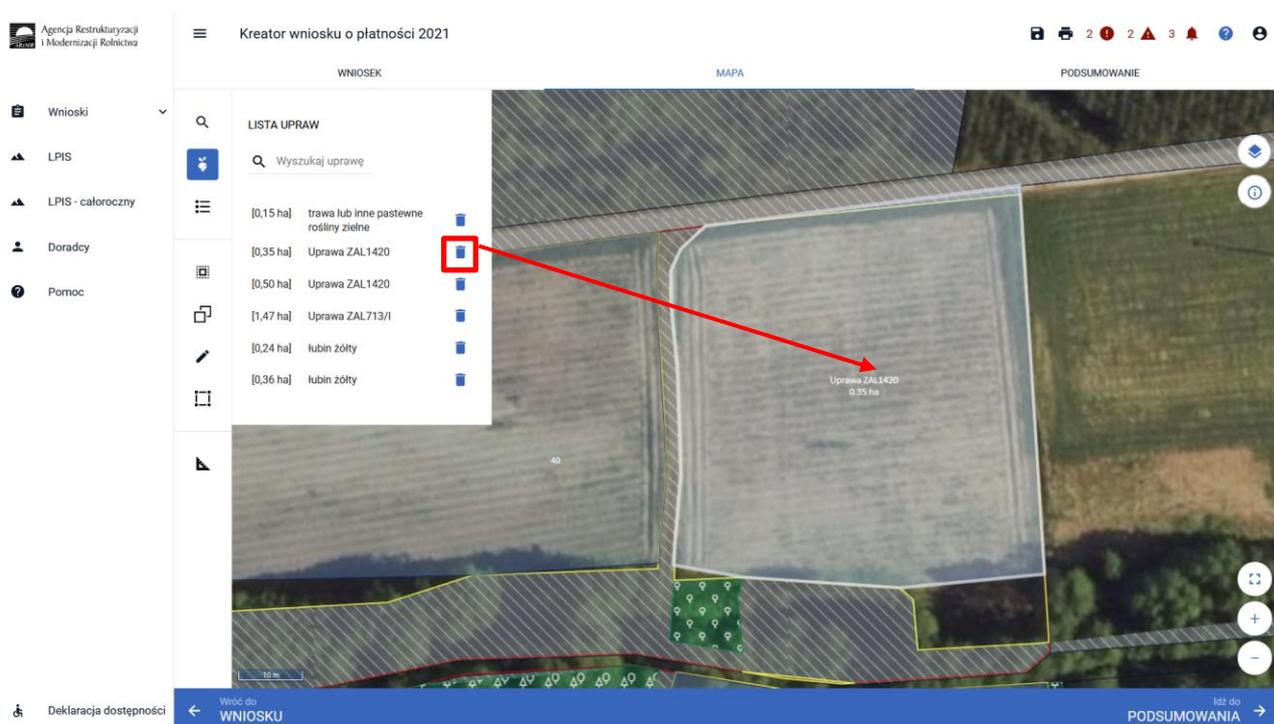
Wnioś do: WNIOSEK Idź do: PODSUMOWANIE

Dla gospodarstw, które nie mają obowiązku deklaracji elementów EFA panel Definiowanie UPRAW i EFA nie będzie widoczny.

W celu dopasowania widoku mapy do konkretnej uprawy zalesieniowej należy kliknąć w daną uprawę na prezentowanej liście.



Ikona kosza  widoczna przy każdej z wyrysowanych/zadeklarowanych upraw, umożliwia usunięcie danej uprawy (geometrii oraz deklaracji).



W przypadku kliknięcia na zakładce MAPA w geometrię Uprawy ZAL, pojawia się wyznaczony obiekt z widoczną powierzchnią Uprawy ZAL (powierzchnia deklarowana). **Należy zwrócić szczególną uwagę czy powierzchnia Uprawy ZAL jest zgodna z powierzchnią zobowiązania zalesieniowego na danych działkach referencyjnych.**

Agencja Restrukturyzacji i Modernizacji Rolnictwa

Kreator wniosku o płatności 2021

WNIOSEK MAPA PODSUMOWANIE

Wnioski LPIS LPIS - całoroczny Doradcy Pomoc

LISTA UPRAW

Wyszukaj uprawę

[0,15 ha]	trawa lub inne pastewne rośliny zielne
[0,35 ha]	Uprawa ZAL1420
[0,50 ha]	Uprawa ZAL1420
[1,47 ha]	Uprawa ZAL713/1
[0,24 ha]	lubin żółty
[0,36 ha]	lubin żółty

Widoczna powierzchnia Uprawy ZAL

Wnioś do: WNIOSEK PODSUMOWANIE

Powierzchnia Uprawy ZAL zarówno na zakładce MAPA jak i na zakładce WNIOSEK powinna mieć tę samą wartość.

Agencja Restrukturyzacji i Modernizacji Rolnictwa

Kreator wniosku o płatności 2021

WNIOSEK MAPA PODSUMOWANIE

Wnioski LPIS LPIS - całoroczny Doradcy Pomoc

ZE ZAL713/1 Powierzchnia: 1,47 ha

Numer decyzji: 0034-2011-001017

Uwagi (opcjonalnie) 0 / 450

Położenie działki rolnej

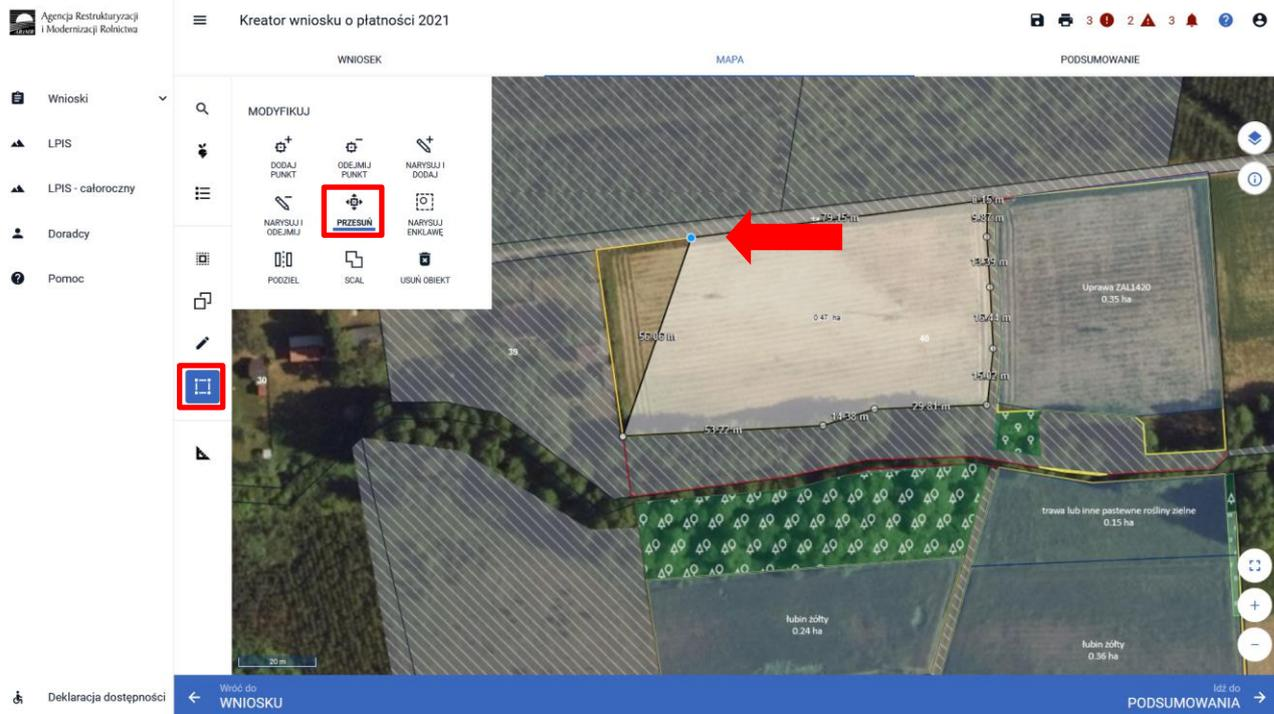
040802\_2\_0004.61 Powierzchnia: 1,47 ha SKŁADOWE

ZE ZAL713/1 1,47 ha

Wnioś do: MAPY

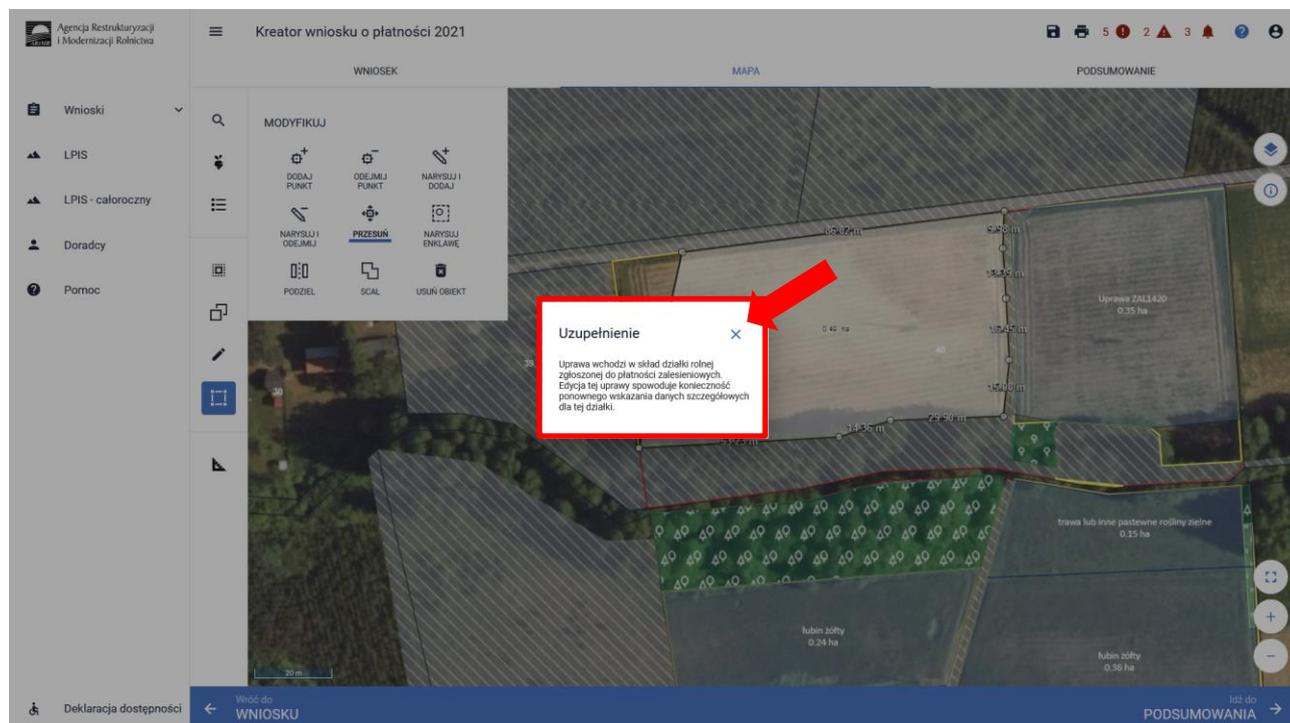
Jeśli powierzchnia uprawy ZAL nie jest zgodna z aktualną powierzchnią zobowiązania lub nie jest zgodna z aktualną powierzchnią deklarowaną do płatności należy wejść w edycję geometrii i skorygować powierzchnię do właściwej.

## Przykładowe wykorzystanie zmiany geometrii przez przycisk PRZESUŃ.

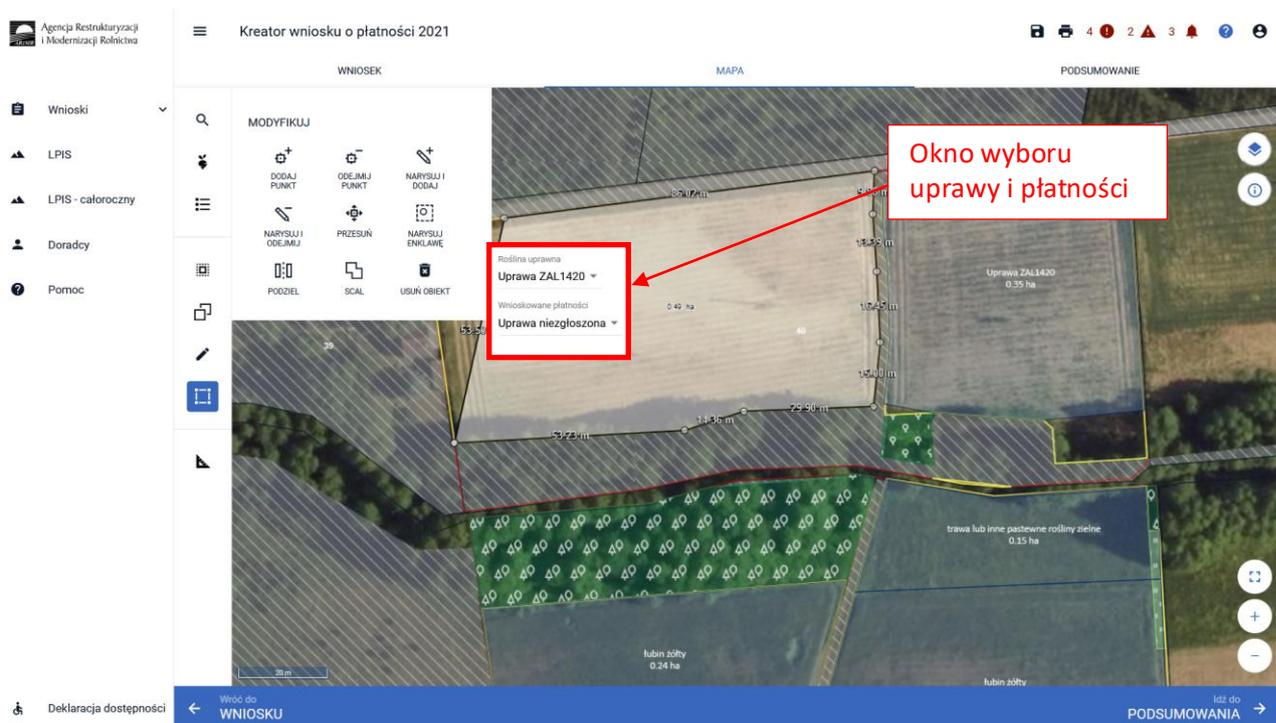


Pełen opis dotyczący edycji geometrii znajduje się w części 6 *Funkcje na Mapie*.

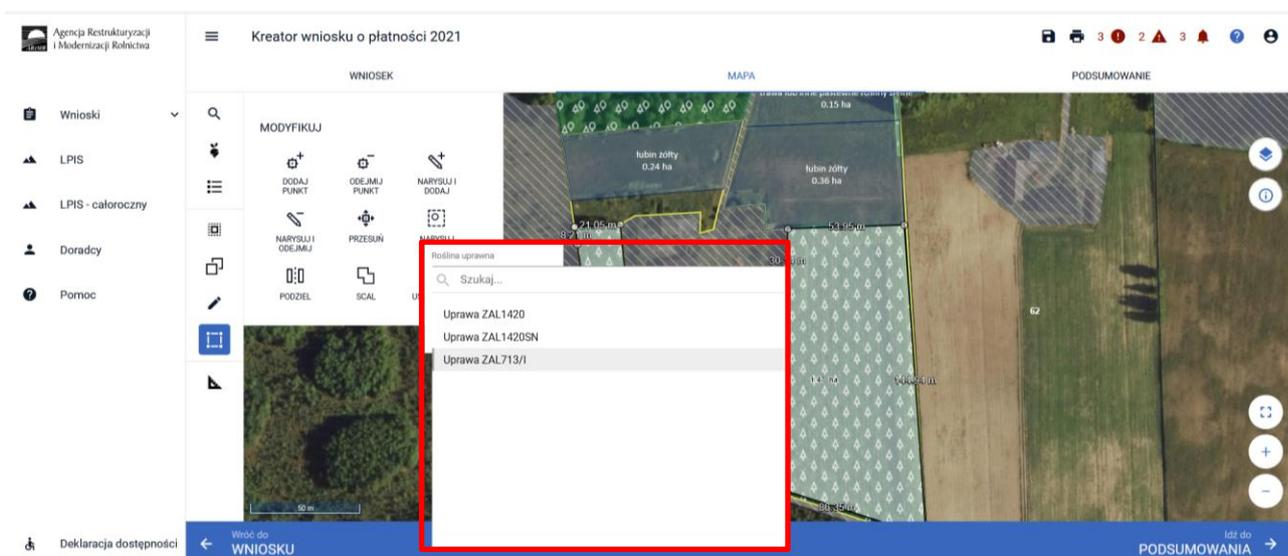
Aktualizacja powierzchni uprawy zalesieniowej spowoduje pojawienie się komunikatu o konieczności wskazania danych szczegółowych (składowych) dla tej działki. Komunikat zamykamy znakiem „x”.



W przypadku aktualizacji powierzchni uprawy zalesieniowej poprzez edycję geometrii i korygowanie powierzchni do właściwej, w kolejnym kroku należy przejść do zdefiniowania Uprawy ZAL na grafice mapy. Ponowne kliknięcie w obiekt będący w trybie edycji uruchomi okno definiowania upraw.



W polu „Roślina uprawna” prezentowany jest słownik roślin uprawnych, dla zdefiniowanych upraw zalesieniowych wyświetlają się jedynie uprawy zalesieniowe.



Po wyborze uprawy ZAL należy wybrać wnioskowane płatności z rozwijalnego słownika dostępnego w polu „Wnioskowane płatności”. W przypadku płatności zalesieniowych „Roślina uprawna” powinna być taka sama, jak „Wnioskowane płatności”.

W przypadku działek, które miały uprawnienie do otrzymywania jednolitej płatności obszarowej w 2008 roku i zastały zalesione w ramach ZAL713/I, ZAL1420 lub ZAL1420SN, można również ubiegać się o dodatkową płatność JPO L do powierzchni zobowiązania zalesieniowego.

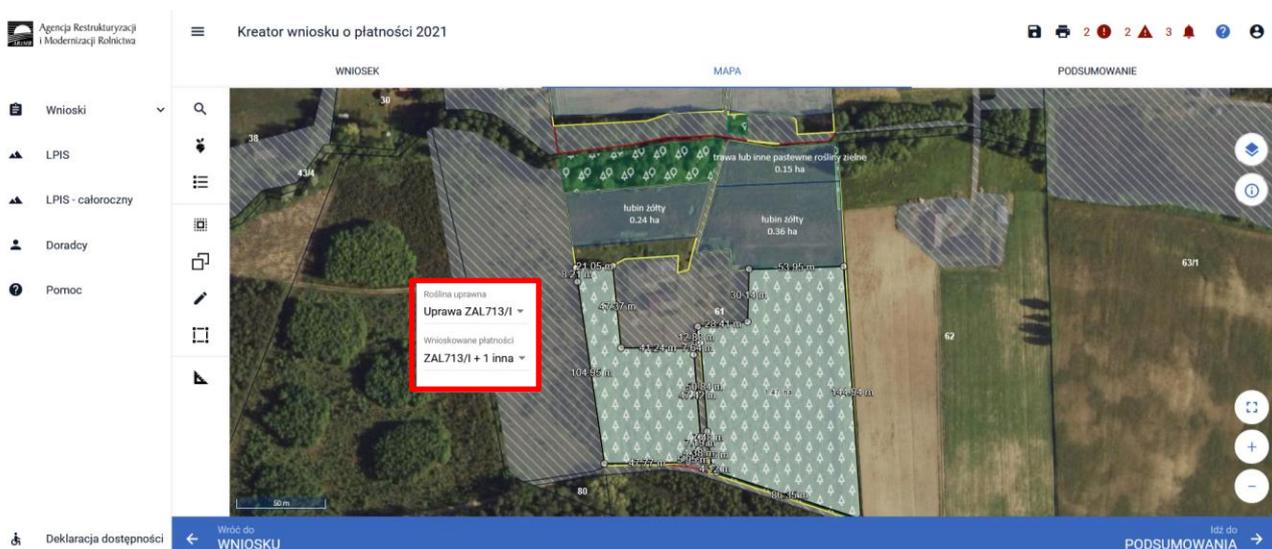
W przypadku braku uprawnień do JPO L na działce zalesionej należy zaznaczyć tylko jedną wnioskowaną płatność: uprawę ZAL.



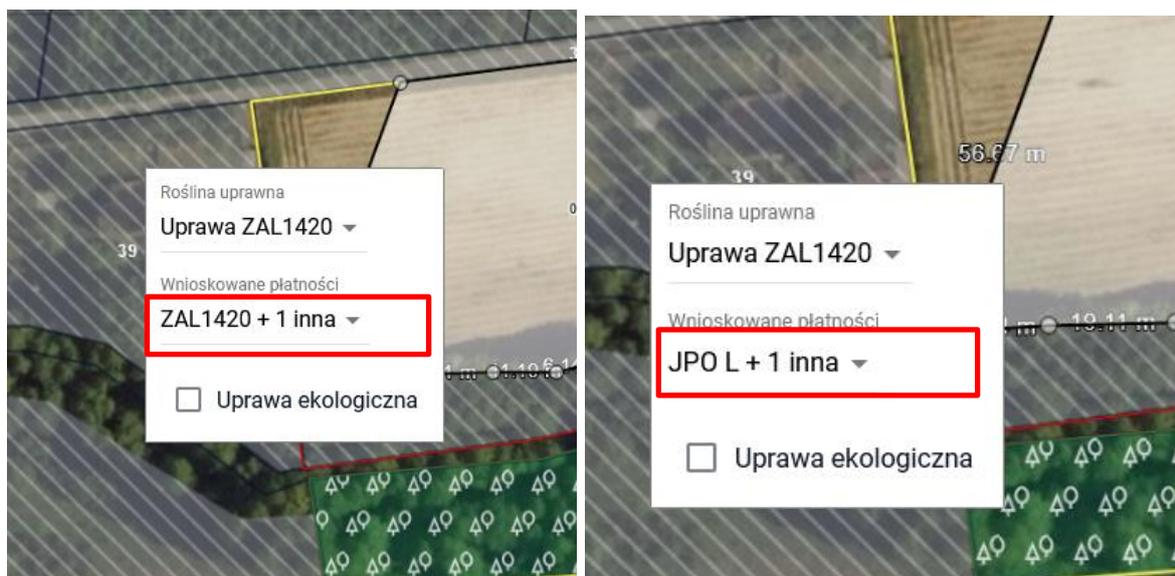
W przypadku uprawnień do JPO L na działce zalesionej należy zaznaczyć obydwie wnioskowane płatności: JPO L + ZAL713/I.




Zakończenie edycji następuje poprzez **kliknięcie poza obszarem uprawy**.



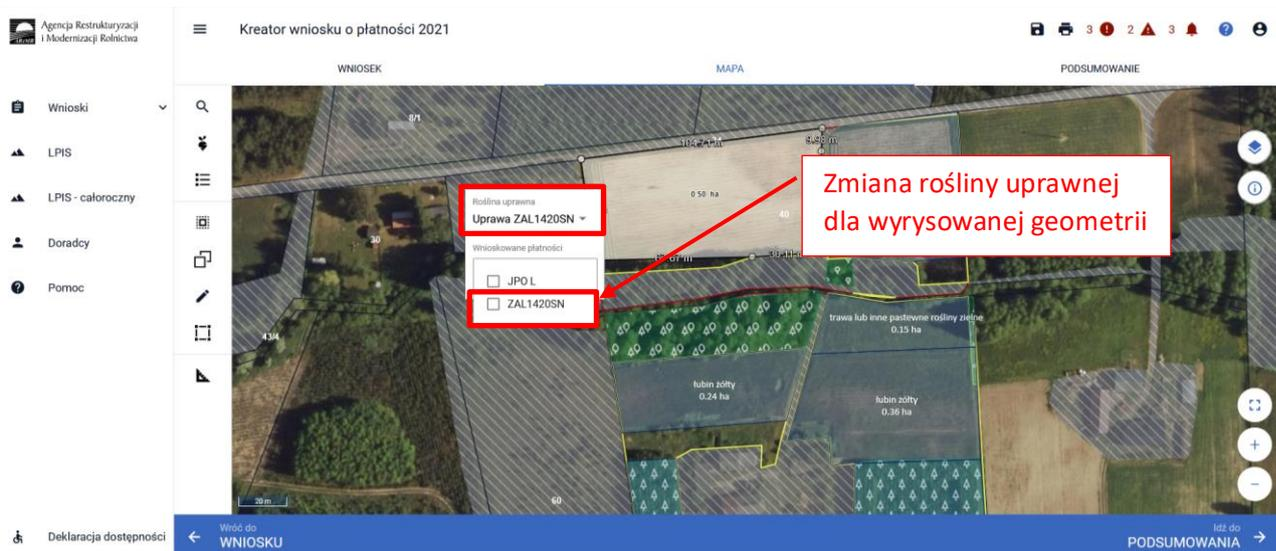
W przypadku zaznaczenia JPO L w okienku deklaracji upraw i płatności pojawia się widok: JPO L + 1 inna lub uprawa ZAL + 1 inna (decyduje kolejność zaznaczania wnioskowanych płatności).



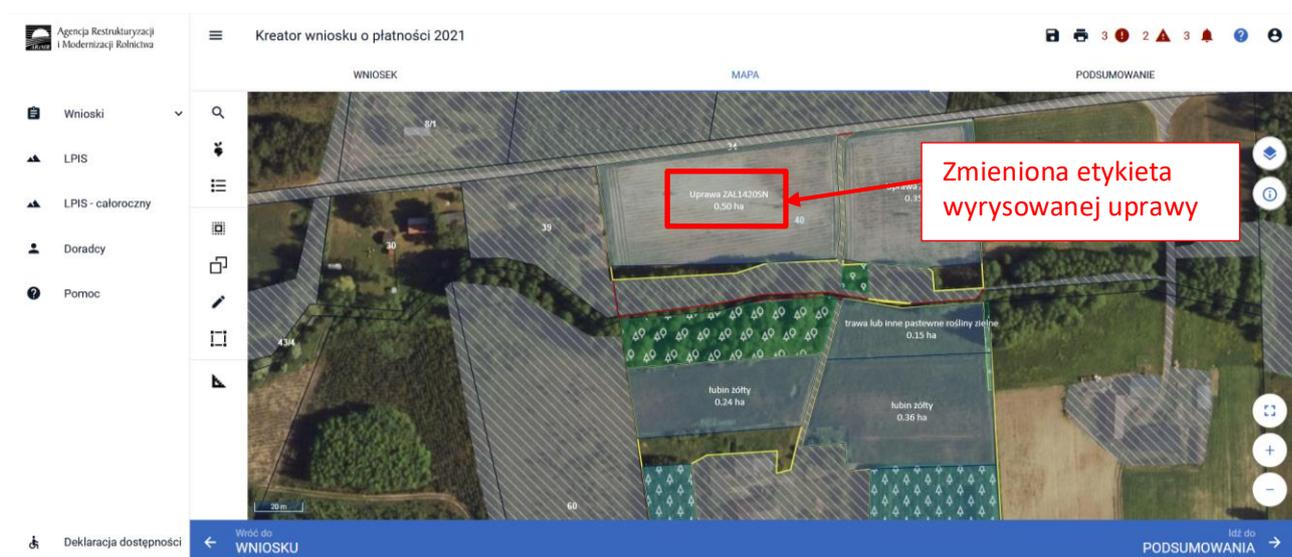
Nazwa wybranej uprawy zalesieniowej oraz powierzchnia jest prezentowana, jako etykieta utworzonej geometrii:



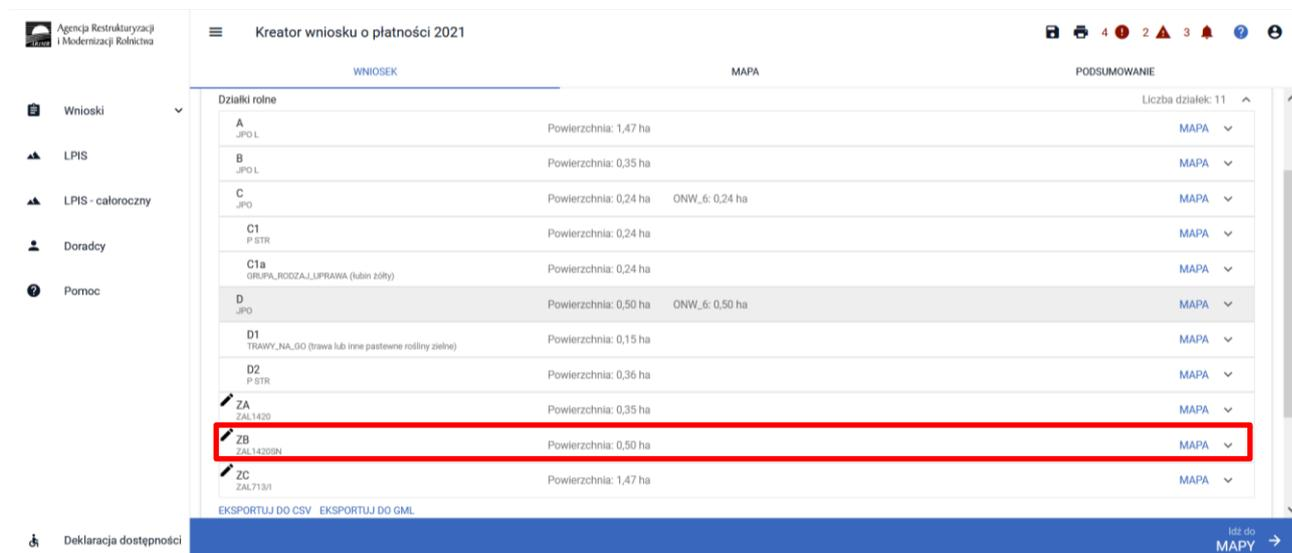
Istnieje możliwość zmiany rośliny uprawnej, w tym celu należy wskazać geometrię oraz wykonać kroki opisane powyżej (zaznaczyć geometrię tak, aby była w trybie edycji oraz wskazać nową roślinę uprawną).



Nazwa zmienionej uprawy oraz jej powierzchnia jest prezentowana, jako etykieta danej geometrii.



Po zdefiniowaniu uprawy ZAL jest ona prezentowana na liście działek na zakładce WNIOSEK.



W zakładce WNIOSEK na liście działek prezentowana jest geometria działki rolnej po rozwinięciu przycisku MAPA.

WNIOSEK

MAPA

PODSUMOWANIE

- Wnioski
- LPIS
- LPIS - całoroczny
- Doradcy
- Pomoc

PSTR	
<b>ZA</b> ZAL1420	Powierzchnia: 0,35 ha
<b>ZB</b> ZAL1420SN	Powierzchnia: 0,50 ha
<input checked="" type="checkbox"/> Pierwszoroczna	
Uwagi (opcjonalnie)	
0 / 450	
Położenie działki rolnej	
040802_2.0004.40	Powierzchnia: 0,50 ha
SKŁADOWE	



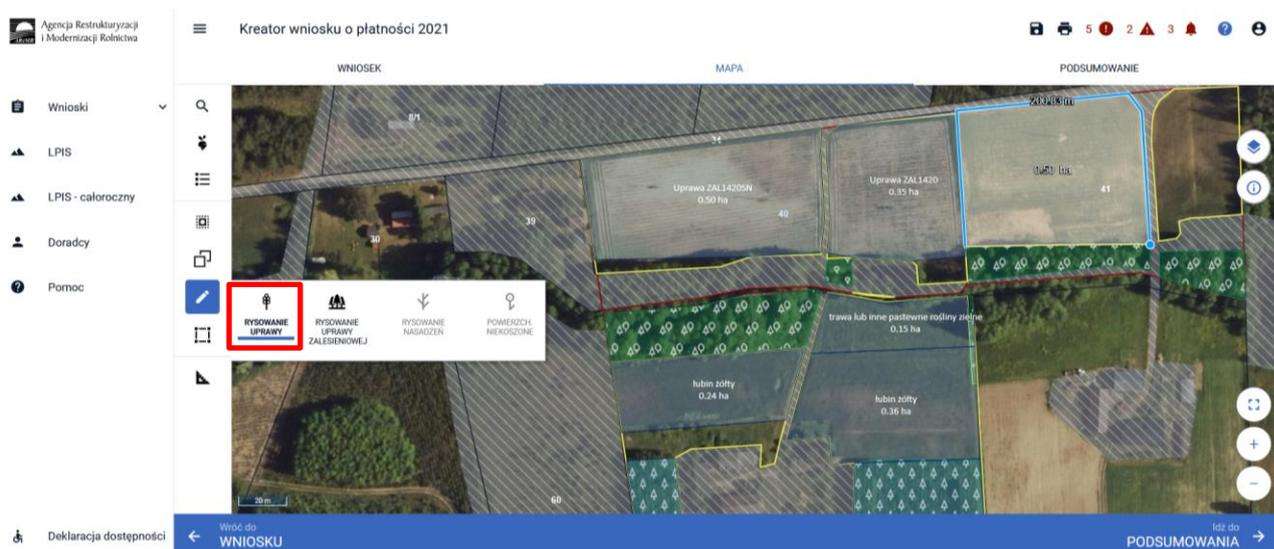
Deklaracja dostępności

Idź do MAPY

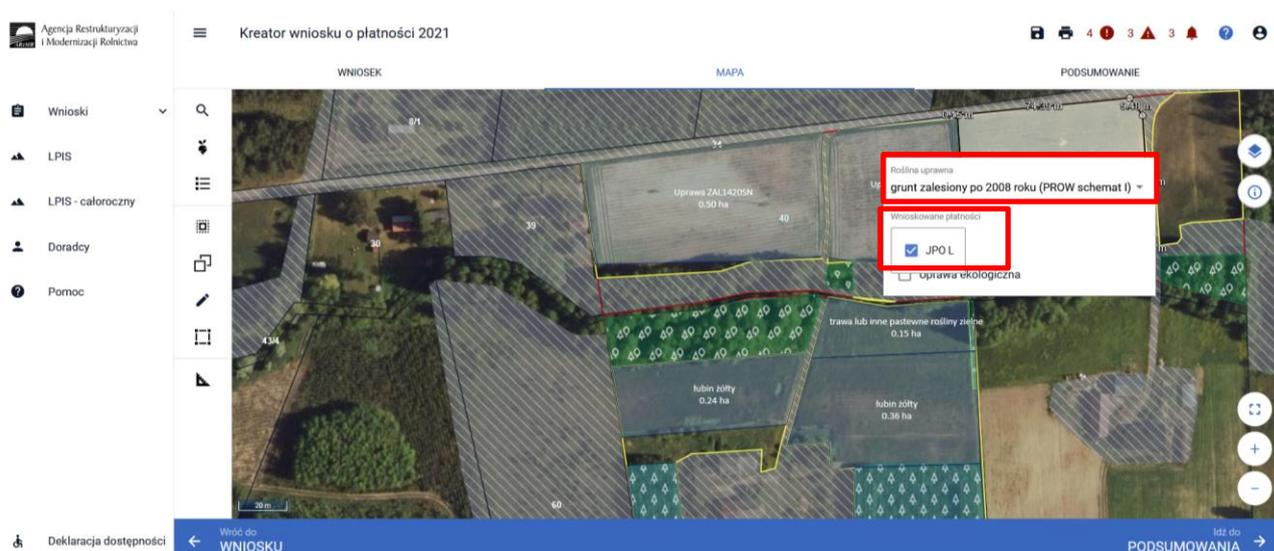
## 4. JPO L – dodatkowe informacje.

**W związku z tym, że od kampanii 2021 definiowanie upraw zostało podzielone na uprawy standardowe i uprawy zalesieniowe zmienił się sposób deklaracji JPO L.**

W przypadku braku uprawnień do płatności zalesieniowych, przy jednoczesnym zachowaniu uprawnień do płatności JPO L, należy zdefiniować uprawę standardową.



W okienku deklaracji upraw i płatności należy wybrać roślinę uprawną jako „grunt zalesiony po 2008 roku (PROW schemat I)”, a wnioskowaną płatność zaznaczamy JPO L.



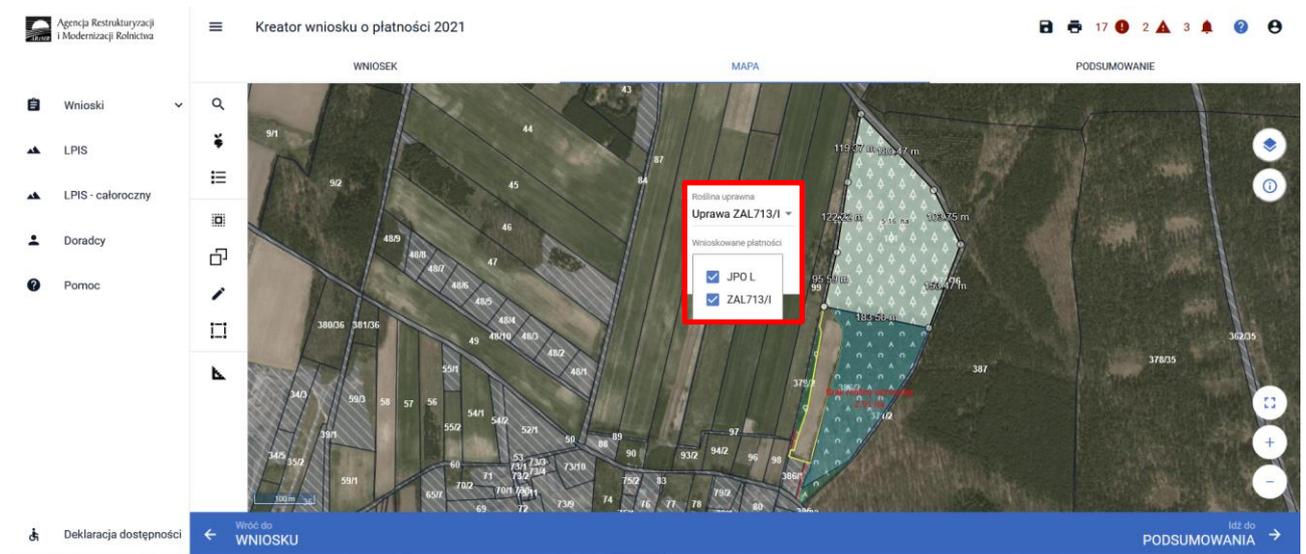
Na zakładce MAPA utworzy się Uprawa „grunt zalesiony po 2008 roku (PROW schemat I)”, natomiast na zakładce WNIOSEK będzie widoczna tylko działka rolna JPO L.

## Widok zakładki WNIOSK – została utworzona tylko działka JPO L.

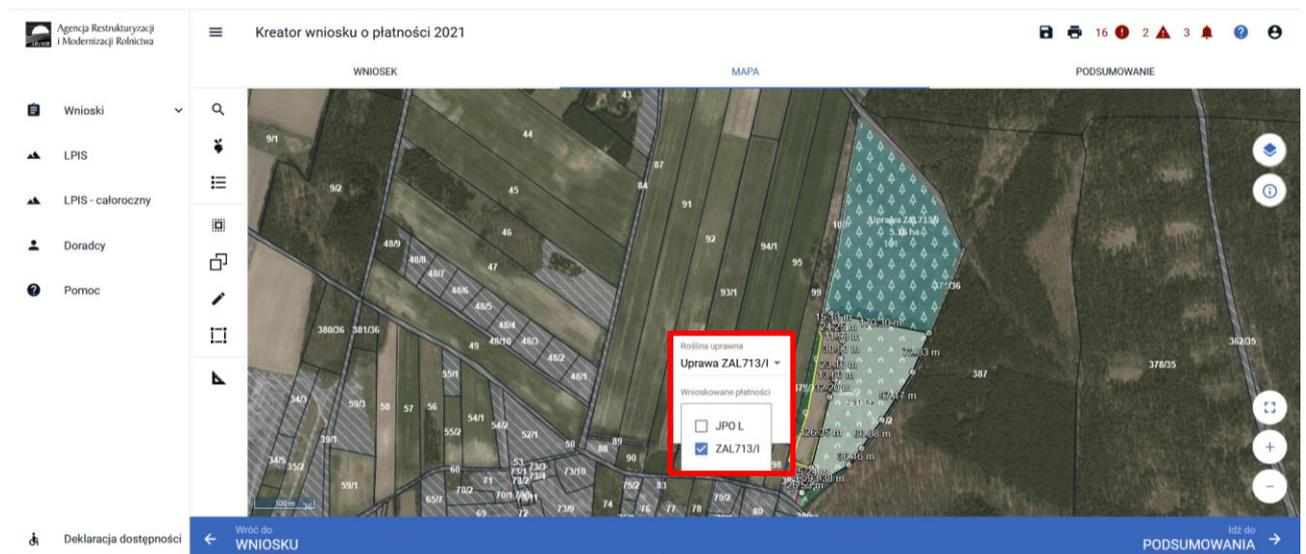
Działki rolne	Powierzchnia	ONW_6	MAPA
A JPO L	1,47 ha		MAPA
B JPO L	0,49 ha		MAPA
C JPO	0,24 ha	0,24 ha	MAPA
C1 P STR	0,24 ha		MAPA
C1a GRUPA RODZAJU UPRAWY (lub in żółty)	0,24 ha		MAPA
D JPO	0,50 ha	0,50 ha	MAPA
D1 TRAWY_NA_GO (trawa lub inne pastwiska zielone)	0,15 ha		MAPA
D2 P STR	0,36 ha		MAPA
F JPO L	0,50 ha		MAPA
ZA	0,25 ha		MAPA

W przypadku potrzeby wyrysowania mniejszej powierzchni działki JPO L na większej powierzchni działki zalesionej (Uprawa ZAL), należy zrobić to dwuetapowo poprzez zdefiniowanie uprawy zalesieniowej, dzieląc zalesiony kompleks (jedną Uprawę ZAL) na dwie części.

Po podziale uprawy w pierwszej kolejności, należy zdefiniować uprawę, na której będzie deklarowana płatności Uprawa ZAL + JPO L.



W kolejnym kroku należy zdefiniować uprawę, na której będzie deklarowana sama Uprawa ZAL (bez JPO L – brak uprawnień dla tej części działki rolnej).



Zalesiona działka została podzielona na dwie Uprawy ZAL - jedną z uprawnieniami do JPO L i drugą bez uprawnień do JPO L.

The screenshot shows the 'Kreator wniosku o płatności 2021' interface. On the left, a list of agricultural parcels is displayed under 'LISTA UPRAW'. The map in the center shows a satellite view of a farm with various parcels. A red box highlights a specific area on the map with the text 'Obszar uprawniony tylko do ZAL'. Another red box highlights a larger area on the map with the text 'Obszar uprawniony do JPO L oraz ZAL'. On the right, a control panel titled 'Grunt orny z upraw' contains several checkboxes for land use types, including 'Las', 'Obszar zalesiony po 2008 r. w ramach PROW', 'Sad', 'Teren zadrzewiony lub zakrzewiony', 'Trwały użytek zielony', 'Zagajnik o krótkiej rotacji', and 'Oczka wodne do...'. The bottom navigation bar includes 'Wniosek' and 'Podsumowanie' buttons.

Na zakładce WNIOSK widoczne są działki rolne.

The screenshot shows the 'Kreator wniosku o płatności 2021' interface with a table of agricultural parcels. The table has columns for parcel type, area, and a 'MAPA' button. A red box highlights the last three rows of the table, which are: ZF (5,14 ha), ZG (2,91 ha), and a row for exporting to CSV and GML. The table is titled 'Działki rolne' and 'Liczba działek: 9'.

Działki rolne	Powierzchnia	ONW_6	Liczba działek: 9
C JPO	0,24 ha	0,24 ha	MAPA
C1 P-STR	0,24 ha		MAPA
C1a GRUPA RODZAJU UPRAWA (lubin żółty)	0,24 ha		MAPA
D JPO	0,50 ha	0,50 ha	MAPA
D1 TRAWY_NA_GO (trawa lub inne pastwiska zielone)	0,15 ha		MAPA
D2 P-STR	0,36 ha		MAPA
E JPO L	5,14 ha		MAPA
ZF ZAL713/1	5,14 ha		MAPA
ZG ZAL713/1	2,91 ha		MAPA
EKSPORTUJ DO CSV EKSPORTUJ DO GML			

W celu łatwiejszej identyfikacji oznaczenia jednego kompleksu, należy dla wszystkich działek w kompleksie nadać niepowtarzalny kod kompleksu. W tym celu należy wejść w edycję działki zalesionej i do każdej działki w jednym kompleksie należy dodać oznaczenie K oraz cyfrę kolejnego kompleksu. W przypadku jednego kompleksu należy użyć oznaczenia wszystkich działek w kompleksie jako K1, w przypadku drugiego kompleksu - K2 itd.

The screenshot shows the 'Kreator wniosku o płatności 2021' interface with a dialog box titled 'Oznaczenie działki rolnej'. The dialog box has a text input field containing 'ZFK1' and two buttons: 'ANULUJ' and 'ZAPISZ'. The background shows the same table of agricultural parcels as in the previous screenshot.

## Oznaczenie pierwszej działki w kompleksie K1 – ZFK1

The screenshot shows the 'Kreator wniosku o płatności 2021' interface. The 'WNIOSEK' tab is active, displaying a table of parcels. A red box highlights the 'ZFK1' entry, which has a surface area of 5,14 ha. The table also shows other parcels like C, C1, D, D1, D2, and E.

WNIOSEK	MAPA	PODSUMOWANIE
C JPO	Powierzchnia: 0,24 ha ONW_6: 0,24 ha	MAPA
C1 P STR	Powierzchnia: 0,24 ha	MAPA
C1a GRUPA_RODZAJ_UPRAWA (lubin żółty)	Powierzchnia: 0,24 ha	MAPA
D JPO	Powierzchnia: 0,50 ha ONW_6: 0,50 ha	MAPA
D1 TRAWY_NA_GO (trawa lub inne pastewne rośliny zielne)	Powierzchnia: 0,15 ha	MAPA
D2 P STR	Powierzchnia: 0,36 ha	MAPA
E JPO L	Powierzchnia: 5,14 ha	MAPA
ZFK1 ZAL713/I	Powierzchnia: 5,14 ha	MAPA
ZG ZAL713/I	Powierzchnia: 2,91 ha	MAPA

## Oznaczenie drugiej działki w kompleksie K1 – ZGK1

The screenshot shows the 'Kreator wniosku o płatności 2021' interface. A dialog box titled 'Oznaczenie działki rolnej' is open, with 'ZGK1' entered in the input field. The background table is dimmed, showing the same list of parcels as in the previous screenshot.

Zmienne oznaczenie widoku zalesionych działek, będzie świadczyło o tym, że jest to jedna Uprawa ZAL, z różną powierzchnią uprawnień do płatności zalesieniowych i do JPO L.

The screenshot shows the 'Kreator wniosku o płatności 2021' interface. The 'WNIOSEK' tab is active, displaying a table of parcels. A red box highlights both the 'ZFK1' and 'ZGK1' entries, indicating they are now marked as agricultural parcels.

WNIOSEK	MAPA	PODSUMOWANIE
C JPO	Powierzchnia: 0,24 ha ONW_6: 0,24 ha	MAPA
C1 P STR	Powierzchnia: 0,24 ha	MAPA
C1a GRUPA_RODZAJ_UPRAWA (lubin żółty)	Powierzchnia: 0,24 ha	MAPA
D JPO	Powierzchnia: 0,50 ha ONW_6: 0,50 ha	MAPA
D1 TRAWY_NA_GO (trawa lub inne pastewne rośliny zielne)	Powierzchnia: 0,15 ha	MAPA
D2 P STR	Powierzchnia: 0,36 ha	MAPA
E JPO L	Powierzchnia: 5,14 ha	MAPA
ZFK1 ZAL713/I	Powierzchnia: 5,14 ha	MAPA
ZGK1 ZAL713/I	Powierzchnia: 2,91 ha	MAPA

## 5. Składowe – nie zapomnij ich zweryfikować!

W kolejnym kroku na zakładce WNIOSEK należy zweryfikować SKŁADOWE płatności w podziale na poszczególne premie, z uwzględnieniem położenia na działkach referencyjnych. Powierzchnie poszczególnych składowych płatności należy wprowadzić z dokładnością do dwóch miejsc po przecinku, np. 0,55. Dla składowych, które nie są deklarowane do płatności, należy wprowadzić wartość 0,00.

### UWAGA

**Błędne zadeklarowanie składowych było najczęstszym błędem popełnianym przez wnioskodawców w kampanii 2020. Brak wypełnionych składowych może być przyczyną odmowy płatności w części lub w całości w kampanii 2021.**

Sekcja SKŁADOWE podzielona jest na dwie premie:

- a) premia pielęgnacyjna
- b) premia zalesieniowa

Dla działek Uprawa ZAL1420SN prezentowane są tylko składowe premii pielęgnacyjnej. Dla działek Uprawa ZAL713/I prezentowane są jedynie składowe do premii zalesieniowej. Natomiast dla działek Uprawa ZAL1420 prezentowane są zarówno składowe premii pielęgnacyjnej jak i składowe premii zalesieniowej.

Należy pamiętać, że w zależności od typu sprawy zalesieniowej oraz od roku uczestnictwa, w którym jest deklarowany wniosek zalesieniowy mogą być deklarowane różne składowe.

Dla Uprawy ZAL 713/I jest możliwość otrzymywania premii zalesieniowej do 15 roku uczestnictwa. W przypadku uprawnień do otrzymywania premii zalesieniowej (dochody z rolnictwa na właściwym poziomie), rolnik wnioskuje tylko o premię zalesieniową.

Agencja Restrukturyzacji i Modernizacji Rolnictwa

Kreator wniosku o płatności 2021

WNIOSEK MAPA PODSUMOWANIE

ZFK1  
ZAL713/I  
Powierzchnia: 5,14 ha

Numer decyzji  
0034-2011-001017

Uwagi (opcjonalnie) 0 / 450

Położenie działki rolnej

DODAJ DZIAŁKĘ REFERENCYJNĄ

022202\_2.0027.101 Powierzchnia: 5,14 ha SKŁADOWE

Premia zalesieniowa 5,14 (ha)

Deklaracja dostępności Idź do MAPY

Agencja Restrukturyzacji i Modernizacji Rolnictwa

Kreator wniosku o płatności 2021

WNIOSEK

MAPA

PODSUMOWANIE

ZA ZAL1420 Powierzchnia: 0,53 ha

Uwagi (opcjonalnie)

Położenie działki rolnej

DODAJ DZIAŁKĘ REFERENCYJNĄ

040802\_2.0004.40 Powierzchnia: 0,53 ha SKŁADOWE

Premia pielęgnacyjna na gruntach

w warunkach korzystnych	0,53	(ha)
o nachyleniu powyżej 12°	0	(ha)
emerytalnych	0	(ha)
emerytalnych o nachyleniu powyżej 12°	0	(ha)
z wykorzystaniem sukcesji naturalnej	0	(ha)
o nachyleniu powyżej 12° z wykorzystaniem sukcesji naturalnej	0	(ha)

Premia pielęgnacyjna

zabezpieczenie drzewek replentami	0	(ha)
-----------------------------------	---	------

Premia

zalesieniowa	0,53	(ha)
--------------	------	------

Deklaracja dostępności

MAPY

Sekcja premii pielęgnacyjnej

Składowe dla Uprawy ZAL1420

Sekcja premii zalesieniowej

Agencja Restrukturyzacji i Modernizacji Rolnictwa

Kreator wniosku o płatności 2021

WNIOSEK

MAPA

PODSUMOWANIE

ZA ZAL1420 Powierzchnia: 0,53 ha

ZB ZAL1420SN Powierzchnia: 0,37 ha

Pierwszoroczna

Uwagi (opcjonalnie)

Położenie działki rolnej

DODAJ DZIAŁKĘ REFERENCYJNĄ

040802\_2.0004.40 Powierzchnia: 0,37 ha SKŁADOWE

Premia pielęgnacyjna na gruntach

z wykorzystaniem sukcesji naturalnej	0,37	(ha)
o nachyleniu powyżej 12° z wykorzystaniem sukcesji naturalnej	0	(ha)

Premia pielęgnacyjna

zabezpieczenie drzewek replentami	0	(ha)
-----------------------------------	---	------

Deklaracja dostępności

MAPY

Sekcja premii pielęgnacyjnej

Składowe dla Uprawy ZAL1420SN

Jeżeli po rozwinięciu pola SKŁADOWE, poszczególne sekcje premii pielęgnacyjnej i zalesieniowej nie będą wypełnione powierzchnią składowych, lub będą wypełnione tylko wartościami zerowymi, a rolnik posiada aktywne uczestnictwo i posiada również uprawnienia do płatności zalesieniowych, **należy uzupełnić obowiązkowo** powierzchnię poszczególnych należnych premii.

W przypadku uprawnień do premii pielęgnacyjnej i premii zalesieniowej, powierzchnię zalesionej działki należy osobno zadeklarować w składowych premii pielęgnacyjnej i osobno w składowych premii zalesieniowej

Powierzchnia zobowiązania ZAL zarówno na zakładce MAPA jak i na zakładce WNIOSEK powinna mieć tę samą wartość.

Powierzchnia zalesionej działki oraz suma powierzchni składowych powinna mieć tę samą powierzchnię.

W przypadku edycji składowych, gdy suma powierzchni składowych będzie różna od powierzchni zalesionej działki na zakładce MAPA, wówczas pojawi się komunikat „Wprowadzono nieprawidłowe dane. Premia ..... musi być zgodna z powierzchnią działki rolnej w granicach działki ewidencyjnej.”

Wprowadzono nieprawidłowe dane  
Premia zalesieniowa jest różna od powierzchni działki rolnej w granicach działki ewidencyjnej. W przypadku, gdy działka rolna uwzględnia również grunt z sukcesją naturalną, powierzchnia zadeklarowana do premii zalesieniowej może być mniejsza od powierzchni działki rolnej w granicach działki ewidencyjnej.

Powierzchnia: 0,37 ha

Premia  
zalesieniowa  
0,36

Błędna powierzchnia dla sumy powierzchni składowych powoduje pojawienie się informacji o błędzie.

W przypadku edycji składowych, gdy suma powierzchni składowych będzie różna od powierzchni zalesionej działki na zakładce MAPA, dodatkowym zabezpieczeniem będzie błąd kompletności „Dla działki rolnej ... położonej na ... premia zalesieniowa jest różna od powierzchni działki rolnej w granicach działki ewidencyjnej.”

wniosek może zostać wykastrowany z błędem.

Dla działki rolnej ZB położonej na 040802L\_2\_0004\_40 nie wypełniono wszystkich pól dla składowych premii pielęgnacyjnych. W przypadku, gdy rolnik jest uprawniony do premii pielęgnacyjnych w ramach danego zobowiązania, suma składowych premii pielęgnacyjnych powinna mieć wartość większą od 0,00.

Dla działki rolnej ZB nie dostarczono wymaganego załącznika "Kopia planu zalesienia potwierdzona za zgodność z oryginałem przez nadleśniczego, który sporządził ten plan".

Dla działki rolnej ZA położonej na 040802L\_2\_0004\_40 premia zalesieniowa jest różna od powierzchni działki rolnej w granicach działki ewidencyjnej. W przypadku, gdy działka rolna uwzględnia również grunt z sukcesją naturalną, powierzchnia zadeklarowana do premii zalesieniowej może być mniejsza od powierzchni działki rolnej w granicach działki ewidencyjnej.

## 6. Co zrobić, gdy brakuje Upraw ZAL we wniosku?

### UWAGA!

Od kampanii 2021 definiowanie upraw zostało podzielone na:

- **uprawy standardowe weryfikowane o PEG MKO**
- **uprawy zalesieniowe weryfikowane o PEG\_ZAL1 (suma Powierzchni Zagospodarowania PZ\_O „Obszar zalesiony po 2008 r.” + PZ\_L: „Las”**

Definiowanie upraw zalesieniowych jest możliwe po uprzednim zaznaczeniu na zakładce „Wniosek” przynajmniej jednego wniosku do płatności zalesieniowej:

- **Pomoc na zalesianie (PROW 2007-2013) – wniosek o wypłatę**
- **Premia pielęgnacyjna i premia zalesieniowa (PROW 2014-2020)**
- **Pierwsza premia pielęgnacyjna do gruntów z sukcesją naturalną (PROW 2014-2020)**

The screenshot shows the 'Kreator wniosku o płatności 2021' interface. The 'WNIOSEK' tab is selected, displaying a list of payment types. The 'Płatności zalesieniowe' section is highlighted with a red box, containing three checked items: 'Pomoc na zalesianie (PROW 2007-2013) – wniosek o wypłatę', 'Premia pielęgnacyjna i premia zalesieniowa (PROW 2014-2020)', and 'Pierwsza premia pielęgnacyjna do gruntów z sukcesją naturalną (PROW 2014-2020)'. The 'MAPA' tab is also visible at the top of the interface.

W przypadku, gdy na liście upraw brak jest Upraw ZAL do których rolnik ma aktywne zobowiązanie (powinien zawniekskować o kolejną płatność kontynuacyjną) lub zamierza wnioskować o przyznanie pierwszej premii pielęgnacyjnej do gruntów z sukcesją naturalną (pierwszoroczna ZAL1420SN), należy je dodać przez wyrysowanie Upraw ZAL w zakładce MAPA.

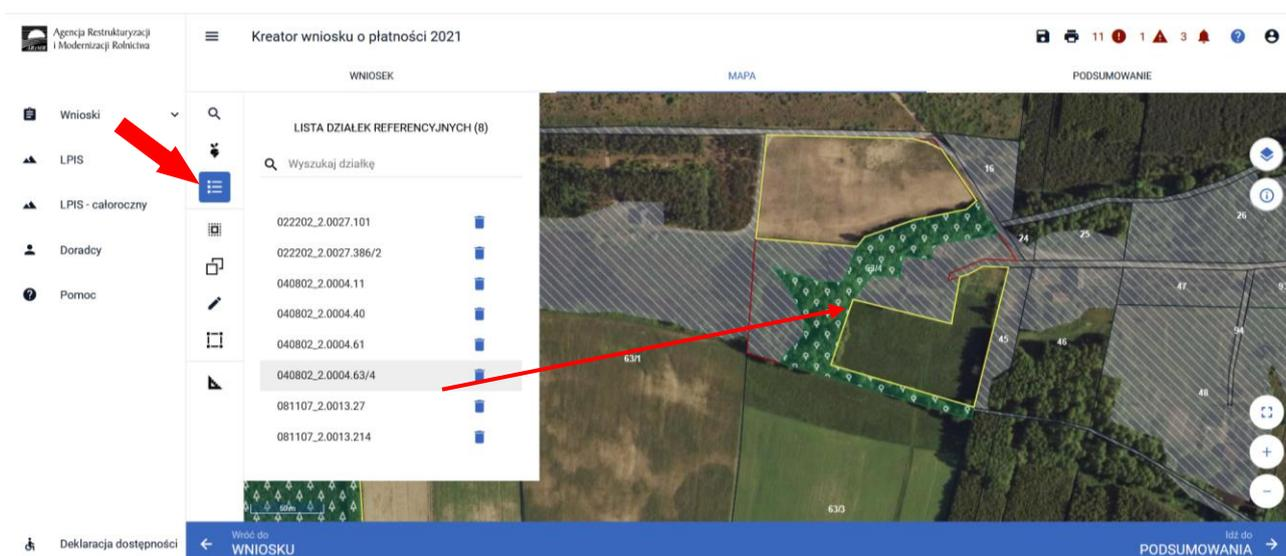
Wyrysowanie brakującej Uprawy ZAL na zakładce MAPA jest możliwe w granicach działek referencyjnych gospodarstwa. W pierwszym kroku przed wyrysowaniem nowej uprawy zalesionej należy dodać do gospodarstwa działkę referencyjną, na której będzie położona Uprawa ZAL.

W celu dodania działki referencyjnej (zadeklarowanie działki referencyjnej we wniosku) należy w panelu bocznym zaznaczyć ikonę Dodaj działkę  oraz wskazać jej położenie poprzez kliknięcie na daną działkę referencyjną na mapie.

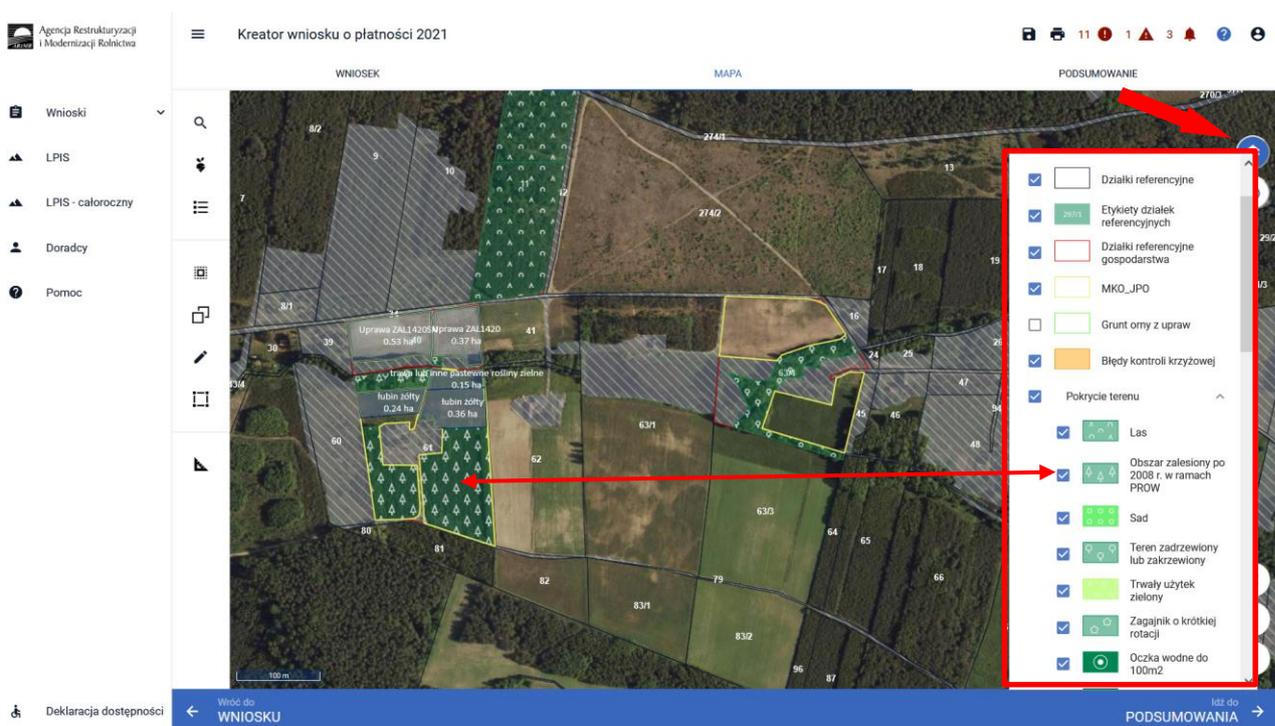
Dodanie działki referencyjnej spowoduje jej zaznaczenie na mapie.



Dodana w opisany powyżej sposób działka referencyjna jest widoczna na liście działek referencyjnych gospodarstwa, dostępnej po użyciu ikony „Lista działek referencyjnych”  w panelu bocznym na MAPIE oraz w sekcji „Działki referencyjne” we WNIOSKU.

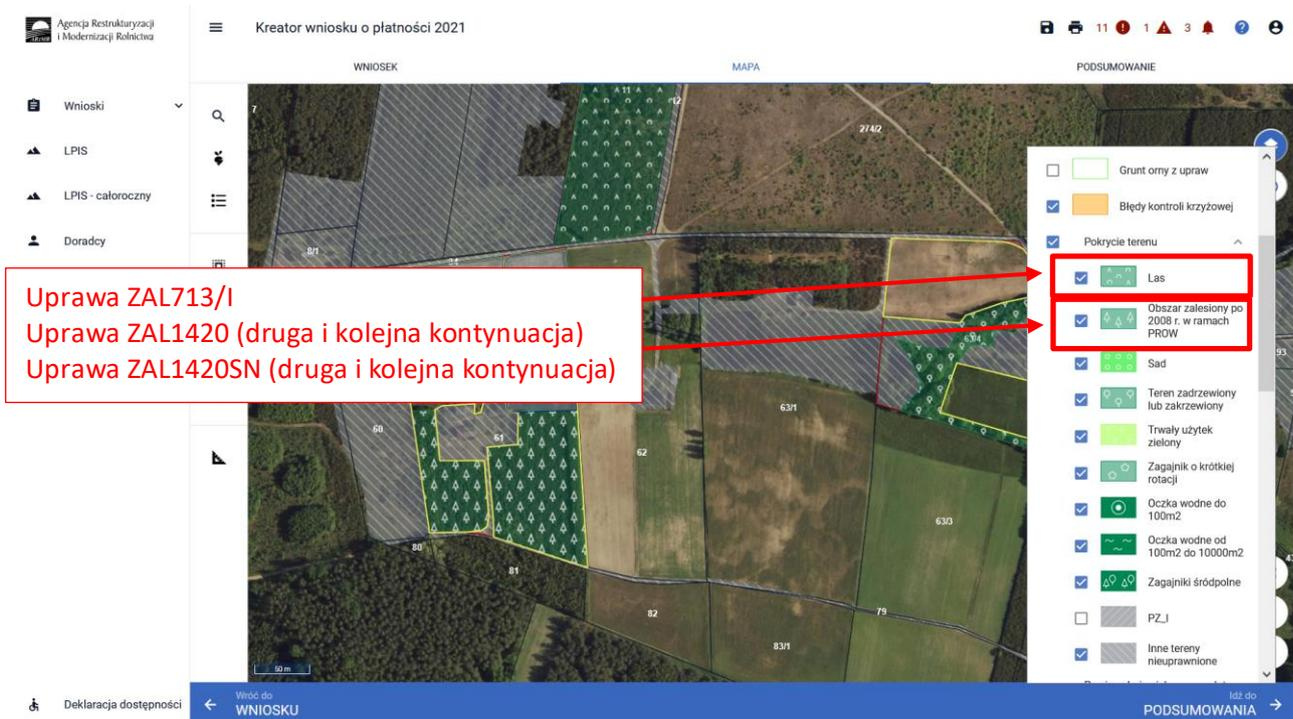


Dla działek referencyjnych w gospodarstwie prezentowane są poszczególne warstwy referencyjne. W celu identyfikacji poszczególnych warstw danych obszarów na działce referencyjnej, należy skorzystać z funkcjonalności Warstwy  dostępnej po prawej stronie widoku mapy:

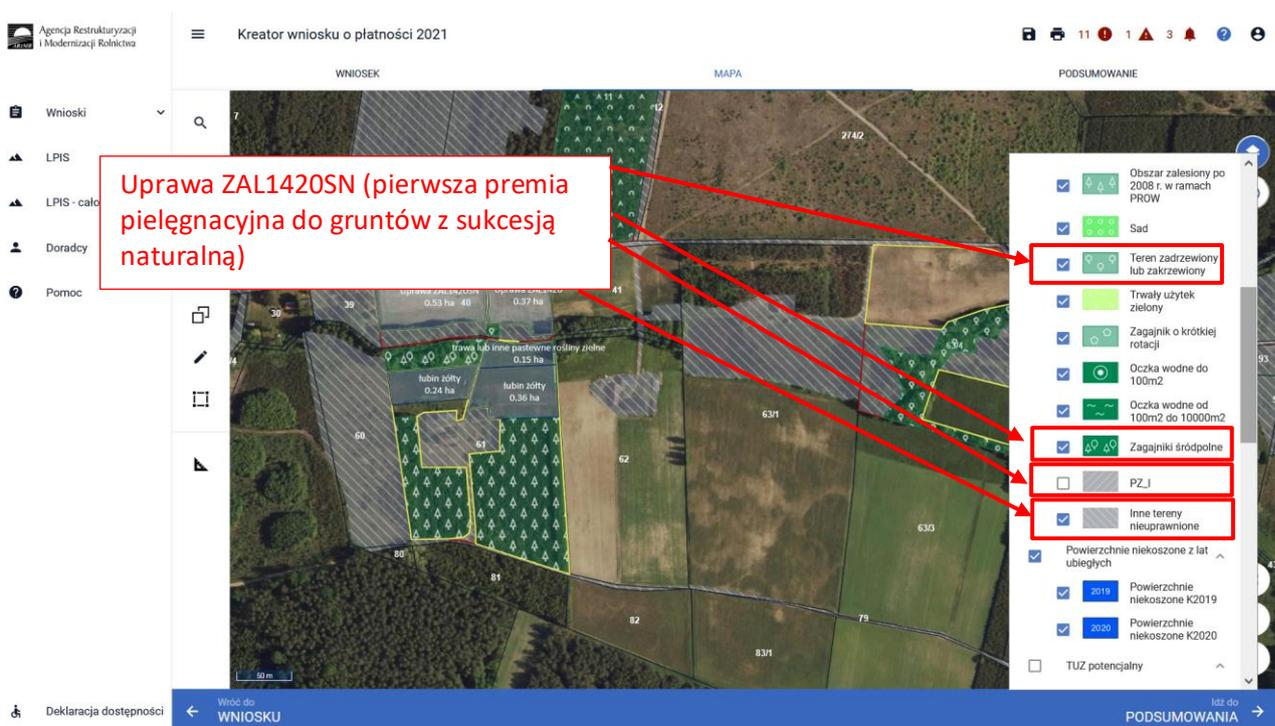


Obszar kwalifikowany do płatności zalesieniowych może mieć różne oznaczenie, w zależności od charakteru wniosku ZAL jak i uprawnień tych upraw do JPO L.

Co do zasady dla upraw ZAL713/I oraz ZAL1420 (druga i kolejna kontynuacja) i ZAL1420SN (druga i kolejna kontynuacja) obszar zalesionych działek rolnych powinien być położony na warstwach: „Las” (PZ\_L), „Obszar zalesiony po 2008 r. w ramach PROW” (PZ\_O).



Co do zasady dla upraw ZAL1420SN (pierwsza premia pielęgnacyjna do gruntów z sukcesją naturalną) obszar zgłoszonych do zalesienia działek rolnych powinien być położony na warstwach: „Teren zadrzewiony lub zakrzewiony”, „Zagajniki śródpolne”, „PZ\_I” – Teren inny, „Inne tereny nieuprawnione”.



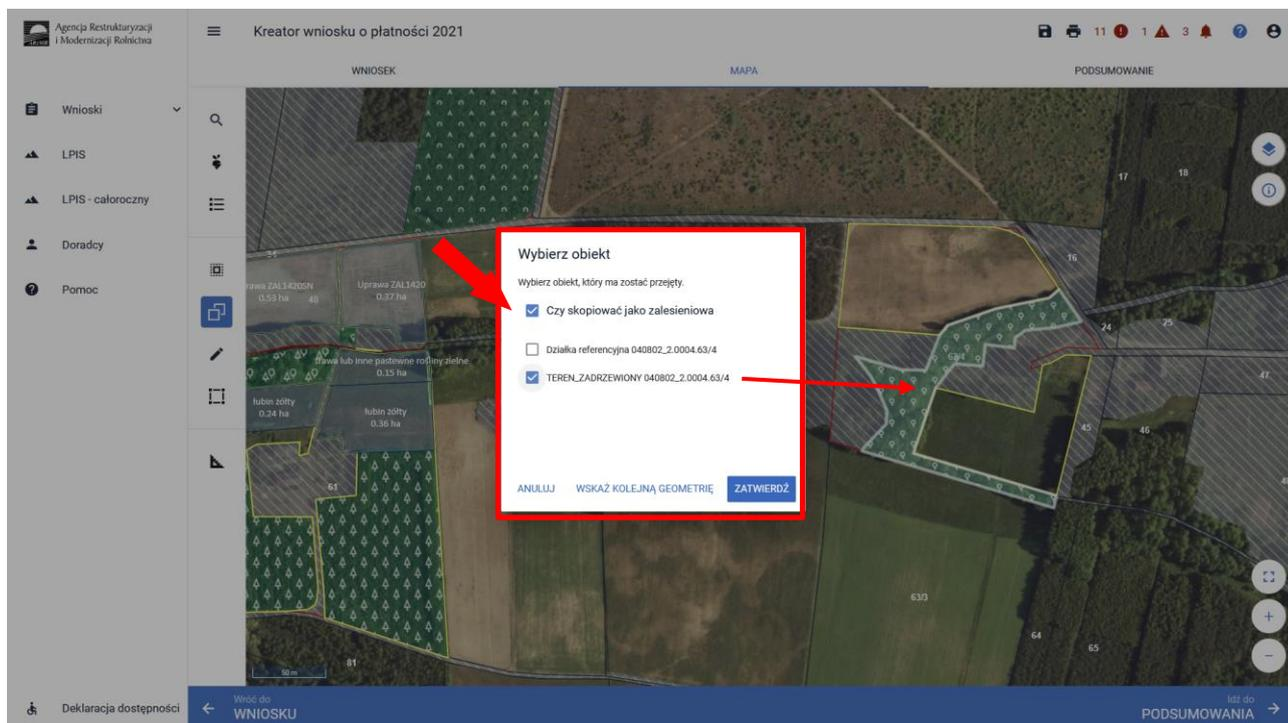
Należy jednak pamiętać, że warstwy pokrycia terenu mogą nie pokrywać się z obecnym użytkowaniem przez rolnika danej działki. W przypadku płatności zalesieniowych rysowanie poza granicami poszczególnych warstw pokrycia terenu może być prawidłową ścieżką postępowania. W takim przypadku należy zgłosić rozbieżność.

Uprawę ZAL można wyrysować poprzez przejęcie geometrii lub manualne wyrysowanie powierzchni uprawy.

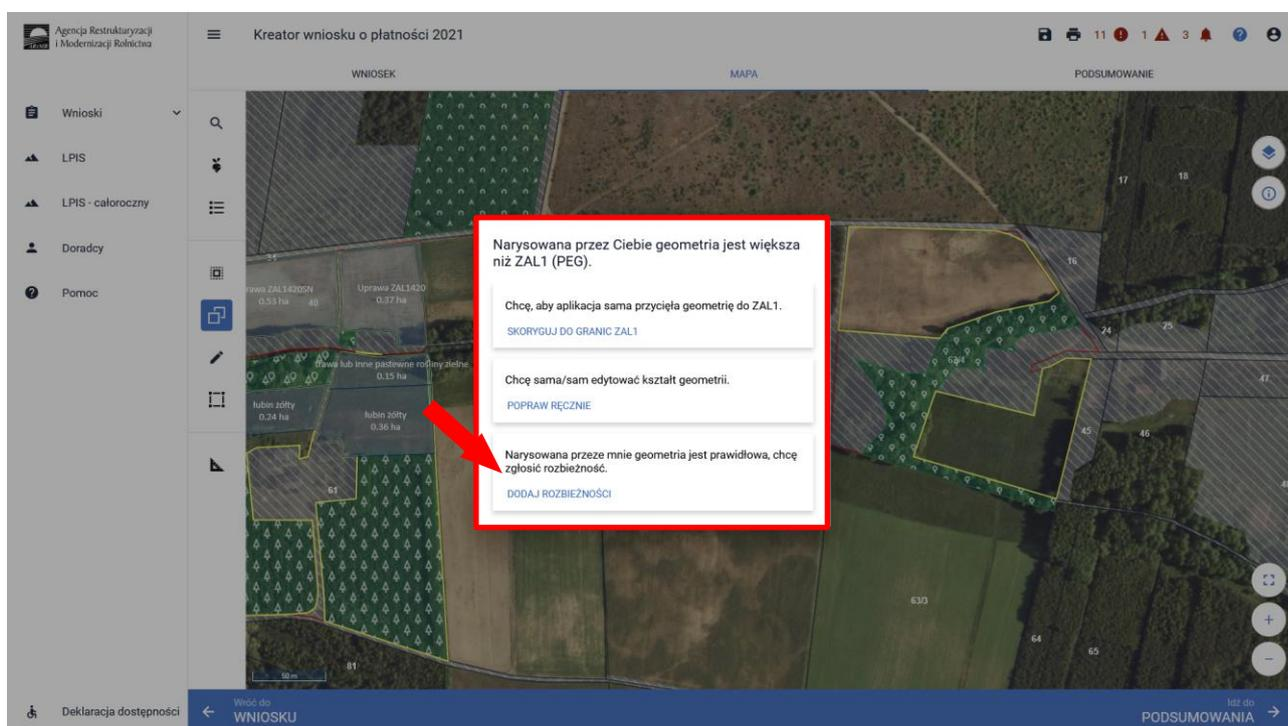
- Przejęcie geometrii kwalifikowanego obszaru dla wskazanej działki.** W tym celu należy w panelu bocznym wybrać ikonę „Kopiuj Geometrię”  a następnie kliknąć na mapie na obszar, na którym ma zostać wyrysowana uprawa.



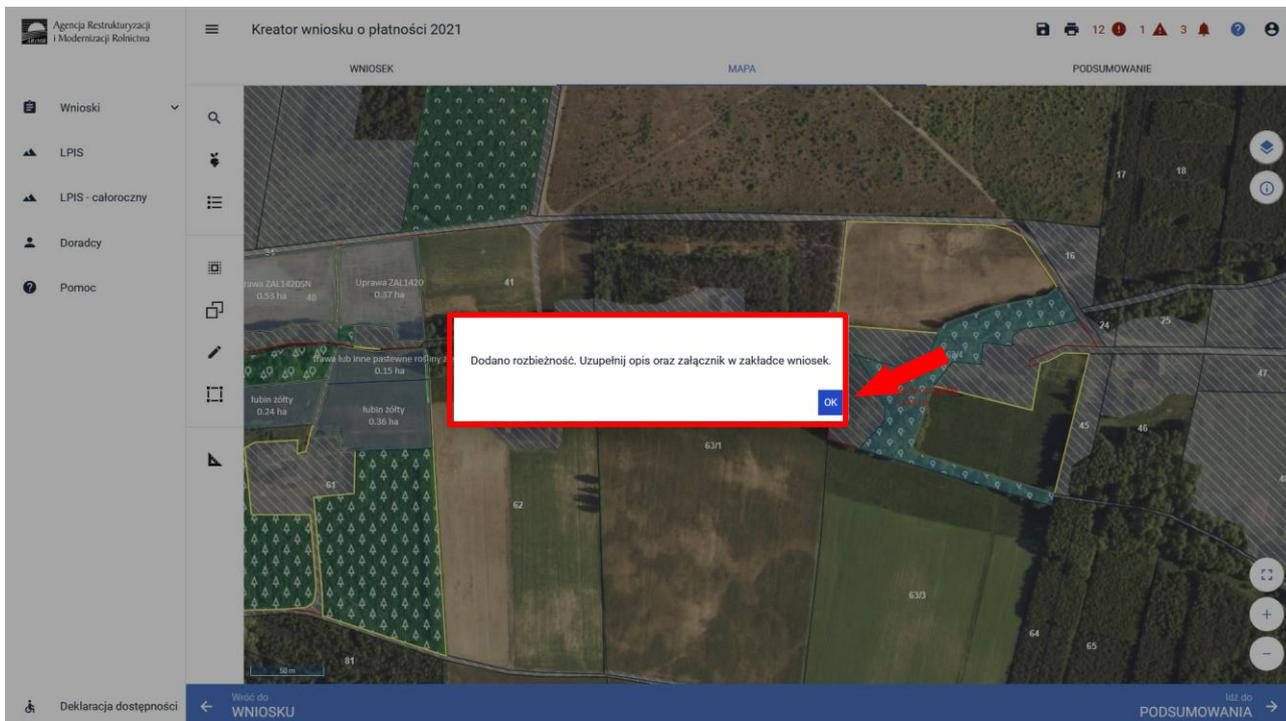
Przed wyborem obiektu należy zaznaczyć checkbox „Czy skopiować jako zalesieniowa”, a następnie dokonać wybór obiektu, który ma zostać przejęty.



W przypadku wyrysowania działki poza ZAL1 (PEG) pojawi się komunikat „Narysowana przez Ciebie geometria jest większa niż ZAL1 (PEG)”. Powierzchnia ZAL1 (PEG) ma zastosowanie głównie do działek już zalesionych. W przypadku wyrysowania działek dla upraw ZAL1420SN (pierwsza premia pielęgnacyjna do gruntów z sukcesją naturalną), ze względu na brak wymagania prowadzenia działalności rolniczej na zgłaszanych do zalesienia działkach z sukcesją naturalną, prawidłowe będzie zgłaszanie powierzchni poza ZAL1(PEG). Po pojawieniu się komunikatu o przekroczeniu ZAL1(PEG) należy przejść do dodania rozbieżności.

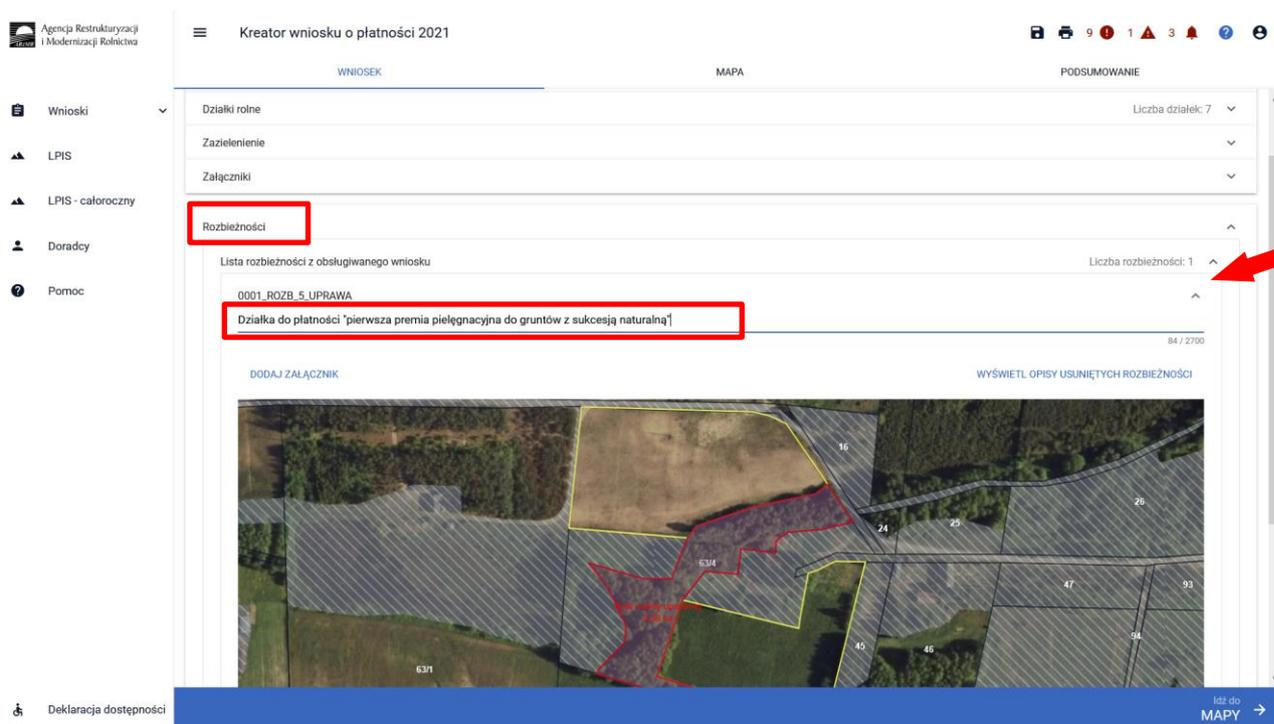


Po użyciu przycisku „Dodaj rozbieżność” pojawia się informacja o dodaniu rozbieżności.

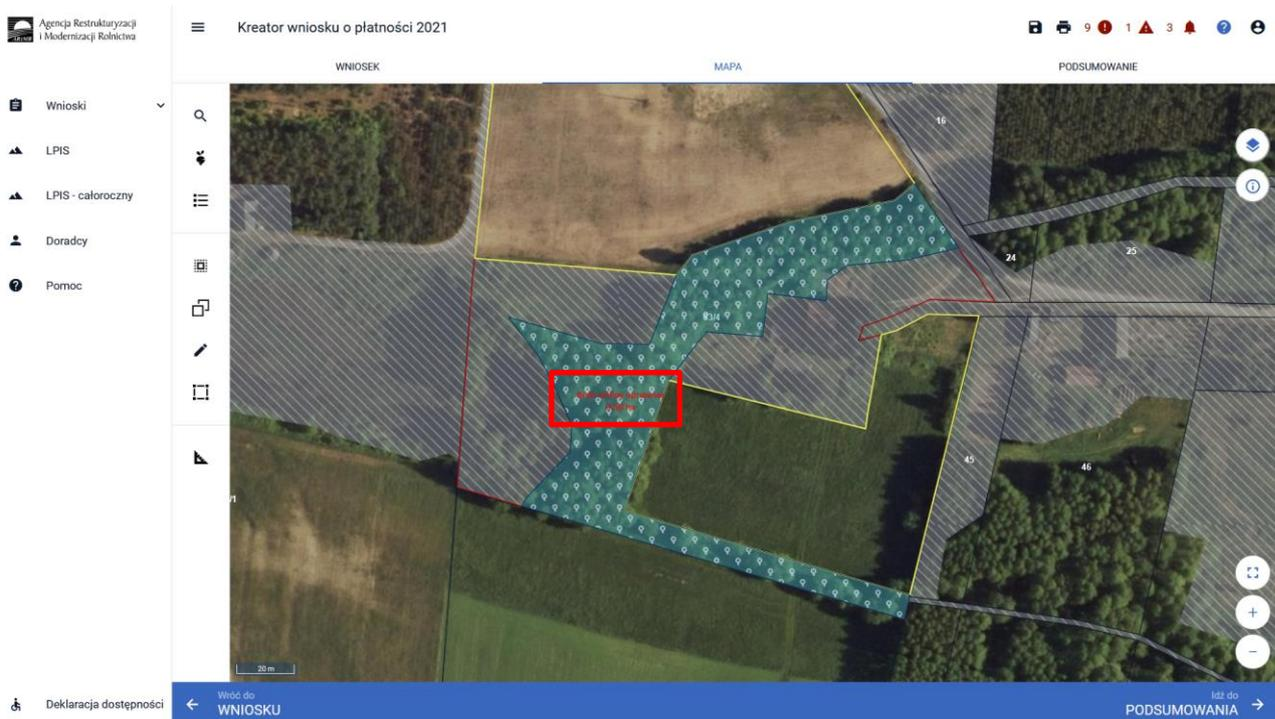


Po użyciu przycisku „OK” należy przejść na zakładkę WNIOSEK. Po rozwinięciu rozbieżności należy uzupełnić opis rozbieżności. Sekcja rozbieżności umożliwi również dodanie załączników.

Szczegółowe objaśnienia dotyczące zgłaszania rozbieżności znajdują się w części 8 Instrukcji *Zanegowanie danych referencyjnych GIS*.



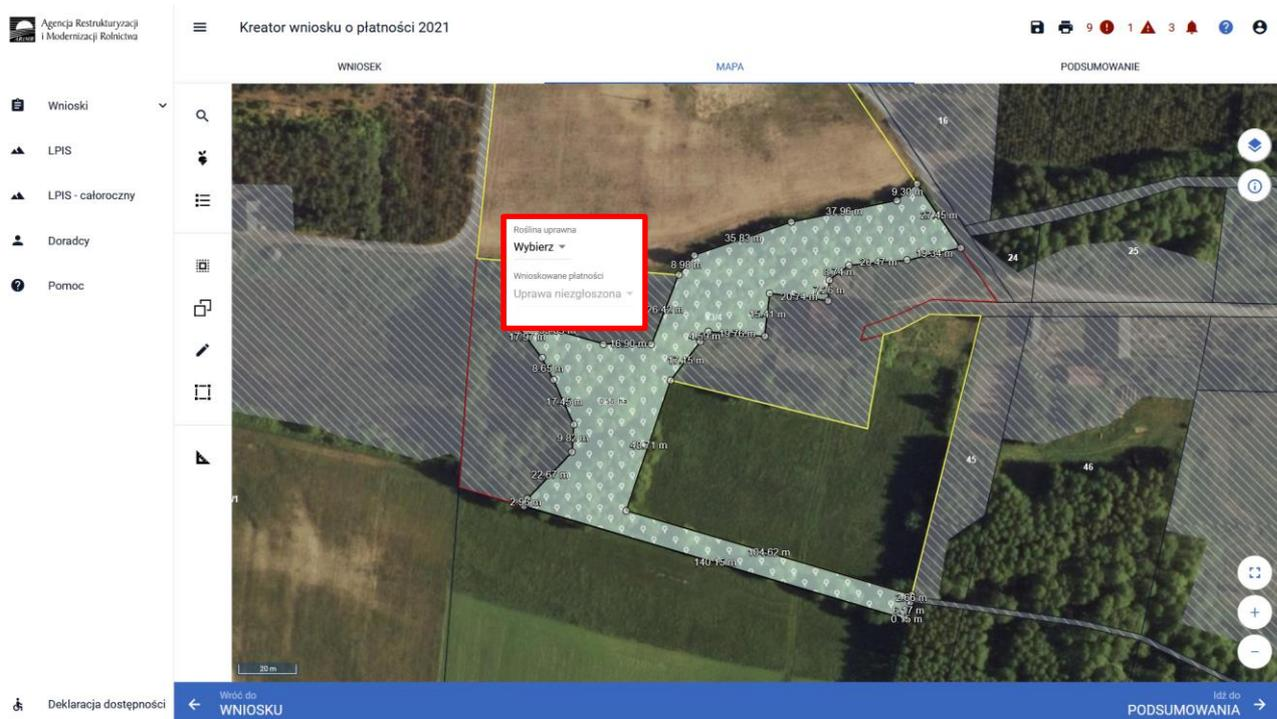
Po opisaniu rozbieżności na zakładce WNIOSEK, należy ponownie przejść na zakładkę MAPA. Dla utworzonej geometrii prezentowana jest informacja o powierzchni oraz braku przypisania rośliny uprawnej (etykieta obiektu: „Brak rośliny uprawnej”).



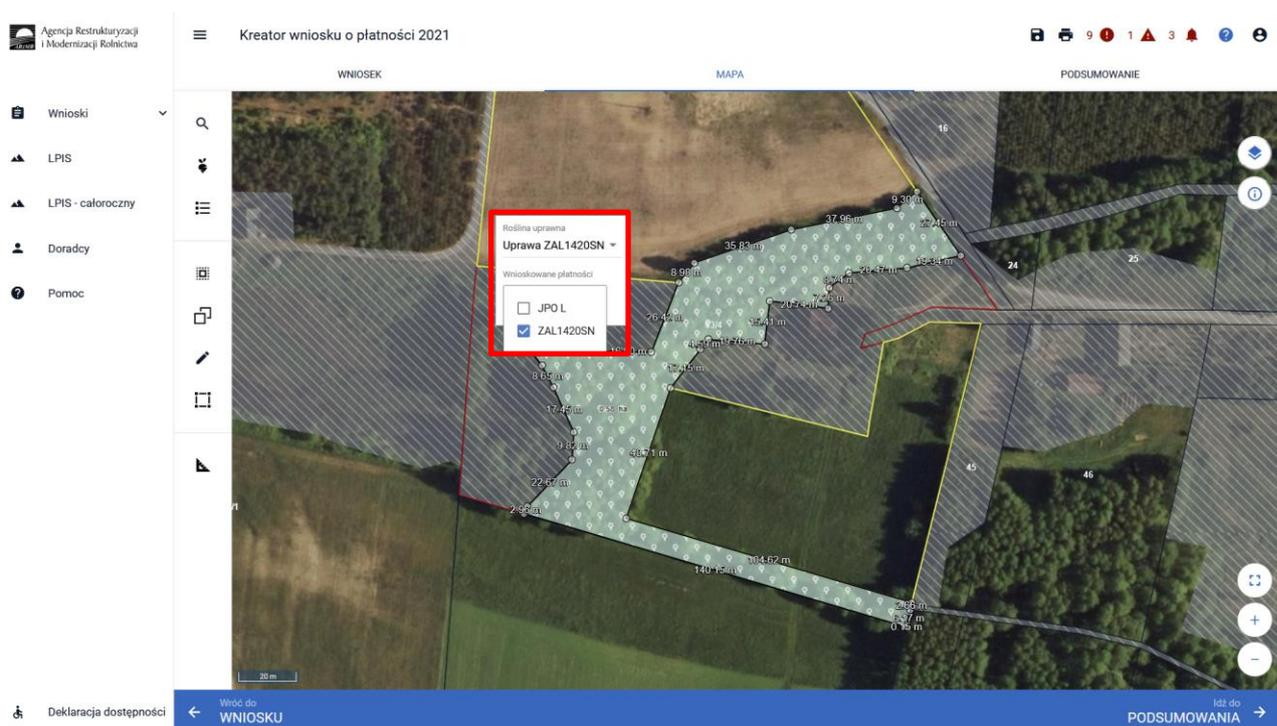
W celu uzupełnienia informacji o roślinie uprawnej należy odznaczyć ikonę „Kopuj Geometrię”  , a następnie ponownie kliknąć na utworzoną geometrię, która przejdzie w tryb edycji (geometria zostanie podświetlona).



Ponowne kliknięcie w obiekt będący w trybie edycji uruchomi okno definiowania upraw.



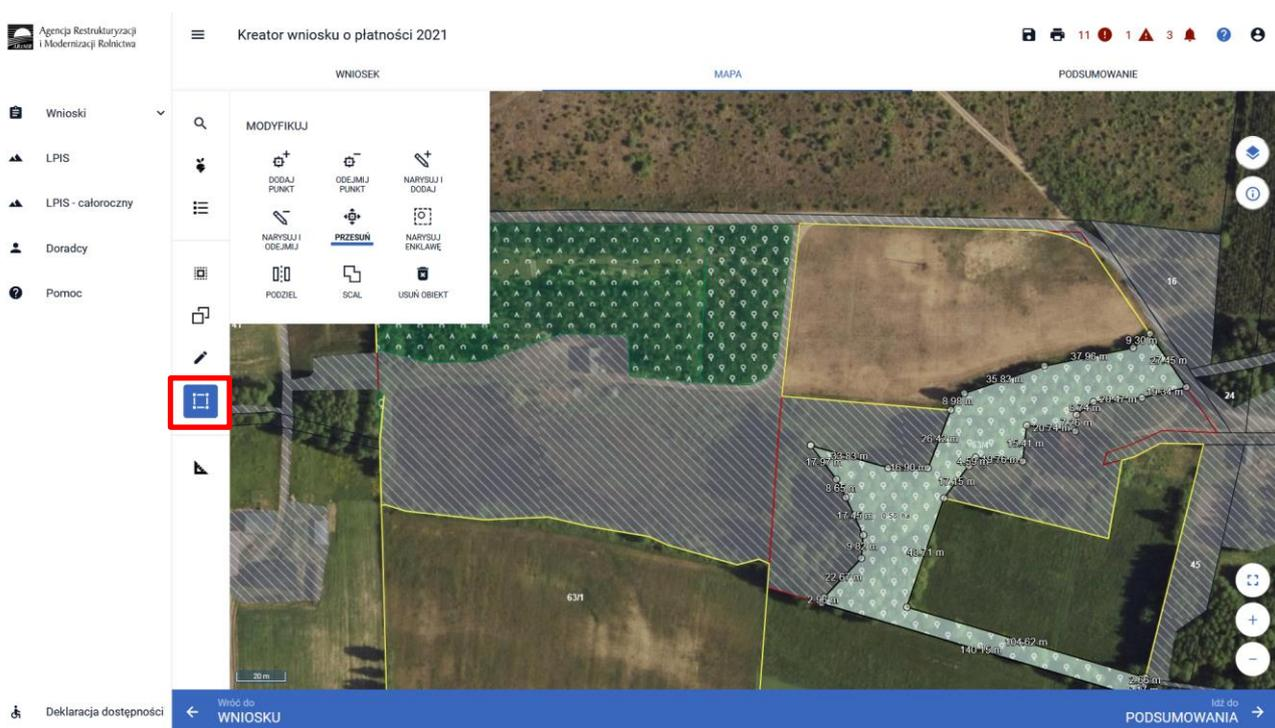
Należy wybrać odpowiedni rodzaj uprawy oraz zaznaczyć wnioskowanie płatności. W przypadku pól zalesieniowych „Roślina uprawna” powinna być taka sama jak „Wnioskowane płatności”.



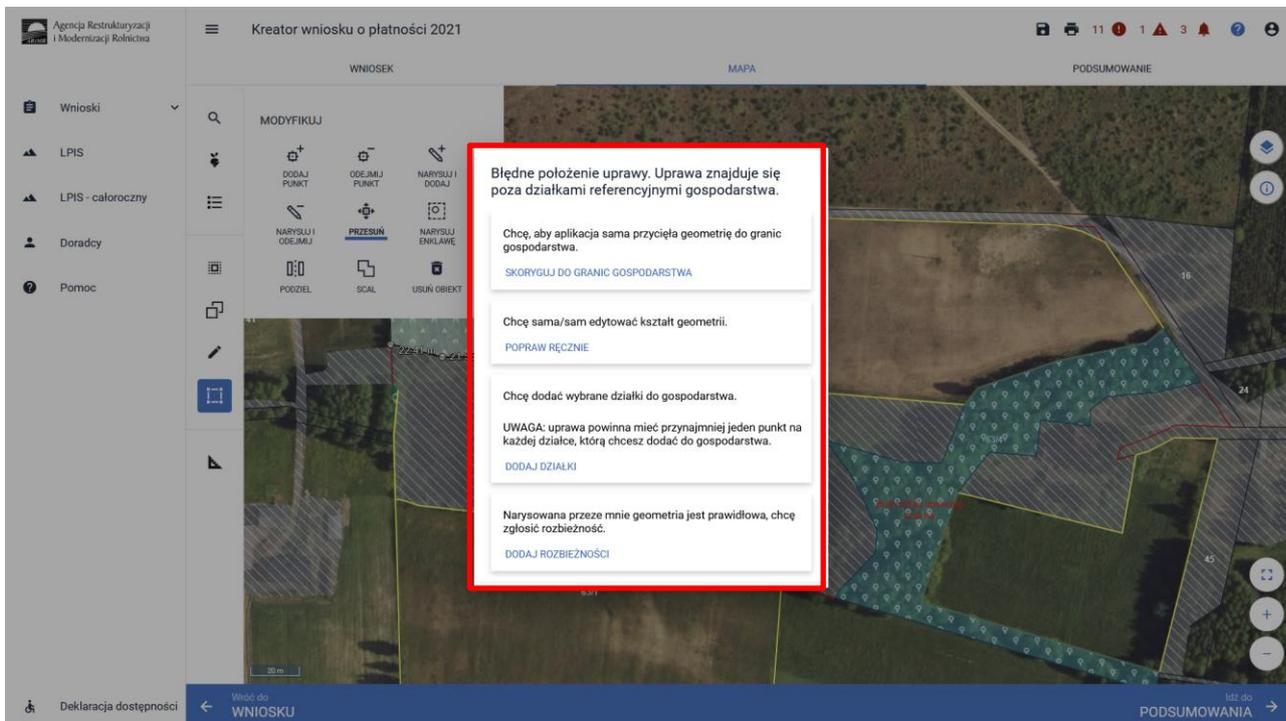
Rodzaj wybranej uprawy zalesieniowej oraz powierzchnia jest prezentowana jako etykieta utworzonej geometrii. Należy zwrócić szczególną uwagę czy **powierzchnia uprawy ZAL jest zgodna z aktualną powierzchnią deklarowaną do płatności na danych działkach referencyjnych.**



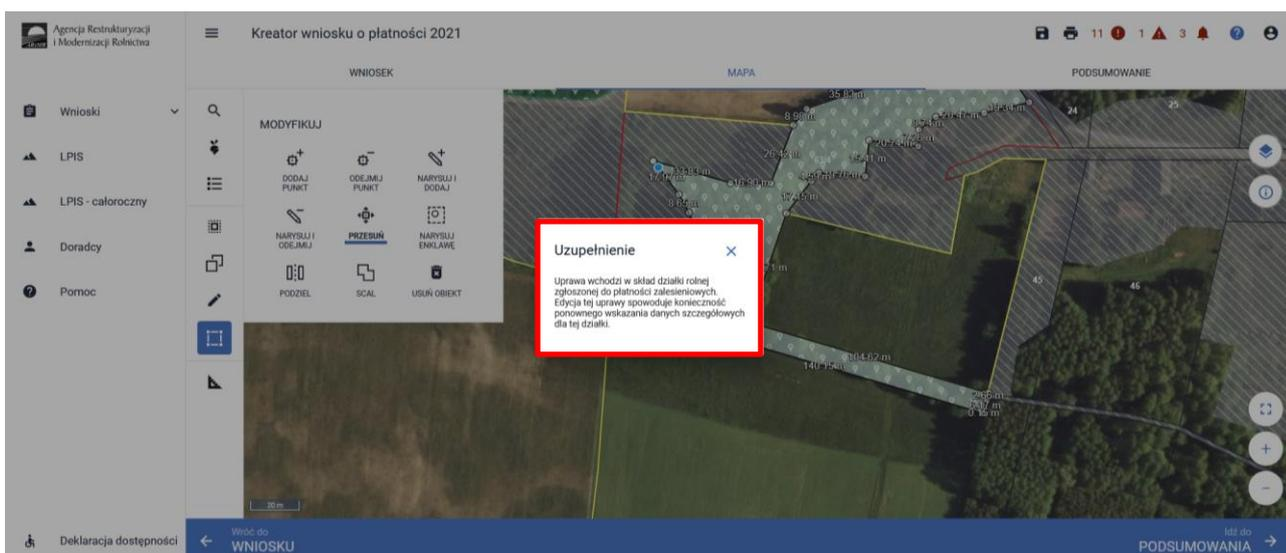
Gdy przejęta geometria działki nie odpowiada aktualnej powierzchni uprawnionej do płatności, którą chciałby do płatności zadeklarować rolnik, można ją poprawić w trybie modyfikacji poprzez użycie przycisku . Należy modyfikować obszar, w jak największym powiększeniu w celu precyzyjnego odzwierciedlenia wnioskowanej powierzchni.



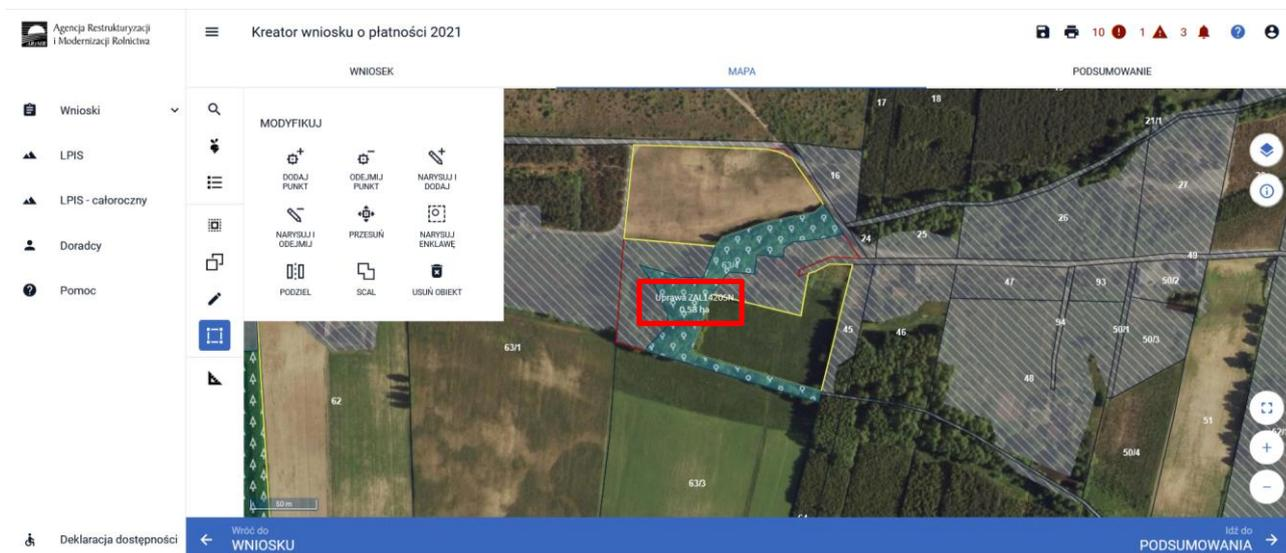
**W przypadku wyrysowania geometrii uprawy poza działkami referencyjnymi gospodarstwa, aplikacja wyświetli komunikat o zaistniałej sytuacji. Aplikacja umożliwi poprawę granic geometrii, dodanie działki referencyjnej do gospodarstwa lub zgłoszenie rozbieżności.**



Po zakończeniu modyfikacji wyrysowanej już uprawy zalesieniowej aplikacja zawsze wyświetla komunikat: „Uprawa wchodzi w skład działki rolnej zgłoszonej do płatności zalesieniowych. Edycja tej uprawy spowoduje konieczność ponownego wskazania danych szczegółowych dla tej działki.”

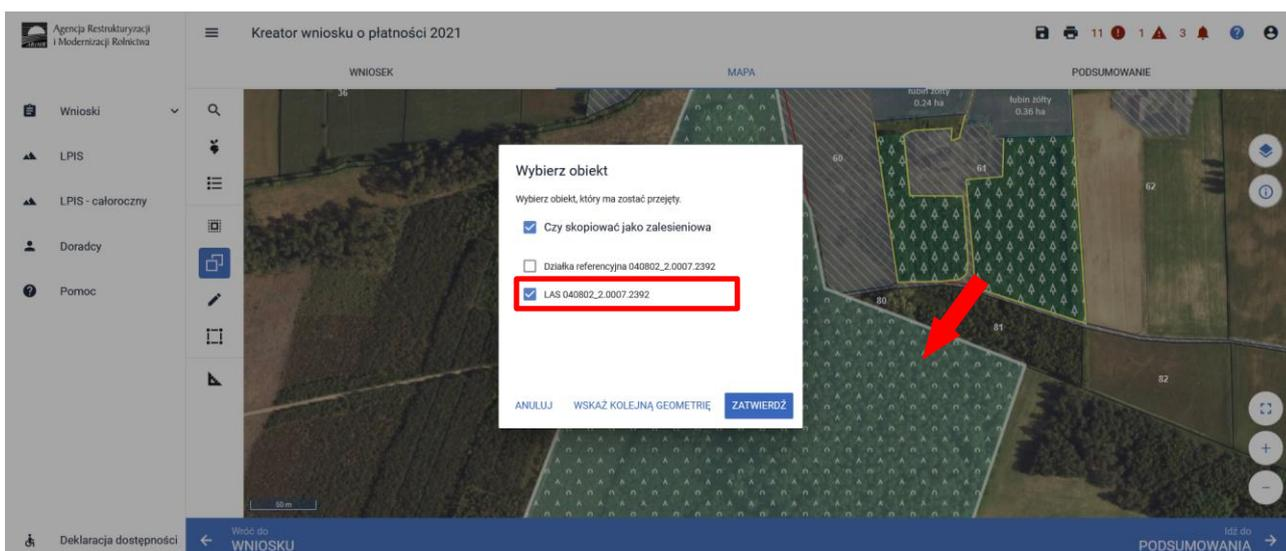


Po zamknięciu komunikatu należy wskazać roślinę uprawę i wnioskowaną płatność.

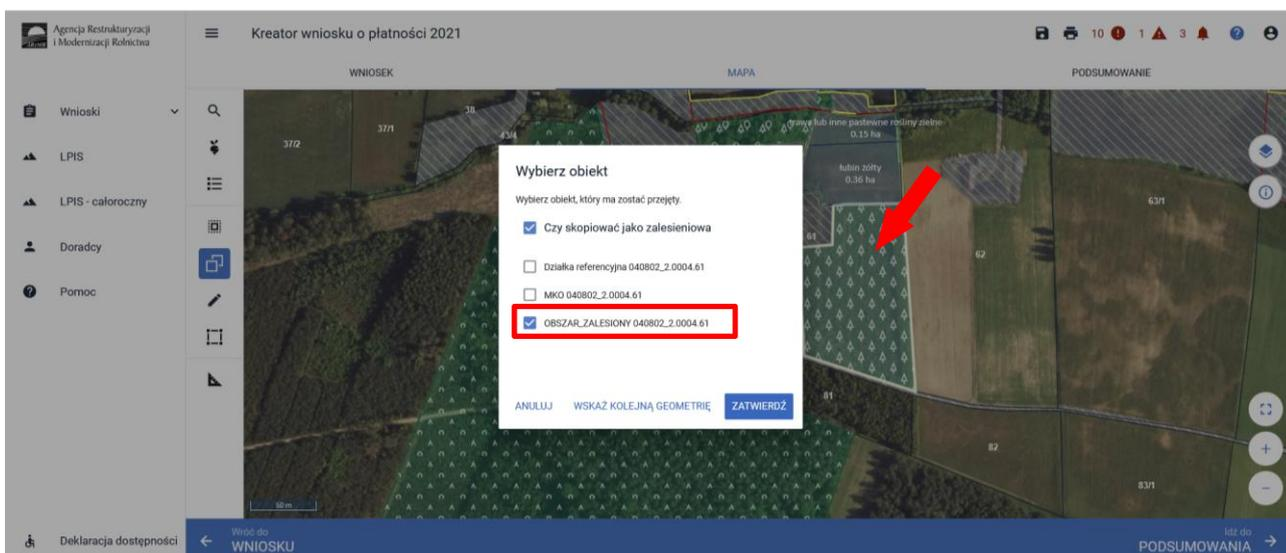


Istnieje możliwość przejęcia geometrii z pozostałych, widocznych na działce warstw referencyjnych. Analogicznie jak podczas przejęcia geometrii z warstwy „TEREN\_ZADRZEWIONY” należy w panelu bocznym wybrać ikonę „Kopiuj Geometrię” , a następnie kliknąć na mapie na obszar, na którym ma zostać wyrysowana uprawa.

Przejęcie geometrii z warstwy „LAS”.



Przejęcie geometrii z warstwy „OBSZAR\_ZALESIONY”.



- Manualne wyrysowanie geometrii uprawy. W tym celu należy w panelu bocznym wybrać ikonę „Narysuj” oraz wybrać opcję „Rysowanie uprawy zalesieniowej”.



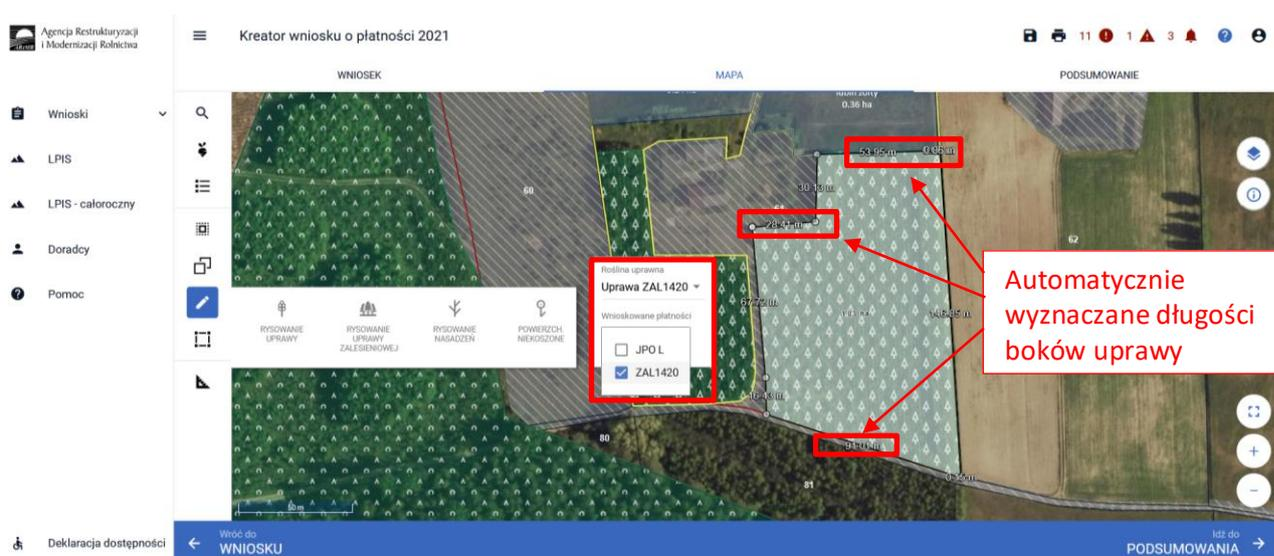
Po wybraniu ikony „Rysowanie uprawy zalesieniowej” należy rozpocząć rysowanie geometrii.



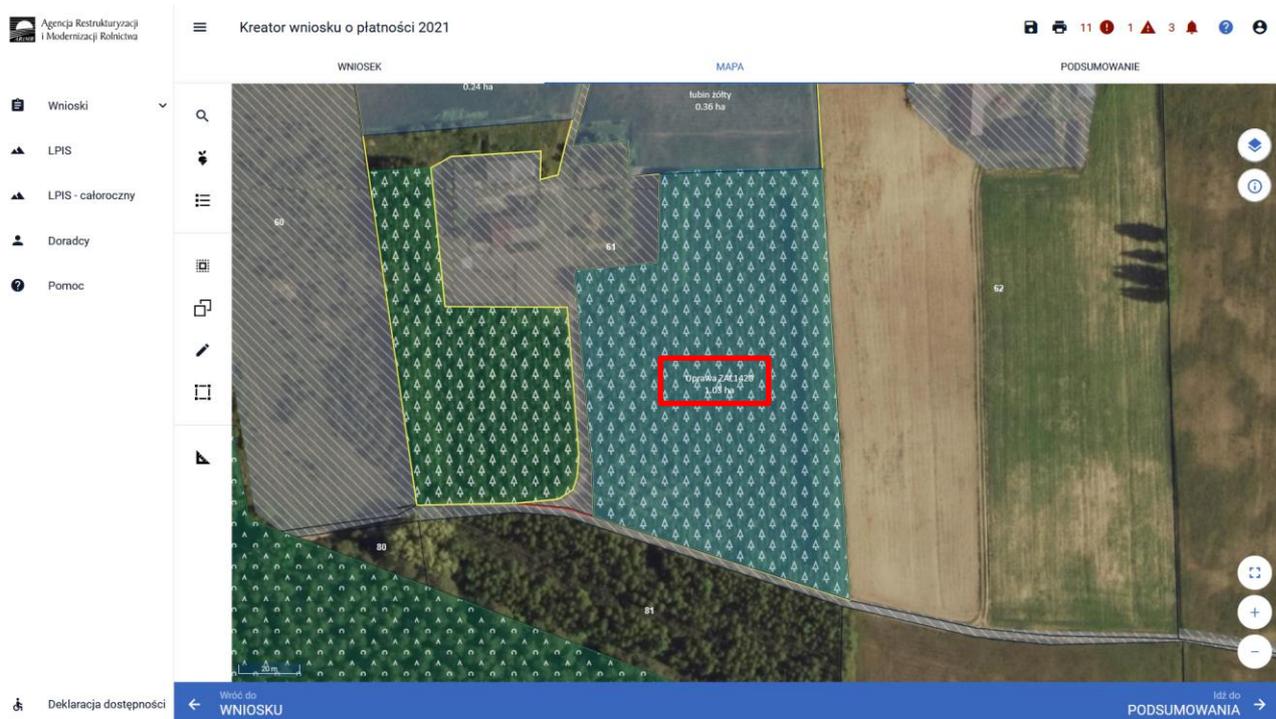


Po wyrysowaniu geometrii Uprawy ZAL należy oznaczyć właściwą Uprawę ZAL i wnioskowaną płatność zalesieniową.

Dodatkowo aplikacja prezentuje długości boków oraz powierzchnie utworzonego obiektu. Długość boków może być daną pomocniczą, gdy znamy wymiary zalesionej działki. Można w ten sposób w łatwiejszy sposób precyzyjnie określić jej położenie wykorzystując przy tym znane nam elementy będące w granicach upraw (np: charakterystyczne drzewa w granicach działek, odległość od drogi itp.).



Nazwa wybranej uprawy zalesieniowej oraz powierzchnia jest prezentowana, jako etykieta utworzonej geometrii. **Należy zwrócić szczególną uwagę czy powierzchnia Uprawy ZAL jest zgodna z aktualną powierzchnią deklarowaną do płatności na danych działkach referencyjnych.**



Po wyrysowaniu Upraw ZAL należy przejść na zakładkę WNIOSEK w celu sprawdzenia czy właściwie zostały zaznaczone wnioskowane płatności zalesieniowe.



Następnie należy zweryfikować czy na zakładce WNIOSEK zostały właściwie dodane działki referencyjne oraz działki rolne. Po wyrysowaniu Uprawy ZAL na zakładce MAPA, dane na zakładce WNIOSEK uzupełniają się automatycznie.

Agencja Restrukturyzacji i Modernizacji Rolnictwa

Kreator wniosku o płatności 2021

WNIOSEK MAPA PODSUMOWANIE

Wnioski LPIS LPIS - całoroczny Doradcy Pomoc

Płatności zasileniowe

- Pomoc na zalesianie (PROW 2007-2013) – wniosek o wypłatę
- Premia pielęgnacyjna i premia zasileniowa (PROW 2014-2020)
- Pierwsza premia pielęgnacyjna do gruntów z sukcesją naturalną (PROW 2014-2020)

Płatności pozostałe

- Płatność niezwiązana do tytoniu
- Płatność ONW

System dla małych gospodarstw

- Oświadczam, że występuję z systemu dla małych gospodarstw

Przejęcie zobowiązań

- Przejęcie zobowiązania rolno-środowiskowo-klimatycznego
- Przejęcie zobowiązania ekologicznego
- Przejęcie zobowiązania zasileniowego

Działki referencyjne  
Całkowita powierzchnia kwalifikowalna do płatności JPO: 13,79 ha Liczba działek: 9

Działki rolne Liczba działek: 10

Zazielenienie Załączniki Rozbieżności

Deklaracja dostępności Idź do MAPY

Wyrysowane Uprawy ZAL w liście działek posiadają oznaczenia zaczynające się od przedrostka Z np. „ZA”.

Agencja Restrukturyzacji i Modernizacji Rolnictwa

Kreator wniosku o płatności 2021

WNIOSEK MAPA PODSUMOWANIE

Wnioski LPIS LPIS - całoroczny Doradcy Pomoc

Działki rolne Liczba działek: 10

C	JPO	Powierzchnia: 0,24 ha	ONW_6: 0,24 ha	MAPA
C1	P STR	Powierzchnia: 0,24 ha		MAPA
C1a	GRUPA_RODZAL_UPRAWA (tulin zółty)	Powierzchnia: 0,24 ha		MAPA
D	JPO	Powierzchnia: 0,50 ha	ONW_6: 0,50 ha	MAPA
D1	TRAWY_NA_GO (trawa lub inne pastwne rośliny zielne)	Powierzchnia: 0,15 ha		MAPA
D2	P STR	Powierzchnia: 0,36 ha		MAPA
ZA	ZAL1420	Powierzchnia: 1,03 ha		MAPA
ZB	ZAL1420	Powierzchnia: 5,14 ha		MAPA
ZC	ZAL1420SN	Powierzchnia: 0,58 ha		MAPA
ZG	ZAL713/I	Powierzchnia: 2,91 ha		MAPA

EKSPORTUJ DO CSV EKSPORTUJ DO GML

Deklaracja dostępności Idź do MAPY

W przypadku, gdy wnioskowanie dotyczy **pierwszej** premii pielęgnacyjnej do gruntów ze 100% sukcesją naturalną ZAL1420SN, obligatoryjnie należy zaznaczyć checkbox „Pierwszoroczna” (checkbox ten nie jest widoczny dla grup upraw ZAL713/I, ZAL1420). Nie należy tego checkbox’u zaznaczać dla grup upraw ZAL1420SN, które dotyczą wnioskowania o **drugą lub kolejną** premię pielęgnacyjną do gruntów ze 100% sukcesją naturalną.

The screenshot shows the 'Kreator wniosku o płatności 2021' interface. On the left, there is a sidebar with navigation options: 'Wnioski', 'LPIS', 'LPIS - całoroczny', 'Doradcy', and 'Pomoc'. The main area is divided into three tabs: 'WNIOSEK', 'MAPA', and 'PODSUMOWANIE'. Under the 'WNIOSEK' tab, a list of parcels is shown. The selected parcel is 'ZC ZAL1420SN' with a surface area of 0,58 ha. A red box highlights the 'Pierwszoroczna' checkbox, which is checked. Below this, there is a section for 'Polozenie dzialki rolnej' with a reference parcel '040802\_2.0004.63/4' and a surface area of 0,58 ha. A map below shows the parcel layout with various numbered plots. The bottom of the screen features a blue bar with 'Deklaracja dostępności' on the left and 'Idź do MAPY' on the right.

W przypadku, gdy dodana uprawa ZAL1420SN jest drugą i kolejną płatnością checkbox „Pierwszoroczna” musi zostać odznaczony (puste pole).

This screenshot is identical to the one above, showing the same application interface and parcel details. However, in this instance, the 'Pierwszoroczna' checkbox is unchecked, as indicated by the empty box within the red highlight.

W kolejnym kroku należy uzupełnić SKŁADOWE płatności w podziale na poszczególne premie, z uwzględnieniem położenia na działkach referencyjnych. Powierzchnie poszczególnych składowych płatności należy wprowadzić z dokładnością do dwóch miejsc po przecinku, np. 0,58. Dla składowych, które nie są deklarowane do płatności, należy wprowadzić wartość 0,00.

Agencja Restrukturyzacji i Modernizacji Rolnictwa

Kreator wniosku o płatności 2021

WNIOSEK MAPA PODSUMOWANIE

ZC ZAL1420SN Powierzchnia: 0,58 ha MAPA

Pierwszoroczna

Uwagi (opcjonalnie) 0 / 450

Położenie działki rolnej

DODAJ DZIAŁKĘ REFERENCYJNĄ

040802_2.0004.63/4	Powierzchnia: 0,58 ha	SKŁADOWE
<b>Premia pielęgnacyjna na gruntach</b> z wykorzystaniem sukcesji naturalnej	0,58	(ha)
o nachyleniu powyżej 12° z wykorzystaniem sukcesji naturalnej	0	(ha)
<b>Premia pielęgnacyjna</b> zabezpieczenie drzewek replentami	0	(ha)

Deklaracja dostępności

Idź do MAPY

W przypadku deklaracji zalesień z okresu PROW 2007-2013, jeśli stwierdzimy braki w zaciągniętych przez eWniosekPlus danych w Uprawach ZAL, należy również zastosować analogiczną ścieżkę, jak opisana powyżej, w celu uzupełnienia danych dla poszczególnych działek rolnych.

Agencja Restrukturyzacji i Modernizacji Rolnictwa

Kreator wniosku o płatności 2021

WNIOSEK MAPA PODSUMOWANIE

C1a GRUPA_RODZAJ_UPIRAWA (lubin żółty)	Powierzchnia: 0,24 ha	MAPA
D JPO	Powierzchnia: 0,50 ha ONW_6: 0,50 ha	MAPA
D1 TRAWY_NA_GO (trawa lub inne pastwne rośliny zielne)	Powierzchnia: 0,15 ha	MAPA
D2 P STR	Powierzchnia: 0,36 ha	MAPA
ZA ZAL1420	Powierzchnia: 1,03 ha	MAPA
ZB ZAL1420	Powierzchnia: 5,14 ha	MAPA
ZC ZAL1420SN	Powierzchnia: 0,58 ha	MAPA
<b>ZD ZAL713/I</b>	<b>Powierzchnia: 12,57 ha</b>	<b>MAPA</b>

EKSPORTUJ DO CSV EKSPORTUJ DO GML

Zazielenie

Załączniki

Rozbieżności

Deklaracja dostępności

Idź do MAPY

Obowiązkowo dla Upraw ZAL713/I należy uzupełnić „Numer decyzji” informującej o przyznanej płatności na zalesianie.

Agencja Restrukturyzacji i Modernizacji Rolnictwa

Kreator wniosku o płatności 2021

WNIOSEK MAPA PODSUMOWANIE

ZAL14209N Powierzchnia: 0,58 ha MAPA

ZD ZAL713/I Powierzchnia: 12,57 ha MAPA

Numer decyzji: 0034-2011-001017

Uwagi (opcjonalnie) 0 / 450

Położenie działki rolnej

022202_2.0027.387	Powierzchnia: 2,06 ha	SKŁADOWE
022202_2.0027.378/35	Powierzchnia: 2,23 ha	SKŁADOWE
022202_2.0027.377/31	Powierzchnia: 8,28 ha	SKŁADOWE

Deklaracja dostępności

Idź do MAPY

Jeśli zalesienie położone jest na kilku działkach referencyjnych SKŁADOWE należy określić na każdej z nich w zakresie położenia uprawy zalesieniowej.

Agencja Restrukturyzacji i Modernizacji Rolnictwa

Kreator wniosku o płatności 2021

WNIOSEK MAPA PODSUMOWANIE

ZAL14209N Powierzchnia: 0,58 ha MAPA

ZD ZAL713/I Powierzchnia: 12,57 ha MAPA

Numer decyzji: 0034-2011-001017

Uwagi (opcjonalnie) 0 / 450

Położenie działki rolnej

022202_2.0027.387	Powierzchnia: 2,06 ha	SKŁADOWE
022202_2.0027.378/35	Powierzchnia: 2,23 ha	SKŁADOWE
022202_2.0027.377/31	Powierzchnia: 8,28 ha	SKŁADOWE

Deklaracja dostępności

Idź do MAPY

## Sekcja „Załączniki”

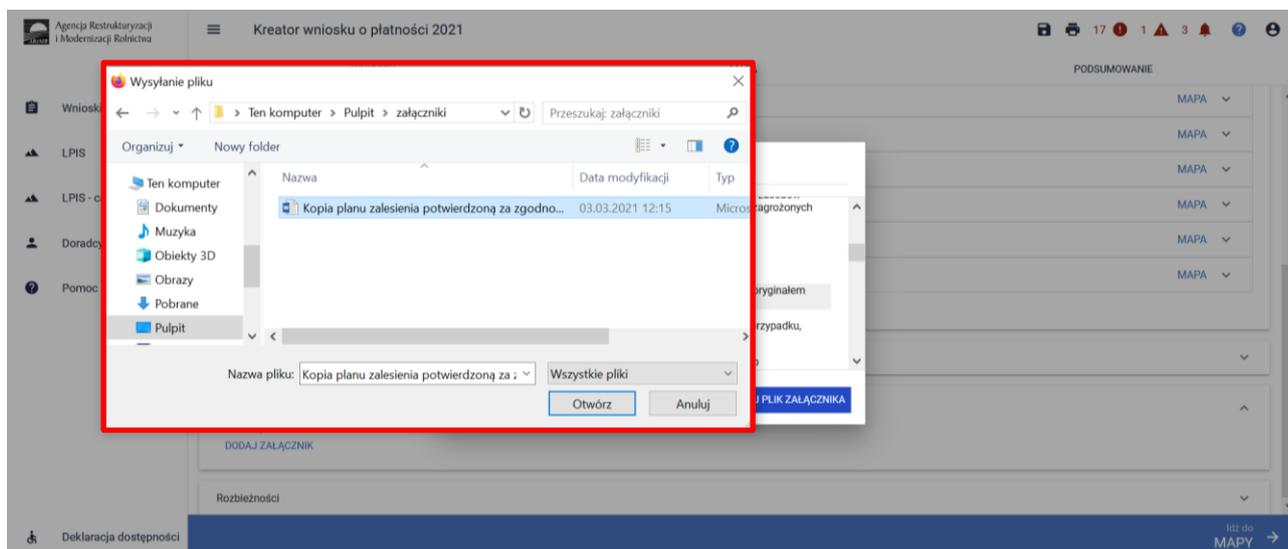
W celu dodania załącznika należy wybrać „Dodaj załącznik”.

The screenshot shows the 'Kreator wniosku o płatności 2021' interface. On the left is a navigation menu with 'Wnioski' selected. The main area is divided into three tabs: 'WNIOSEK', 'MAPA', and 'PODSUMOWANIE'. Under the 'WNIOSEK' tab, there is a table with columns for 'ID', 'Nazwa', and 'Powierzchnia'. The table contains several rows, including 'D1 TRAWY\_NA\_GO (trawa lub inne pastewne rośliny zielne)', 'D2 P STR', and 'ZD ZAL713/I'. Below the table, there are sections for 'Zazielenienie', 'Załączniki', and 'Rozbieżności'. The 'Załączniki' section is highlighted with a red box and contains the text 'Brak załączników do wniosku.' and a button labeled 'DODAJ ZAŁĄCZNIK'. At the bottom right, there is a button labeled 'Idź do MAPY'.

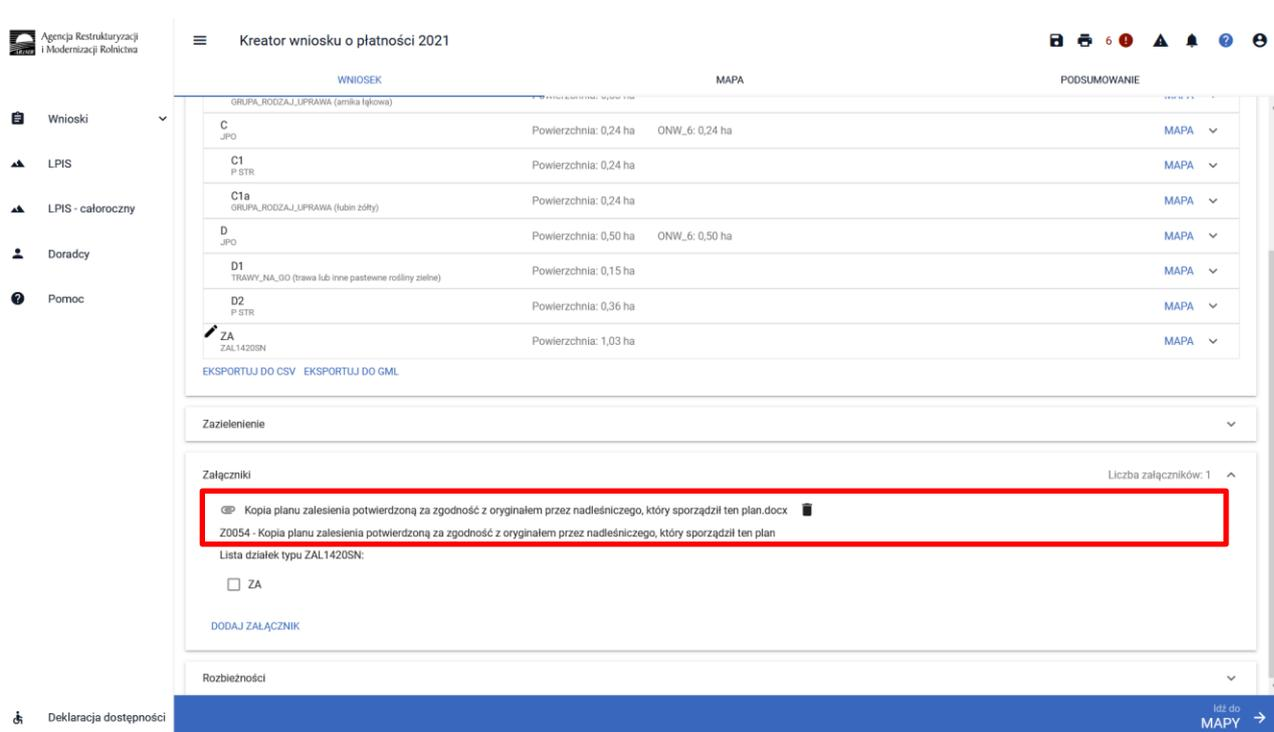
Następnie należy wybrać rodzaj załącznika oraz użyć przycisku „Prześlij plik załącznika” oraz wskazać lokalizację pliku, który ma być dołączony.

This screenshot shows the same application interface as the previous one, but with a search dialog box open over the 'Załączniki' section. The dialog has a search bar with the text 'Wyszukaj typ załącznika...'. Below the search bar, there is a list of attachment types, including 'Z0069 - Kopia pierwszej i trzeciej strony planu działalności', 'Z0065 - Kopia pierwszej strony dokumentacji przyrodniczej', 'Z0054 - Kopia planu zalesienia potwierdzoną za zgodność z oryginałem przez nadleśniczego, który sporządził ten plan', 'Z0081 - Kopia wniosku o wpis do ewidencji producentów, w przypadku, gdy przejmujący nie posiada numeru identyfikacyjnego', and 'Z0062 - Kopia świadectwa oceny polowej materiału siewnego'. At the bottom of the dialog, there are two buttons: 'ZAMKNIJ OKNO' and 'PRZEŚLIJ PLIK ZAŁĄCZNIKA', with the latter button highlighted with a red box.

Należy wybrać właściwy załącznik z lokalizacji, w której był wcześniej zapisany. Załączniki do Upraw ZAL należy dołączać zgodnie z zasadami przyznawania płatności zalesieniowych.



Dodany załącznik do listy załączników.



Dla upraw pierwszorocznych ZAL1420SN wymagane jest dołączenie załączników:

- **Z0054 - Kopia planu zalesienia potwierdzoną za zgodność z oryginałem przez nadleśniczego, który sporządził ten plan,**
- **Z0057 - Dokumenty potwierdzające własność gruntów przeznaczonych do wykonania zalesienia**

oraz w przypadku małżonka/współwłaścicieli obowiązkowo należy dołączyć jeden z poniższych załączników:

- **Z0055 - Pisemna zgoda pozostałych współwłaścicieli na przyznanie premii pielęgnacyjnej do tych gruntów, jeżeli grunty te stanowią przedmiot współwłasności,**
- **Z0056 - Pisemna zgoda małżonka rolnika na przyznanie premii pielęgnacyjnej do tych gruntów, jeżeli grunty te stanowią własność małżonka rolnika**

Po dodaniu załącznika „Kopia planu zalesienia potwierdzona za zgodność z oryginałem przez nadleśniczego, który sporządził ten plan” należy zaznaczyć powiązane działki z właściwymi kopiami planów zalesienia.

Agencja Restrukturyzacji i Modernizacji Rolnictwa

Kreator wniosku o płatności 2021

WNIOSEK MAPA PODSUMOWANIE

C1 P STR	Powierzchnia: 0,24 ha	MAPA
C1a GRUPA_NOCZAJ_LIPRAWNA (lubin zółty)	Powierzchnia: 0,24 ha	MAPA
D JPO	Powierzchnia: 0,50 ha ONW_6: 0,50 ha	MAPA
D1 TRAWY_NA_GO (trawa lub inne pastewne rośliny zielne)	Powierzchnia: 0,15 ha	MAPA
D2 P STR	Powierzchnia: 0,36 ha	MAPA
ZA ZAL1420SN	Powierzchnia: 1,03 ha	MAPA

EKSPORTUJ DO CSV EKSPORTUJ DO GML

Zazelenienie

Załączniki Liczba załączników: 2

- Kopia planu zalesienia potwierdzoną za zgodność z oryginałem przez nadleśniczego, który sporządził ten plan.docx
- Z0054 - Kopia planu zalesienia potwierdzoną za zgodność z oryginałem przez nadleśniczego, który sporządził ten plan
- Lista działek typu ZAL1420SN:
  - ZA
- Dokumenty potwierdzające własność gruntów przeznaczonych do wykonania zalesienia.docx
- Z0057 - Dokumenty potwierdzające własność gruntów przeznaczonych do wykonania zalesienia

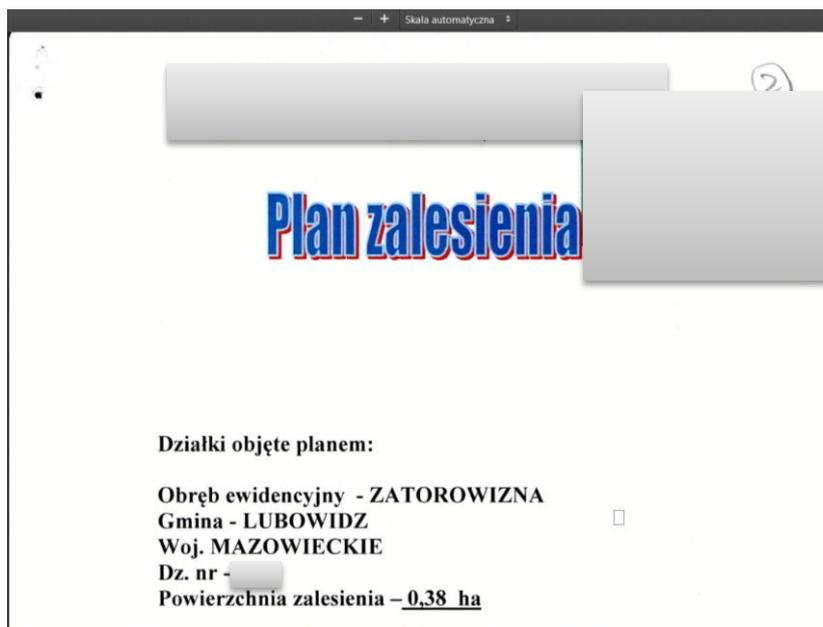
DODAJ ZAŁĄCZNIK

Rozbieżności

Deklaracja dostępności

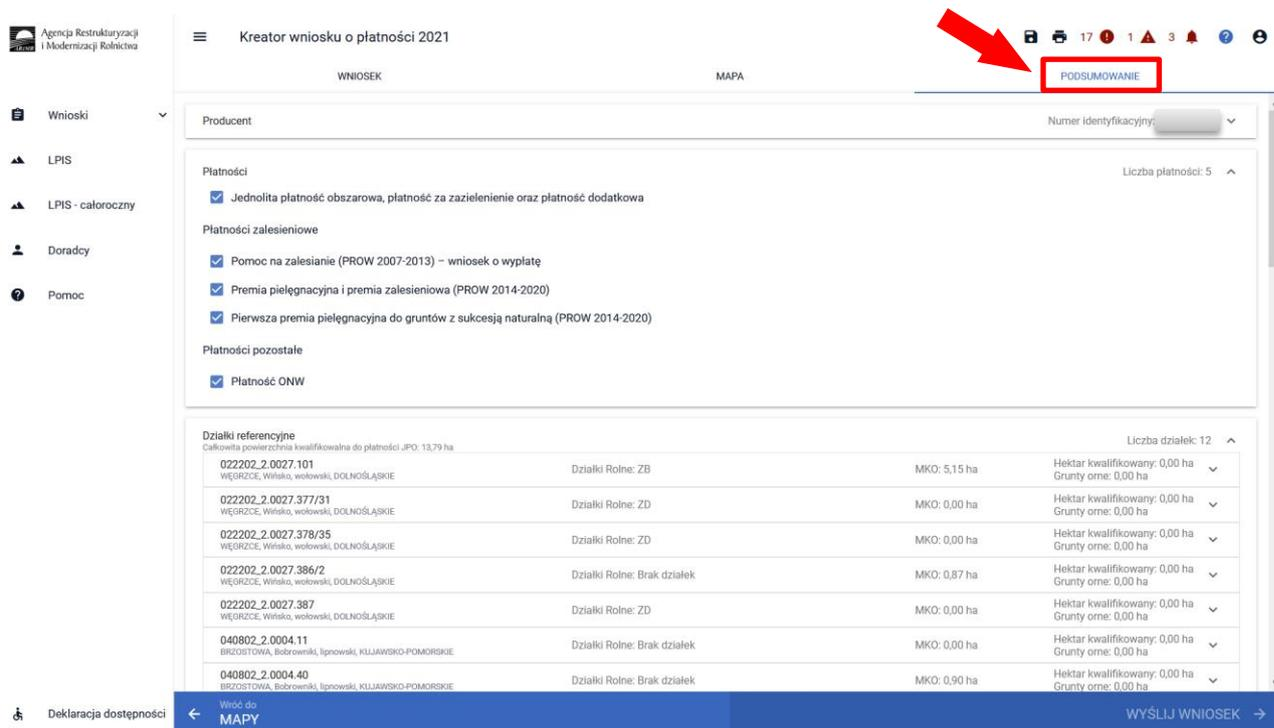
Isz do MAPY

Po dodaniu załącznika i zapisaniu danych wniosku, można wyświetlić jego treść po kliknięciu w nazwę załącznika.



## 7. Podsumowanie – czy na pewno wszystko zadeklarowałeś?

Gdy zakładka WNIOSEK zostanie uzupełniona, należy przejść na zakładkę PODSUMOWANIE.

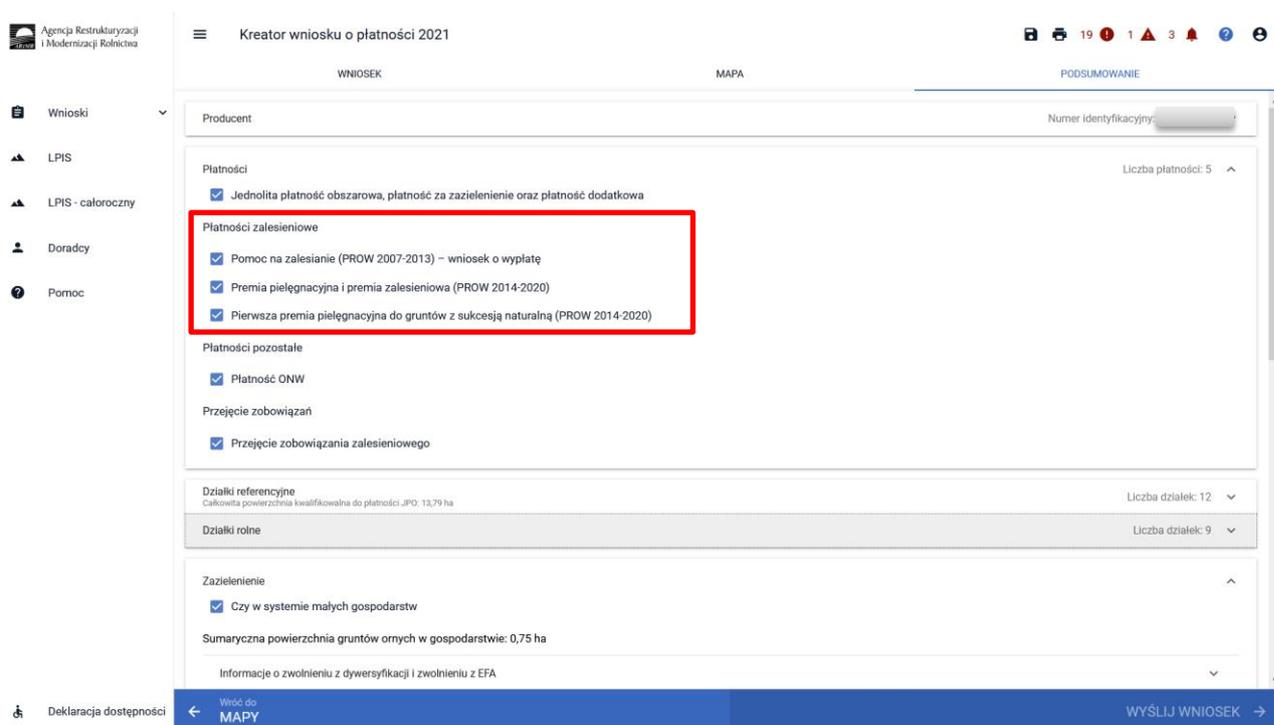


The screenshot shows the 'Kreator wniosku o płatności 2021' interface. The 'WNIOSEK' tab is active, and the 'PODSUMOWANIE' tab is highlighted with a red box and a red arrow. The interface includes a sidebar with navigation options like 'Wnioski', 'LPIS', and 'Doradcy'. The main content area displays the 'Płatności' section with various payment options checked, such as 'Jednolita płatność obszarowa' and 'Pomoc na zalesianie'. Below this is a table of 'Działy referencyjne' with columns for parcel ID, role, area, and qualified area.

Działy referencyjne	Działy Rolne	MKO	Hektar kwalifikowany
022202_2_0027.101 WĘGRZCZE, Winiako, woiłowski, DOLNOŚLĄSKIE	ZB	5,15 ha	0,00 ha
022202_2_0027.377/31 WĘGRZCZE, Winiako, woiłowski, DOLNOŚLĄSKIE	ZD	0,00 ha	0,00 ha
022202_2_0027.378/35 WĘGRZCZE, Winiako, woiłowski, DOLNOŚLĄSKIE	ZD	0,00 ha	0,00 ha
022202_2_0027.386/2 WĘGRZCZE, Winiako, woiłowski, DOLNOŚLĄSKIE	Brak działek	0,87 ha	0,00 ha
022202_2_0027.387 WĘGRZCZE, Winiako, woiłowski, DOLNOŚLĄSKIE	ZD	0,00 ha	0,00 ha
040802_2_0004.11 BRZOSZCZOWA, Bóbrzemski, lipnowski, KULIAWSKO-POMORSKIE	Brak działek	0,00 ha	0,00 ha
040802_2_0004.40 BRZOSZCZOWA, Bóbrzemski, lipnowski, KULIAWSKO-POMORSKIE	Brak działek	0,90 ha	0,00 ha

**Należy ostatecznie zweryfikować poprawność wprowadzonych danych.**

Weryfikacja zaznaczonych płatności.



The screenshot shows the 'Kreator wniosku o płatności 2021' interface with the 'PODSUMOWANIE' tab selected. A red box highlights the 'Płatności zalesieniowe' section, which includes options like 'Pomoc na zalesianie' and 'Premia pielęgnacyjna'. The interface also shows a summary of the application, including the total area of parcels and the number of parcels.

Działy referencyjne	Liczba działek
Całkowita powierzchnia kwalifikowalna do płatności JPO: 13,79 ha	12
Działy rolne	9

## Weryfikacja listy działek referencyjnych.

**Działki referencyjne**  
Całkowita powierzchnia kwalifikowalna do płatności JPO: 13,79 ha

Identyfikator	Adres	Działki Rolne	MKO	Wartości
022202_2_0027.101	WĘGRZECZ, Wińsko, woiwowski, DOLNOŚLĄSKIE	Działki Rolne: ZB	MKO: 5,15 ha	Hektar kwalifikowany: 0,00 ha Grunty orme: 0,00 ha
022202_2_0027.377/31	WĘGRZECZ, Wińsko, woiwowski, DOLNOŚLĄSKIE	Działki Rolne: ZD	MKO: 0,00 ha	Hektar kwalifikowany: 0,00 ha Grunty orme: 0,00 ha
022202_2_0027.378/35	WĘGRZECZ, Wińsko, woiwowski, DOLNOŚLĄSKIE	Działki Rolne: ZD	MKO: 0,00 ha	Hektar kwalifikowany: 0,00 ha Grunty orme: 0,00 ha
022202_2_0027.386/2	WĘGRZECZ, Wińsko, woiwowski, DOLNOŚLĄSKIE	Działki Rolne: Brak działek	MKO: 0,87 ha	Hektar kwalifikowany: 0,00 ha Grunty orme: 0,00 ha
022202_2_0027.387	WĘGRZECZ, Wińsko, woiwowski, DOLNOŚLĄSKIE	Działki Rolne: ZD	MKO: 0,00 ha	Hektar kwalifikowany: 0,00 ha Grunty orme: 0,00 ha
040802_2_0004.11	BRZOSTOWA, Bobrowicki, Ipnowski, KLLAWSKO-POMORSKIE	Działki Rolne: Brak działek	MKO: 0,00 ha	Hektar kwalifikowany: 0,00 ha Grunty orme: 0,00 ha
040802_2_0004.40	BRZOSTOWA, Bobrowicki, Ipnowski, KLLAWSKO-POMORSKIE	Działki Rolne: Brak działek	MKO: 0,90 ha	Hektar kwalifikowany: 0,00 ha Grunty orme: 0,00 ha
040802_2_0004.61	BRZOSTOWA, Bobrowicki, Ipnowski, KLLAWSKO-POMORSKIE	Działki Rolne: A, B, ZA	MKO: 2,33 ha	Hektar kwalifikowany: 0,74 ha Grunty orme: 0,75 ha
040802_2_0004.63/4	BRZOSTOWA, Bobrowicki, Ipnowski, KLLAWSKO-POMORSKIE	Działki Rolne: ZC	MKO: 1,58 ha	Hektar kwalifikowany: 0,00 ha Grunty orme: 0,00 ha
040802_2_0007.2392	RACHCIN, Bobrowicki, Ipnowski, KLLAWSKO-POMORSKIE	Działki Rolne: Brak działek	MKO: 0,00 ha	Hektar kwalifikowany: 0,00 ha Grunty orme: 0,00 ha
081107_2_0013.214	SOBOLICE, Przewóz, Zarski, LUBUSKIE	Działki Rolne: Brak działek	MKO: 0,00 ha	Hektar kwalifikowany: 0,00 ha Grunty orme: 0,00 ha
081107_2_0013.27	SOBOLICE, Przewóz, Zarski, LUBUSKIE	Działki Rolne: Brak działek	MKO: 2,96 ha	Hektar kwalifikowany: 0,00 ha Grunty orme: 0,00 ha

WYŚWIETL POWIERZCHNIE REFERENCYJNE DLA WSZYSTKICH DZIALEK    EKSPORTUJ DO CSV

Działki rolne    Liczba działek: 9

Zazielenienie

Wzrost do MAPY    WYŚLIJ WNIOSEK

Weryfikacja listy działek rolnych (zalesionych) oraz zadeklarowanych na nich składowych. **Szczególne zwrócenie uwagi na powierzchnię zadeklarowanych składowych na poszczególnych działkach referencyjnych.** Również ważne jest sprawdzenie czy wszystkie kompleksy leśne (Uprawy ZAL) z okresu zalesienia PROW 2007-2013 oraz PROW 2014-2020, do których jest aktywne zobowiązanie rolnika oraz są uprawnienia do płatności zostały zadeklarowane do płatności w eWniosekPlus (brak zadeklarowanej Uprawy ZAL oznacza brak płatności w danym roku).

Weryfikacja listy działek rolnych na których zadeklarowane są Uprawy ZAL.

**Działki rolne**    Liczba działek: 9

Identyfikator	Opis	Powierzchnia	Wartości
A	JPO	Powierzchnia: 0,24 ha	MAPA
A1	GRUPA_RODZAJ_UPRAWA (lubie zółte)	Powierzchnia: 0,24 ha	MAPA
B	JPO	Powierzchnia: 0,50 ha    ONW_6: 0,15 ha	MAPA
B1	TRAWY_NA_GO (trawa lub inne pastwiskowe rośliny zielne)	Powierzchnia: 0,15 ha	MAPA
B2	GRUPA_RODZAJ_UPRAWA (lubie zółte)	Powierzchnia: 0,36 ha	MAPA
ZA	ZAL1420	Powierzchnia: 1,03 ha	MAPA
ZB	ZAL1420	Powierzchnia: 5,14 ha	MAPA
ZC	ZAL1420SN	Powierzchnia: 0,58 ha	MAPA
ZD	ZAK713/1	Powierzchnia: 12,57 ha	MAPA

EKSPORTUJ DO CSV    EKSPORTUJ DO GML

Wzrost do MAPY    WYŚLIJ WNIOSEK

Weryfikacja składowych dla działek rolnych na których zadeklarowane są Uprawy ZAL.

Agencja Restrukturyzacji i Modernizacji Rolnictwa

Kreator wniosku o płatności 2021

WNIOSEK MAPA PODSUMOWANIE

ZC ZAL14205N Powierzchnia: 0,58 ha MAPA

Pierwszoroczna

Uwagi (opcjonalnie) 0 / 450

Położenie działki rolnej

040802\_2\_0004.63/4 Powierzchnia: 0,58 ha SKŁADOWE

<b>Premia pielęgnacyjna na gruntach</b>		
z wykorzystaniem sukcesji naturalnej	0,58	(ha)
o nachyleniu powyżej 12° z wykorzystaniem sukcesji naturalnej	0	(ha)
<b>Premia pielęgnacyjna</b>		
zabezpieczenie drzewek replantami	0	(ha)

Wnioś do MAPY WYŚLIJ WNIOSEK

W sekcji „Podsumowanie powierzchni” znajduje się suma powierzchni i suma składowych dla poszczególnych upraw, w tym powierzchnie deklarowane do płatności zalesieniowych.

Agencja Restrukturyzacji i Modernizacji Rolnictwa

Kreator wniosku o płatności 2021

WNIOSEK MAPA PODSUMOWANIE

Podsumowanie powierzchni

Powierzchnie deklarowane do płatności bezpośrednich		Płatność	Łączna powierzchnia deklarowana
Jednolita płatność obszarowa			0,74 ha
Płatność ONW			0,15 ha

Powierzchnie deklarowane do płatności zalesieniowych			
Grupa upraw	Nazwa składowej	Łączna powierzchnia deklarowana	
Premia pielęgnacyjna i premia zalesieniowa (PROW 2014-2020)	Premia pielęgnacyjna na gruntach w warunkach korzystnych	6,17 ha	
Premia pielęgnacyjna i premia zalesieniowa (PROW 2014-2020)	Premia zalesieniowa	6,17 ha	
Pierwsza premia pielęgnacyjna do gruntów z sukcesją naturalną (PROW 2014-2020)	Premia pielęgnacyjna na gruntach z wykorzystaniem sukcesji naturalnej	0,58 ha	
Pomoc na zalesianie (PROW 2007-2013) – wniosek o wypłatę - ZAL713/I	Premia zalesieniowa	12,57 ha	

Załączniki Liczba załączników: 1

Wnioś do MAPY WYŚLIJ WNIOSEK

## Weryfikacja załączników dołączonych do płatności zalesieniowych.

Agencja Restrukturyzacji i Modernizacji Rolnictwa

Kreator wniosku o płatności 2021

WNIOSEK MAPA PODSUMOWANIE

Powierzchnie deklarowane do płatności zalesieniowych

Grupa upraw	Nazwa składowej	Łączna powierzchnia deklarowana
Premia pielęgnacyjna i premia zalesieniowa (PROW 2014-2020)	Premia pielęgnacyjna na gruntach w warunkach korzystnych	6,17 ha
Premia pielęgnacyjna i premia zalesieniowa (PROW 2014-2020)	Premia zalesieniowa	6,17 ha
Pierwsza premia pielęgnacyjna do gruntów z sukcesją naturalną (PROW 2014-2020)	Premia pielęgnacyjna na gruntach z wykorzystaniem sukcesji naturalnej	0,58 ha
Pomoc na zalesianie (PROW 2007-2013) – wniosek o wypłatę - ZAL713/I	Premia zalesieniowa	12,57 ha

Załączniki Liczba załączników: 1

- Kopia planu zalesienia potwierdzoną za zgodność z oryginałem przez nadleśniczego, który sporządził ten plan.docx
- Z0054 - Kopia planu zalesienia potwierdzoną za zgodność z oryginałem przez nadleśniczego, który sporządził ten plan

Rozbieżności

Lista rozbieżności z obsługiwanego wniosku Liczba rozbieżności: 3

Lista rozbieżności z poprzednich wniosków Rozwiń panel w celu pobrania rozbieżności z poprzednich wniosków.

Wzrost do MAPY WYŚLIJ WNIOSEK

## Weryfikacja zgłoszonych rozbieżności.

Agencja Restrukturyzacji i Modernizacji Rolnictwa

Kreator wniosku o płatności 2021

WNIOSEK MAPA PODSUMOWANIE

Rozbieżności

Lista rozbieżności z obsługiwanego wniosku Liczba rozbieżności: 3

0001_ROZB_1_UPRAWA	Działka rolna: ZB
0001_ROZB_2_UPRAWA	Działka rolna: ZB
0001_ROZB_3_UPRAWA	Działka rolna: ZC

Wnioskowanie o pierwszą premię pielęgnacyjną do gruntów ze 100% sukcesją naturalną 82 / 2700

Wzrost do MAPY WYŚLIJ WNIOSEK

## 8. Masz błędy – popraw jeśli są zasadne.

W celu zapewnienia poprawności wprowadzania danych, pod ikonką wykrzyknika wyświetlana jest lista błędów powstałych podczas wypełniania wniosku. Należy zweryfikować, a następnie poprawić istniejące błędy.

The screenshot shows the 'Kreator wniosku o płatności 2021' interface. On the left, there is a sidebar with navigation options like 'Wnioski', 'LPIS', and 'Doradcy'. The main area is divided into 'WNIOSEK' and 'MAPA' tabs. Under 'WNIOSEK', there is a table of parcels with columns for parcel ID, name, and area. A red box highlights a notification area on the right containing three error messages:

- Na działce referencyjnej 022202\_2.0027.386/2 nie wyrysowano żadnej uprawy. Aby zgłosić uprawę do płatności należy narysować granicę uprawy oraz określić roślinę uprawną i wnioskowane płatności. W przypadku, gdy działka nie wchodzi w skład gospodarstwa należy ją usunąć z listy w zakładce MAPA. W przypadku, gdy działka wchodzi w skład gospodarstwa, ale nie jest użytkowana rolniczo wniosek należy wysłać z błędem.
- Na działce referencyjnej 040802\_2.0004.11 nie wyrysowano żadnej uprawy. Aby zgłosić uprawę do płatności należy narysować granicę uprawy oraz określić roślinę uprawną i wnioskowane płatności. W przypadku, gdy działka nie wchodzi w skład gospodarstwa należy ją usunąć z listy w zakładce MAPA. W przypadku, gdy działka wchodzi w skład gospodarstwa, ale nie jest użytkowana rolniczo wniosek należy wysłać z błędem.
- Na działce referencyjnej 040802\_2.0004.40 nie wyrysowano żadnej uprawy. Aby zgłosić uprawę do płatności należy narysować granicę uprawy oraz określić roślinę uprawną i wnioskowane płatności. W przypadku, gdy działka nie wchodzi

### Przykładowe rodzaje błędów

Treść błędu: *Rolnik zaznaczył „Pomoc na zalesianie (PROW 2007-2013) - wniosek o wypłatę”, jednak nie zadeklarował żadnej działki rolnej z grupą upraw ZAL713/I.*

Błąd występuje gdy dla wnioskowanej płatności „Pomoc na zalesianie (PROW 2007-2013) - wniosek o wypłatę” nie istnieją wyrysowane działki rolne z zalesieniową grupą upraw ZAL713/I.

The screenshot shows the 'Kreator wniosku o płatności 2021' interface. In the 'WNIOSEK' tab, under 'Płatności zalesieniowe', the option 'Pomoc na zalesianie (PROW 2007-2013) - wniosek o wypłatę' is selected. Below this, there is a 'LISTA UPRAW' (List of Crops) table with columns for area, crop name, and a delete icon. The table contains several entries, with the last two highlighted in red:

Area	Crop Name	Action
0,18 ha	TUZ	[Delete]
0,14 ha	Uprawa na gruntach omych	[Delete]
0,96 ha	Uprawa na gruntach omych	[Delete]
1,05 ha	Uprawa na gruntach omych	[Delete]
2,96 ha	Uprawa na gruntach omych	[Delete]
0,22 ha	Uprawa ZAL1420	[Delete]
0,39 ha	Uprawa ZAL1420	[Delete]

A red box highlights an error message on the right side of the screen:

Rolnik zaznaczył "Pomoc na zalesianie (PROW 2007-2013) - wniosek o wypłatę", jednak nie zadeklarował żadnej działki rolnej z grupą upraw ZAL713/I.

Treść błędu: *Rolnik zaznaczył „Premia pielęgnacyjna i premia zalesieniowa (PROW 2014-2020)”, jednak nie zadeklarował żadnej działki rolnej z grupą upraw ZAL1420 ani ZAL1420SN (bez pierwszorocznej).*

Błąd występuje gdy dla wnioskowanej płatności „Premia pielęgnacyjna i premia zalesieniowa (PROW 2014-2020)” nie istnieją wyrysowane działki rolne z zalesieniową grupą upraw ZAL1420 ani ZAL1420SN (bez pierwszorocznej).

Treść błędu: *Rolnik zaznaczył "Pierwsza premia pielęgnacyjna do gruntów z sukcesją naturalną (PROW 2014-2020)", jednak nie zadeklarował żadnej działki z grupą upraw ZAL1420SN.*

Błąd występuje gdy dla wnioskowanej płatności "Pierwsza premia pielęgnacyjna do gruntów z sukcesją naturalną (PROW 2014-2020)" nie istnieją wyrysowane działki rolne z zalesieniową grupą upraw ZAL1420SN pierwszoroczna.

Dodatkowo w przypadku wystąpienia w/w błędów, rolnik podczas wysyłania wniosku jest informowany dodatkowym komunikatem „Zaznaczono wnioskowanie do płatności zalesieniowych, natomiast nie została zadeklarowana żadna działka powiązana z wnioskowaną płatnością”.

Treść błędu: *Rolnik ma aktywne zobowiązanie z tytułu działania 'Inwestycja w rozwój obszarów leśnych i poprawę żywotności lasów' w ramach PROW 2014-2020, a nie zaznaczono wnioskowania 'premia pielęgnacyjna i premia zalesieniowa (PROW 2014-2020)'.*

Błąd występuje gdy system wyszukał informację o aktywnych uczestnictwach ZAL14/20SN, a w sekcji Płatności zalesieniowe nie zaznaczono wnioskowania ZAL14/20.

Błąd występuje gdy system wyszukał informację o aktywnych uczestnictwach ZAL14/20SN i co najmniej dla jednego z nich różnica pomiędzy rokiem kampanii a rokiem rozpoczęcia uczestnictwa jest mniejsza lub równa 5, a w sekcji Płatności zalesieniowe nie zaznaczono wnioskowania ZAL14/20.

Treść błędu: *Rolnik ma aktywne zobowiązanie z tytułu działania 'Zalesianie gruntów rolnych oraz zalesianie gruntów innych niż rolne' w ramach PROW 2007-2013, a nie zaznaczono wnioskowania 'pomoc na zalesianie (PROW 2007-2013) – wniosek o wypłatę'.*

Błąd występuje gdy system wyszukał informację o aktywnych uczestnictwach ZAL713/I i co najmniej dla jednego z nich różnica pomiędzy rokiem kampanii a rokiem rozpoczęcia uczestnictwa jest mniejsza lub równa 15, a w sekcji Płatności nie zaznaczono wnioskowania ZAL713.

Treść błędu: *Na wniosku zaznaczono przejście zobowiązania zalesieniowego, a nie dołączono związanych z tym przejęciem załączników.*

Błąd zgłaszany w przypadku zaznaczenia przejścia zobowiązania zalesieniowego i nie dołączenia żadnego z wymaganych załączników (numery załączników {Z0073, Z0074, Z0075, Z0076, Z0077} – patrz rozdział 11.

transfery zalesieniowe – przez eWniosekPlus tylko dla PROW 2014-2020). Dołączenie przynajmniej jednego załącznika ze wskazanego zbioru nie uruchamia reguły błędu.

**Kreator wniosku o płatności 2021**

**WNIOSEK**

**Płatności zalesieniowe**

- Pomoc na zalesianie (PROW 2007-2013) – wniosek o wypłatę
- Premia pielęgnacyjna i premia zalesieniowa (PROW 2014-2020)
- Pierwsza premia pielęgnacyjna do gruntów z sukcesją naturalną (PROW 2014-2020)

**Płatności pozostałe**

- Płatność niezwiązana do tytoniu
- Płatność ONW

**System dla małych gospodarstw**

- Oświadczam, że występuję z systemu dla małych gospodarstw

**Przejęcie zobowiązań**

- Przejęcie zobowiązania rolno-środowiskowo-klimatycznego
- Przejęcie zobowiązania ekologicznego
- Przejęcie zobowiązania zalesieniowego**

**Działki referencyjne**  
Całkowita powierzchnia kwalifikowalna do płatności JPO: 12,21 ha

**Działki rolne**  
Liczba działek: 5

**Zazielenienie**

**Załączniki**  
Liczba załączników: 1

**Rozbieżności**

**Transfer.docx**  
Z0074 - Odpis prawomocnego postanowienia sądu o stwierdzenie nabycia spadku albo Odpis prawomocnego postanowienia sądu o stwierdzeniu nabycia przedmiotu windykacyjnego albo Zaświadczenie sądu o zarejestrowaniu wniosku o stwierdzenie nabycia spadku albo Kopia wniosku o stwierdzenie nabycia spadku potwierdzona albo poświadczona za zgodność z oryginałem albo Zarejestrowany akt poświadczania dziedziczenia sporządzony przez notariusza

**Wskazanie błędów:**

Na wniosku zaznaczono przejęcie zobowiązania zalesieniowego, a nie dołączono związanych z tym przejęciem załączników.

Treść błędu: *Zbiór załączników związanych z przejęciem zobowiązania zalesieniowego jest nie kompletny lub jest niewłaściwy.*

Błąd zgłaszany w przypadku zaznaczenia przejęcia zobowiązania zalesieniowego i dołączenia zestawu załączników różnego od:

- śmierć rolnika: Z0073 i Z0074 lub 0073 i Z0074 i Z0075
- następstwo prawne: Z0073 i Z0076
- przeniesienia własności gruntów: Z0073 i Z0077

**Kreator wniosku o płatności 2021**

**WNIOSEK**

**Płatności niezwiązana do tytoniu**

- Płatność niezwiązana do tytoniu
- Płatność ONW

**System dla małych gospodarstw**

- Oświadczam, że występuję z systemu dla małych gospodarstw

**Przejęcie zobowiązań**

- Przejęcie zobowiązania rolno-środowiskowo-klimatycznego
- Przejęcie zobowiązania ekologicznego
- Przejęcie zobowiązania zalesieniowego**

**Działki referencyjne**  
Całkowita powierzchnia kwalifikowalna do płatności JPO: 12,21 ha

**Działki rolne**

**Zazielenienie**

**Załączniki**  
Liczba załączników: 1

**Transfer.docx**  
Z0074 - Odpis prawomocnego postanowienia sądu o stwierdzenie nabycia spadku albo Odpis prawomocnego postanowienia sądu o stwierdzeniu nabycia przedmiotu windykacyjnego albo Zaświadczenie sądu o zarejestrowaniu wniosku o stwierdzenie nabycia spadku albo Kopia wniosku o stwierdzenie nabycia spadku potwierdzona albo poświadczona za zgodność z oryginałem albo Zarejestrowany akt poświadczania dziedziczenia sporządzony przez notariusza

**Wskazanie błędów:**

Zbiór załączników związanych z przejęciem zobowiązania zalesieniowego jest nie kompletny lub jest niewłaściwy.

Treść błędu: *Dołączony został załącznik związany z przejęciem zobowiązania zalesieniowego, a nie zaznaczono żadnego przejęcia zobowiązania zalesieniowego.*

Błąd zgłaszany w przypadku dołączenia przynajmniej jednego z załączników: Z0073, Z0074, Z0076, Z0077  
braku zaznaczenia jakiegokolwiek przejęcia zobowiązania.

The screenshot shows the 'Kreator wniosku o płatności 2021' interface. The 'WNIOSEK' section is active, and the 'MAPA' tab is selected. The 'Przejęcie zobowiązań' section contains several checkboxes, with 'Przejęcie zobowiązania zalesieniowego' highlighted by a red box. A message box on the right side of the screen contains the following text: 'Dołączony został załącznik związany z przejęciem zobowiązania, a nie zaznaczono żadnego przejęcia zobowiązania.' The 'Załączniki' section shows a document titled 'Z0074 - Odpis prawomocnego postanowienia sądu o stwierdzenie nabycia spadku...' with a red box around it.

Treść błędu: *Dołączony został załącznik związany z przejęciem zobowiązania zalesieniowego, a nie zaznaczono przejęcia tego zobowiązania*

Błąd zgłaszany w przypadku dołączenia załącznika Z0075 i braku zaznaczenia przejęcia zobowiązania zalesieniowego,

The screenshot shows the 'Kreator wniosku o płatności 2021' interface. The 'WNIOSEK' section is active, and the 'MAPA' tab is selected. The 'Przejęcie zobowiązań' section contains several checkboxes, with 'Przejęcie zobowiązania zalesieniowego' highlighted by a red box. A message box on the right side of the screen contains the following text: 'Dołączony został załącznik związany z przejęciem zobowiązania zalesieniowego, a nie zaznaczono przejęcia tego zobowiązania.' The 'Załączniki' section shows a document titled 'Z0075 - Oświadczenie pozostałych spadkobierców o wyrażeniu zgody na wstąpienie spadkobiercy na miejsce zmarłego rolnika i przyznanie mu premii pielęgnacyjnej lub premii zalesieniowej' with a red box around it.

Treść błędu: Dla działki rolnej ... (np. ZC) położonej na ... (np. 040802\_2.0004.61) suma składowych premii pielęgnacyjnej bez zabezpieczenia drzewek przed zwierzętami jest różna od powierzchni działki rolnej w granicach działki referencyjnej.

Błąd się pojawia, gdy suma składowych premii pielęgnacyjnej bez zabezpieczenia drzewek przed zwierzętami jest większa od 0.00 ha i jest różna od powierzchni położenia działki rolnej: Błąd weryfikowany dla każdego położenia działki rolnej na działce referencyjnej dla działek rolnych z zalesieniową grupą upraw (ZAL1420, ZAL1420SN).

Agencja Restrukturyzacji i Modernizacji Rolnictwa

Kreator wniosku o płatności 2021

WNIOSEK MAPA

ZC ZAL1420 Powierzchnia: 1,04 ha

Uwagi (opcjonalnie)

Położenie działki rolnej

040802\_2.0004.61 Powierzchnia: 1,04 ha

Wprowadzono nieprawidłowe dane

Suma składowych premii pielęgnacyjnej bez zabezpieczenia drzewek przed zwierzętami musi być zgodna z powierzchnią działki rolnej w granicach działki ewidencyjnej.

Premia pielęgnacyjna na gruntach	
w warunkach korzystnych	
1,01	(ha)
o nachyleniu powyżej 12°	0
erozyjnych	0
erozyjnych o nachyleniu powyżej 12°	0
z wykorzystaniem sukcesji naturalnej	0
o nachyleniu powyżej 12° z wykorzystaniem sukcesji naturalnej	0
Premia pielęgnacyjna	
zabezpieczenie drzewek młodych	0
Premia	
zalesieniowa	1,04

Dla działki rolnej ZC położonej na 040802\_2.0004.61 suma składowych premii pielęgnacyjnej bez zabezpieczenia drzewek przed zwierzętami jest różna od powierzchni działki rolnej w granicach działki ewidencyjnej.

Dla działki rolnej ZC położonej na 040802\_2.0004.61 suma składowych premii pielęgnacyjnej bez zabezpieczenia drzewek przed zwierzętami jest różna od powierzchni działki rolnej w granicach działki ewidencyjnej.

Dla działki rolnej ZA położonej na 040802\_2.0004.40 nie wypełniono wszystkich pól dla składowych premii pielęgnacyjnej. W przypadku, gdy rolnik jest uprawniony do premii pielęgnacyjnej w ramach danego zobowiązania, suma składowych premii pielęgnacyjnej powinna mieć wartość większą od 0,00. W przeciwnym przypadku, gdy rolnik jest uprawniony tylko do premii zalesieniowej (nie

Treść błędu: Dla działki rolnej ... (np. ZE) położonej na ... (np. 040802\_2.0004.61) premia zalesieniowa jest różna od powierzchni działki rolnej w granicach działki ewidencyjnej.

Błąd występuje, gdy składowa płatności - premia zalesieniowa jest większa od 0.00 ha i jest różna od powierzchni położenia działki rolnej. Błąd weryfikowany dla każdego położenia działki rolnej na działce referencyjnej dla działek rolnych z grupą upraw ZAL713/I i ZAL1420.

Agencja Restrukturyzacji i Modernizacji Rolnictwa

Kreator wniosku o płatności 2021

WNIOSEK MAPA

ZE ZAL713/I Powierzchnia: 1,45 ha

Numer decyzji

Uwagi (opcjonalnie)

Położenie działki rolnej

040802\_2.0004.11 Powierzchnia: 1,45 ha

Wprowadzono nieprawidłowe dane

Premia zalesieniowa musi być zgodna z powierzchnią działki rolnej w granicach działki ewidencyjnej.

Premia zalesieniowa	
1,40	(ha)

Dla działki rolnej ZE położonej na 040802\_2.0004.11 premia zalesieniowa jest różna od powierzchni działki rolnej w granicach działki ewidencyjnej.

faktycznym, należy zgłosić rozbieżność i wniosek może zostać wysłany z błędem.

Dla działki rolnej ZA położonej na 040802\_2.0004.40 nie wypełniono pól dla składowych premii pielęgnacyjnej. W przypadku, gdy rolnik jest uprawniony do premii zalesieniowej w ramach danego zobowiązania, składowa premia zalesieniowej powinna mieć wartość większą od 0,00. W przeciwnym przypadku, wartość premii zalesieniowej powinna być wypełniona wartością 0,00.

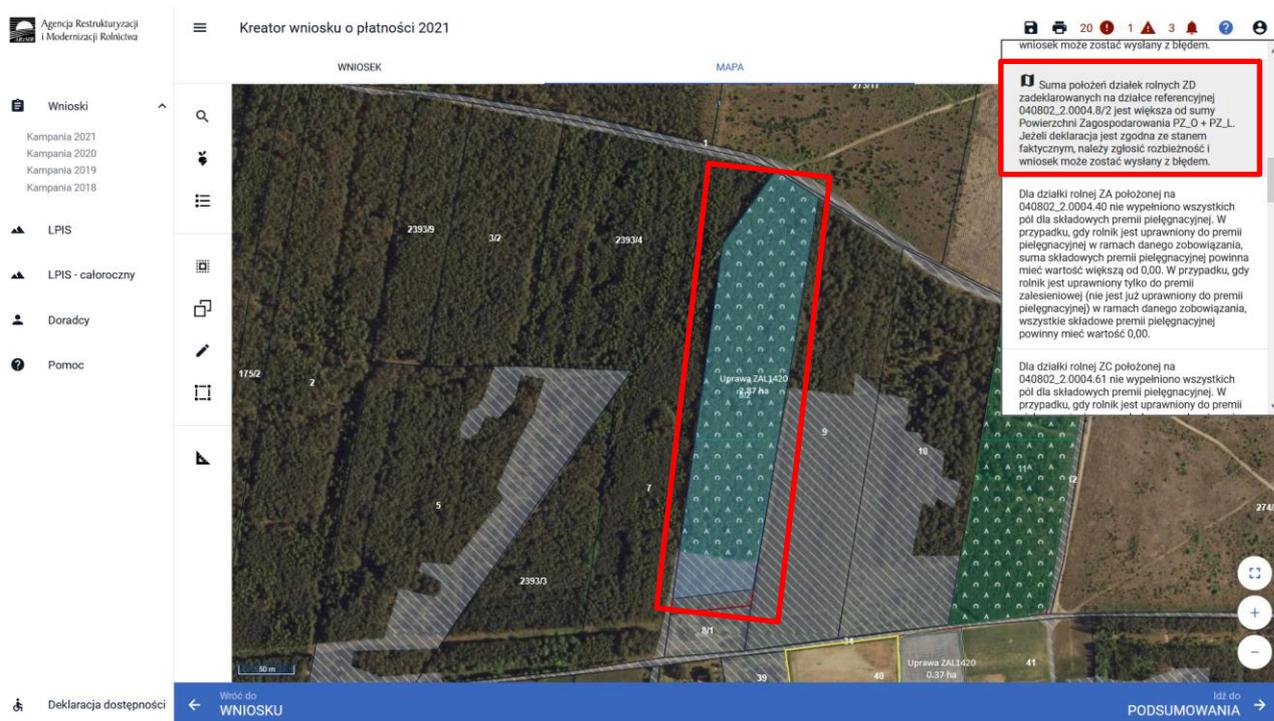
Dla działki rolnej ZD położonej na 040802\_2.0004.8/2 nie wypełniono pól dla składowej premii zalesieniowej. W przypadku, gdy rolnik jest uprawniony do premii zalesieniowej w ramach danego zobowiązania, składowa premia zalesieniowej powinna mieć wartość większą od 0,00. W przeciwnym przypadku, wartość premii zalesieniowej powinna być wypełniona wartością 0,00.

Od kampanii 2021 część błędów oznaczona flagą  posiada przekierowania z listy błędów **UWAGA!**

**Funkcjonalność przekierowania z listy błędów kontroli kompletności działu tylko w zakładce MAPA i dotyczy tych błędów, które w swojej treści mają wskazaną działkę referencyjną.**

Treść błędu: *Suma pól działek rolnych ... (np. ZD) zadeklarowanych na działkę referencyjną... (np. 040802\_2.0004.8/2) jest większa od sumy Powierzchni Zagospodarowania PZ\_O + PZ\_L. Jeżeli deklaracja jest zgodna ze stanem faktycznym, należy zgłosić rozbieżność i wniosek może zostać wysłany z błędem.*

Błąd weryfikowany dla każdej działki rolnej z zalesieniową grupą upraw (ZAL1420SN (bez pierwszorocznych), ZAL1420, ZAL713/I). Błąd pojawia się gdy suma wartości powierzchni PZ\_O + PZ\_L dla danej działki referencyjnej jest mniejsza do powierzchni zalesieniowej grupy upraw. Błąd oznaczony flagą po kliknięciu w dany błąd z zakładki „MAPA” rolnik jest przekierowywany do zadeklarowanej działki rolnej, której dotyczy błąd.



The screenshot shows the 'Kreator wniosku o płatności 2021' interface. The main map displays several agricultural plots, with one plot (ZD) highlighted in a red box. A tooltip window is open, providing details for the error:

**wniosek może zostać wysłany z błędem.**

**Suma pól działek rolnych ZD zadeklarowanych na działkę referencyjną 040802\_2.0004.8/2 jest większa od sumy Powierzchni Zagospodarowania PZ\_O + PZ\_L. Jeżeli deklaracja jest zgodna ze stanem faktycznym, należy zgłosić rozbieżność i wniosek może zostać wysłany z błędem.**

Dla działki rolnej ZA położonej na 040802\_2.0004.40 nie wypełniono wszystkich pól dla składowych premii pielęgnacyjnej. W przypadku, gdy rolnik jest uprawniony do premii pielęgnacyjnej w ramach danego zobowiązania, suma składowych premii pielęgnacyjnej powinna mieć wartość większą od 0,00. W przypadku, gdy rolnik jest uprawniony tylko do premii zalesieniowej (nie jest już uprawniony do premii pielęgnacyjnej) w ramach danego zobowiązania, wszystkie składowe premii pielęgnacyjnej powinny mieć wartość 0,00.

Dla działki rolnej ZC położonej na 040802\_2.0004.61 nie wypełniono wszystkich pól dla składowych premii pielęgnacyjnej. W przypadku, gdy rolnik jest uprawniony do premii

The interface also shows a sidebar with navigation options like 'Wnioski', 'LPIS', and 'Doradcy', and a bottom bar with 'Wzrót do WNIOSKU' and 'Idź do PODSUMOWANIA'.

## 9. Powiadomienia – ARiMR podpowiada istotne informacje.

Pod ikonką Powiadomienia, ARiMR przygotowała dla rolników ważne informacje.

W przypadku, gdy w kampanii 2020 rolnik wypełnił niekompletnie eWniosekPlus w zakresie płatności zalesieniowych (brak wnioskowań płatności zalesieniowych i brak wyrysowanych działek zalesieniowych dla Upraw ZAL), co spowodowało brak wnioskowania do tych płatności, aplikacja eWniosekPlus podpowiada o aktywnych zobowiązaniach zalesieniowych i możliwości wnioskowania o właściwe płatności.

Prezentowana informacja dla PROW 2007-2013:

*W ramach obsługi wniosku na rok 2021 dla działania Zalesianie gruntów rolnych 7/13 posiadasz .... (np. 5) aktywnych uczestnictw*

The screenshot displays the 'Kreator wniosku o płatności 2021' (2021 Payment Application Creator) interface. On the right, a notification panel titled 'Powiadomienia 2021' (2021 Notifications) shows a message dated 2021-03-15 00:00: 'W ramach obsługi wniosku na rok 2021 dla działania Zalesianie gruntów rolnych 7/13 posiadasz 5 aktywnych uczestnictw' (In the framework of the 2021 application process for the agricultural land greening action 7/13, you have 5 active participations). A red arrow points to the notification icon in the top right corner of the browser window. The main application form includes sections for 'Płatności ekologiczne' (Ecological payments), 'Płatności dobrostanowe' (Well-being payments), 'Płatności zalesieniowe' (Greening payments), and 'Płatności pozostałe' (Other payments). The 'Pomoc na zalesianie (PROW 2007-2013) - wniosek o wypłatę' (Assistance in greening (PROW 2007-2013) - application for payment) option is selected. At the bottom, there is a 'Dziaki referencyjne' (Reference parcels) section and a 'Liczba działek: 21' (Number of parcels: 21) indicator.

Prezentowana informacja dla PROW 2014-2020:

*W ramach obsługi wniosku na rok 2021 dla działania Inwestycje w rozwój obszarów leśnych i poprawę żywotności lasów 14/20 posiadasz ..... (np. 5) aktywnych uczestnictw*

The screenshot shows the 'Kreator wniosku o płatności 2021' interface. On the right, a notification panel titled 'Powiadomienia 2021' with 'Liczba: 15' is visible. A red arrow points to a notification dated '2021-03-15 00:00' which reads: 'W ramach obsługi wniosku na rok 2021 dla działania Inwestycje w rozwój obszarów leśnych i poprawę żywotności lasów 14/20 posiadasz 5 aktywnych uczestnictw'. The main form area shows various payment options, with 'Pomoc na zalesianie (PROW 2007-2013) - wniosek o wypłatę' and 'Premia pielęgnacyjna i premia zalesieniowa (PROW 2014-2020)' selected. At the bottom, there is a 'Dziaki referencyjne' section and a 'Liczba działek: 79' indicator.

*W ramach obsługi wniosku na rok 2021 dla działania Inwestycje w rozwój obszarów leśnych i poprawę żywotności lasów 14/20 z sukcesją naturalną posiadasz .... (np. 5) aktywnych uczestnictw*

This screenshot is similar to the first one, showing the 'Kreator wniosku o płatności 2021' interface. The notification panel on the right shows a notification dated '2021-03-15 00:00' with the text: 'W ramach obsługi wniosku na rok 2021 dla działania Inwestycje w rozwój obszarów leśnych i poprawę żywotności lasów 14/20 z sukcesją naturalną posiadasz 5 aktywnych uczestnictw'. A red arrow points to this notification. The main form area shows 'Pomoc na zalesianie (PROW 2007-2013) - wniosek o wypłatę' and 'Premia pielęgnacyjna i premia zalesieniowa (PROW 2014-2020)' selected. At the bottom, there is a 'Dziaki referencyjne' section and a 'Liczba działek: 39' indicator.

W przypadku zamkniętych zobowiązaniach zalesieniowych, do których rolnik nie ma już uprawnień do przyznania tych płatności, aplikacja eWniosekPlus informuje, aby nie deklarować takich działek zalesieniowych dla Upraw ZAL.

Przyczyny zamkniętych zobowiązań to np.:

- przekazanie zobowiązania zalesieniowego na innego rolnika (transfer);

- zgłoszenie siły wyższej i rezygnacja z zobowiązania zalesieniowego;
- nieprawidłowości pokontrolne skutkujące wydaniem decyzji odmownej i zamknięciem programu zalesieniowego, itp.

Prezentowana informacja dla PROW 2014-2020:

*W ramach obsługi wniosku na rok 2021 dla działek rolnych....(np. ZY) zakończono wnioskowanie o premię zalesieniową – wskazane wyżej działki rolne powinny zostać po weryfikacji Wnioskodawcy usunięte z deklaracji na rok 2021.*

The screenshot displays the 'Kreator wniosku o płatności 2021' interface. The main content area is titled 'WNIOSEK' and 'MAPA'. Under 'Płatności rolno-środowiskowo-klimatyczne', there are options for 'Płatność rolno-środowiskowo-klimatyczna (PROW 2014-2020)' and 'Płatność ekologiczna (PROW 2014-2020)'. Under 'Płatności zalesieniowe', the 'Premia pielęgnacyjna i premia zalesieniowa (PROW 2014-2020)' is selected. A notification window on the right, titled 'przyznawania premii', contains the following text: '2021-03-15 00:00 W ramach obsługi wniosku na rok 2021 dla działek rolnych ZY zakończono wnioskowanie o premię zalesieniową – wskazane wyżej działki rolne powinny zostać po weryfikacji Wnioskodawcy usunięte z deklaracji na rok 2021'. A red arrow points to this notification window.

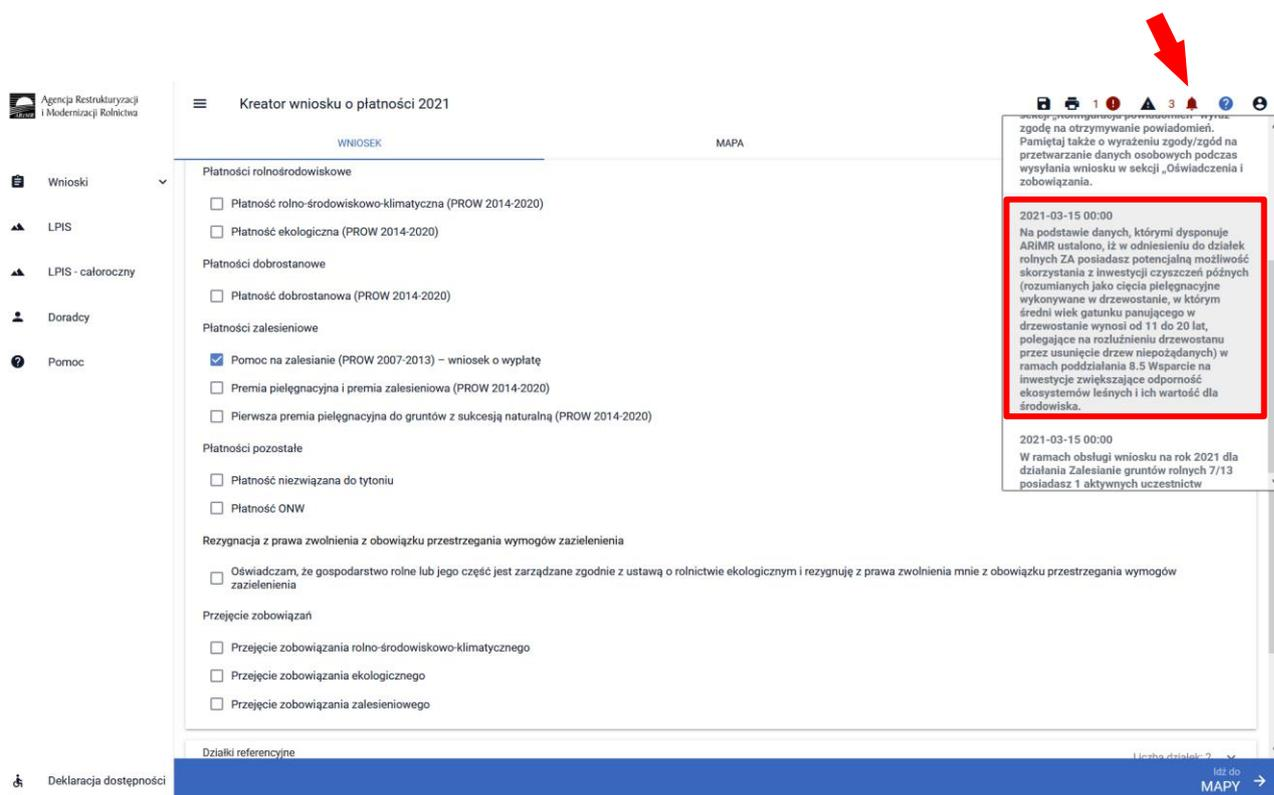
Prezentowana informacja dla PROW 2014-2020:

*W ramach obsługi wniosku na rok 2021 dla działania Inwestycje w rozwój obszarów leśnych i poprawę żywotności lasów 14/20 wygasły uprawnienia w zakresie możliwości otrzymywania premii pielęgnacyjnej w związku z upływem pięcioletniego okresu przyznawania premii*

The screenshot displays the 'Kreator wniosku o płatności 2021' interface. The main content area is titled 'WNIOSEK' and 'MAPA'. Under 'Płatności rolno-środowiskowo-klimatyczne', there are options for 'Płatność rolno-środowiskowo-klimatyczna (PROW 2014-2020)' and 'Płatność ekologiczna (PROW 2014-2020)'. Under 'Płatności zalesieniowe', the 'Premia pielęgnacyjna i premia zalesieniowa (PROW 2014-2020)' is selected. A notification window on the right, titled 'przyznawania premii', contains the following text: '2021-03-15 00:00 W ramach obsługi wniosku na rok 2021 dla działania Inwestycje w rozwój obszarów leśnych i poprawę żywotności lasów 14/20 wygasły uprawnienia w zakresie możliwości otrzymywania premii pielęgnacyjnej w związku z upływem pięcioletniego okresu przyznawania premii'. A red arrow points to this notification window.

Prezentowana informacja dla rolników, którzy mogą skorzystać z poddziałania 8.5 *Wsparcie na inwestycje zwiększające odporność ekosystemów leśnych i ich wartość dla środowiska*. Przedmiotowe powiadomienie może pojawić się u rolnika, który deklaruje działki zalesione z grupą upraw ZAL713/I lub ZAL1420. Szczegółowe informacje dotyczące składania wniosku i przyznawania pomocy opisane są na stronie internetowej ARiMR <https://www.arimr.gov.pl/pomoc-unijna/prow-2014-2020/dzialanie-8-inwestycje-w-rozwoj-obszarow-lesnych-i-poprawe-zywnosci-lasow/poddzialanie-85-wsparcie-na-inwestycje-zwiekszajace-odpornosc-ekosystemow-lesnych-i-ich-wartosc-dla-srodowiska.html>

*Na podstawie danych, którymi dysponuje ARiMR ustalono, iż posiadasz potencjalną możliwość skorzystania z inwestycji czyszczeń późnych (rozumianych jako cięcia pielęgnacyjne wykonywane w drzewostanie, w którym średni wiek gatunku panującego w drzewostanie wynosi od 11 do 20 lat, polegające na rozluźnieniu drzewostanu przez usunięcie drzew niepożądanych) w ramach poddziałania 8.5 *Wsparcie na inwestycje zwiększające odporność ekosystemów leśnych i ich wartość dla środowiska*.*



The screenshot shows the ARiMR application interface for creating a 2021 payment application. The main content area is titled "Kreator wniosku o płatności 2021" and contains several sections of checkboxes for different types of payments and commitments. A notification box on the right side of the screen, highlighted with a red border and a red arrow, contains the following text:

2021-03-15 00:00  
Na podstawie danych, którymi dysponuje ARiMR ustalono, iż w odniesieniu do działek rolnych ZA posiadasz potencjalną możliwość skorzystania z inwestycji czyszczeń późnych (rozumianych jako cięcia pielęgnacyjne wykonywane w drzewostanie, w którym średni wiek gatunku panującego w drzewostanie wynosi od 11 do 20 lat, polegające na rozluźnieniu drzewostanu przez usunięcie drzew niepożądanych) w ramach poddziałania 8.5 Wsparcie na inwestycje zwiększające odporność ekosystemów leśnych i ich wartość dla środowiska.

2021-03-15 00:00  
W ramach obsługi wniosku na rok 2021 dla działania Zalesianie gruntów rolnych 7/13 posiadasz 1 aktywnych uczestnictw

## 10. Wysłanie wniosku do ARiMR – zapoznaj się z ważnymi deklaracjami.

Jeśli wszystkie dane są prawidłowe, na ostatnim etapie należy potwierdzić poprawność danych.

Agencja Restrukturyzacji i Modernizacji Rolnictwa

Kreator wniosku o płatności 2021

WNIOSEK MAPA PODSUMOWANIE

Podsumowanie powierzchni

Powierzchnie deklarowane do płatności bezpośrednich	Płatność	Łączna powierzchnia deklarowana
	Jednolita płatność obszarowa	1,27 ha
	Płatność do powierzchni upraw roślin strączkowych na ziarno	0,60 ha
	Płatność ONW	1,27 ha

Powierzchnie deklarowane do płatności zalesieniowych	Grupa upraw	Nazwa składowej	Łączna powierzchnia deklarowana
Pomoc na zalesianie (PROW 2007-2013) – wniosek o wypłatę - ZAL713/1		Premia zalesieniowa	2,91 ha
Premia pielęgnacyjna i premia zalesieniowa (PROW 2014-2020)		Premia pielęgnacyjna na gruntach w warunkach korzystnych	1,03 ha
Premia pielęgnacyjna i premia zalesieniowa (PROW 2014-2020)		Premia zalesieniowa	1,03 ha

Załączniki  
Brak załączników do wniosku.

Rozbieżności  
Lista rozbieżności z obsługiwanego wniosku  
Brak zgłoszonych rozbieżności.  
Lista rozbieżności z poprzednich wniosków

Potwierdzam poprawność danych

WYŚLIJ WNIOSEK

W przypadku braku poprawy błędów, przy próbie wysłania wniosku zostanie wyświetlone okno ostrzegawcze informujące o błędach kontroli kompletności.

Agencja Restrukturyzacji i Modernizacji Rolnictwa

Kreator wniosku o płatności 2021

WNIOSEK MAPA PODSUMOWANIE

Podsumowanie powierzchni

Powierzchnie deklarowane do płatności bezpośrednich	Płatność	Łączna powierzchnia deklarowana
	Jednolita płatność obszarowa	1,27 ha
	Płatność do powierzchni upraw roślin strączkowych na ziarno	0,60 ha
	Płatność ONW	1,27 ha

Powierzchnie deklarowane do płatności zalesieniowych	Grupa upraw	Nazwa składowej	Łączna powierzchnia deklarowana
Pomoc na zalesianie (PROW 2007-2013) – wniosek o wypłatę - ZAL713/1		Premia zalesieniowa	2,91 ha
Premia pielęgnacyjna i premia zalesieniowa (PROW 2014-2020)		Premia pielęgnacyjna na gruntach w warunkach korzystnych	1,03 ha
Premia pielęgnacyjna i premia zalesieniowa (PROW 2014-2020)		Premia zalesieniowa	1,03 ha

Załączniki  
Brak załączników do wniosku.

Rozbieżności  
Lista rozbieżności z obsługiwanego wniosku  
Brak zgłoszonych rozbieżności.  
Lista rozbieżności z poprzednich wniosków

Potwierdzam poprawność danych

UWAGA

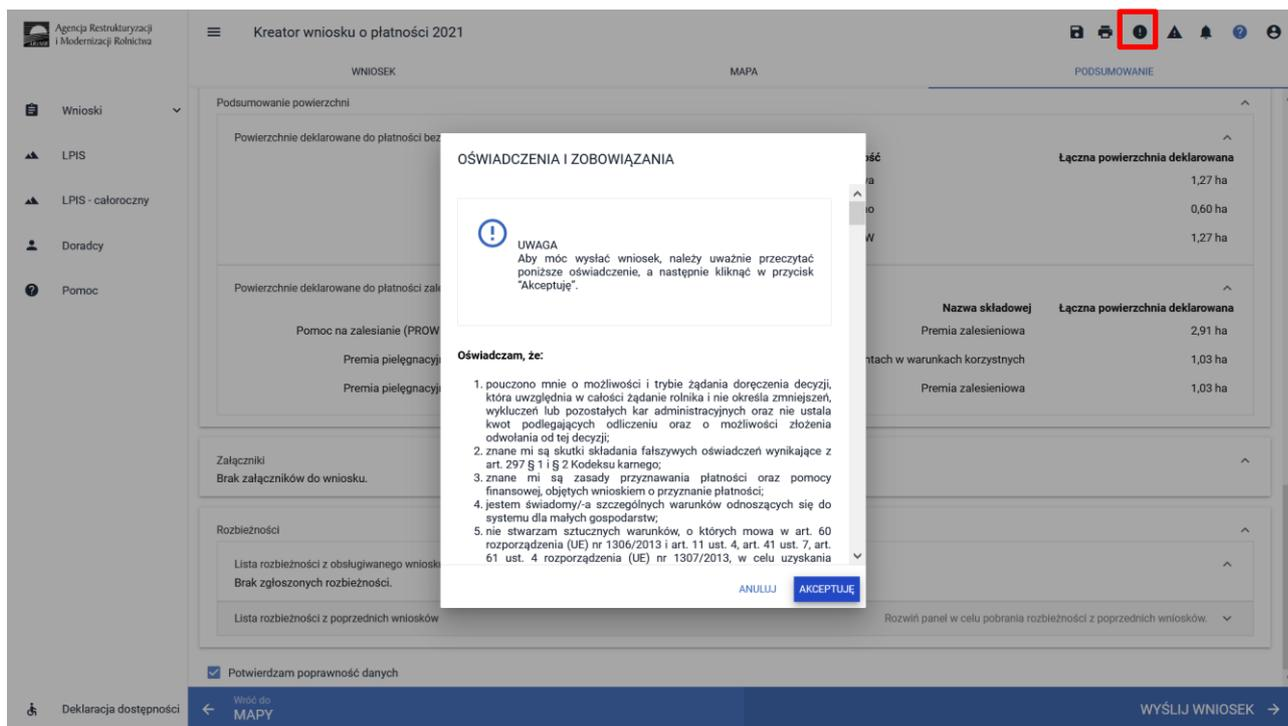
! We wniosku występują błędy kontroli kompletności i/lub nieobsłużone ostrzeżenia. Uwaga! Brak poprawy danych we wniosku może skutkować zmniejszeniem lub odmową przyznania płatności. Jeśli chcesz zweryfikować wprowadzone dane naciśnij ANULLUJ.

! Jeśli chcesz wysłać wniosek mimo istniejących nieprawidłowości naciśnij OK aby przejść do oświadczeń.

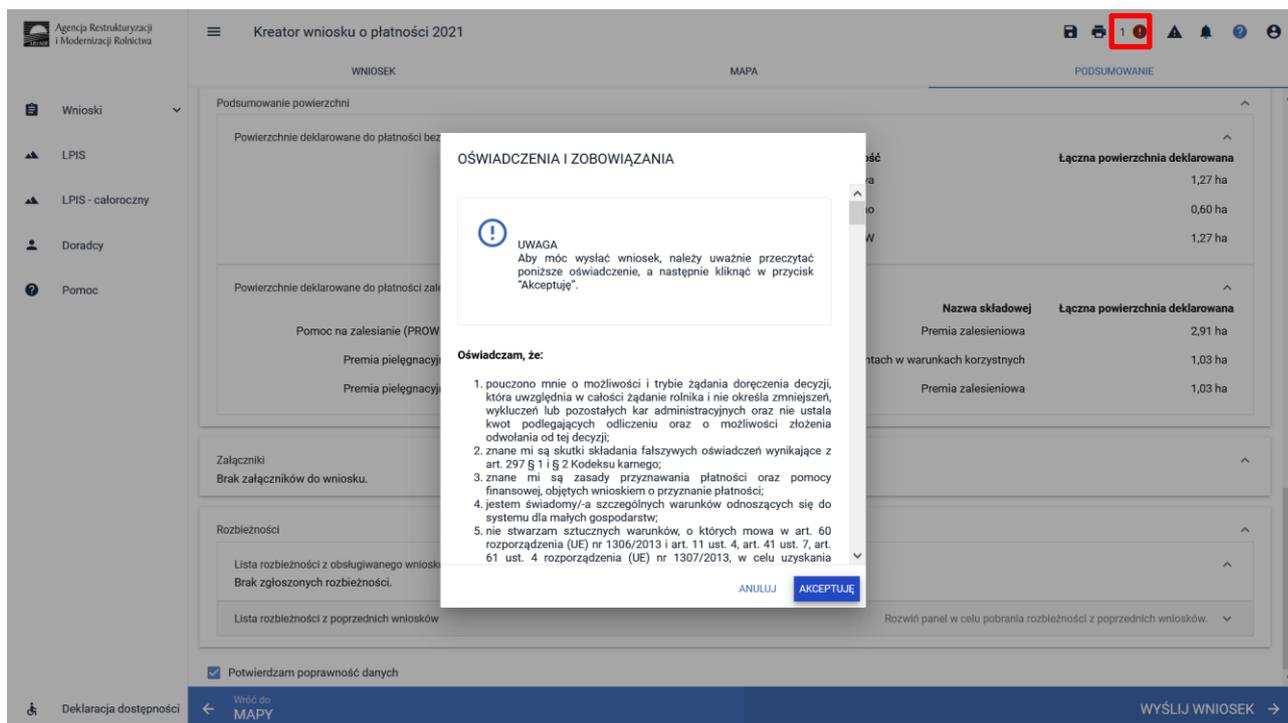
ANULLUJ OK

WYŚLIJ WNIOSEK

## Poprawienie błędów kontroli kompletności usuwa ostrzeżenia o błędach kontroli kompletności.



W sytuacji braku naprawy zgłoszonych błędów aplikacja nie blokuje możliwości przestania do ARiMR wniosku zawierającego błędy.



Po użyciu przycisku WYŚLIJ WNIOSEK aplikacja wyświetli formularz prezentujący wszystkie OŚWIADCZENIA I ZOBOWIĄZANIA rolnika. Po zapoznaniu się z treścią formularza, oraz zaznaczeniu właściwych checkboxów należy użyć przycisku „Akceptuję” co spowoduje wysłanie wniosku do ARiMR.

Agencja Restrukturyzacji i Modernizacji Rolnictwa

Kreator wniosku o płatności 2021

WNIOSEK MAPA PODSUMOWANIE

Podsumowanie powierzchni

Powierzchnie deklarowane do płatności bez

Powierzchnie deklarowane do płatności za

Pomoc na zalesianie (PROW)

Premia pielęgnacyjna

Załączniki

Brak załączników do wniosku.

Rozbieżności

Lista rozbieżności z obsługiwanego wniosku

Lista rozbieżności z poprzednich wniosków

Potwierdzam poprawność danych

Wniosek do MAPY

WYŚLIJ WNIOSEK

### OŚWIADCZENIA I ZOBOWIĄZANIA

**UWAGA**

Aby móc wystąpić z wnioskiem, należy uważnie przeczytać poniższe oświadczenie, a następnie kliknąć w przycisk "Akceptuję".

**Oświadczam, że:**

- pouczono mnie o możliwości i trybie żądania doręczenia decyzji, która uwzględniła w całości żądanie rolnika i nie określa zmniejszeń, wyłączeń lub pozostałych kar administracyjnych oraz nie ustala kwot podlegających odliczeniu oraz o możliwości złożenia odwołania od tej decyzji;
- znane mi są skutki składania fałszywych oświadczeń wynikające z art. 297 § 1 i § 2 Kodeksu karnego;
- znane mi są zasady przyznawania płatności oraz pomocy finansowej objętych wnioskiem o przyznanie płatności;
- jestem świadomy/-a szczególnych warunków odnoszących się do systemu dla małych gospodarstw;
- nie stwarzam sztucznych warunków, o których mowa w art. 60 rozporządzenia (UE) nr 1306/2013 i art. 11 ust. 4, art. 41 ust. 7, art. 61 ust. 4 rozporządzenia (UE) nr 1307/2013, w celu uzyskania

ANULUJ **AKCEPTUJĘ**

Łączna powierzchnia deklarowana	
1,27 ha	
0,60 ha	
1,27 ha	
Nazwa składowej	
Premia zalesieniowa	2,91 ha
Premia pielęgnacyjna	1,03 ha
Premia zalesieniowa	1,03 ha

Agencja Restrukturyzacji i Modernizacji Rolnictwa

Kreator wniosku o płatności 2021

WNIOSEK MAPA PODSUMOWANIE

Podsumowanie powierzchni

Powierzchnie deklarowane do płatności bez

Powierzchnie deklarowane do płatności za

Pomoc na zalesianie (PROW)

Premia pielęgnacyjna

Załączniki

Brak załączników do wniosku.

Rozbieżności

Lista rozbieżności z obsługiwanego wniosku

Lista rozbieżności z poprzednich wniosków

Potwierdzam poprawność danych

Wniosek do MAPY

WYŚLIJ WNIOSEK

### OŚWIADCZENIA I ZOBOWIĄZANIA

**UWAGA**

Aby móc wystąpić z wnioskiem, należy uważnie przeczytać poniższe oświadczenie, a następnie kliknąć w przycisk "Akceptuję".

**OŚWIADCZENIE WOBEC ARIMR O WYPELNIENIU OBOWIĄZKU INFORMACYJNEGO WOBEC INNYCH OSÓB FIZYCZNYCH**

- Przyjmuję do wiadomości, iż ARIMR staje się Administratorem danych osobowych osób fizycznych otrzymanych ode mnie, które to dane osobowe bezpośrednio lub pośrednio zostały przeze mnie pozyskane w celu obsługi wniosku o przyznanie płatności na rok 2021.
- Oświadczam, że dane osobowe, o których mowa w pkt 1, przetwarzam zgodnie z obowiązującymi w tym zakresie regulacjami prawnymi i jestem uprawniony do ich przekazania ARIMR oraz uczyniłem zadość wszelkim obowiązkom związanym z ich przekazaniem, a w szczególności zostały poinformowane osoby, których dane przekazuję, o fakcie i celu ich przekazania.
- Oświadczam, iż wszystkie osoby fizyczne, o których mowa w pkt 1, zostały poinformowane o treści klauzuli zawartej w sekcji XII

ANULUJ **AKCEPTUJĘ**

Łączna powierzchnia deklarowana	
1,27 ha	
0,60 ha	
1,27 ha	
Nazwa składowej	
Premia zalesieniowa	2,91 ha
Premia pielęgnacyjna	1,03 ha
Premia zalesieniowa	1,03 ha

Po wciśnięciu przycisku Akceptuję pojawia się komunikat o poprawności wystąpienia wniosku.

Agencja Restrukturyzacji i Modernizacji Rolnictwa

Kreator wniosku o płatności 2021

WNIOSEK MAPA PODSUMOWANIE

Podsumowanie powierzchni

Płatność	Łączna powierzchnia deklarowana
Jednolita płatność obszarowa	1,27 ha
Płatność do powierzchni upraw roślin strączkowych na ziarno	0,60 ha
Płatność ONW	1,27 ha

Powierzchnie deklarowane do płatności zalesieniowych

Nazwa składowej	Łączna powierzchnia deklarowana
Pomoc na zalesianie (PROW 2007-2013)	2,91 ha
Premia pielęgnacyjna i premia na gruntach w warunkach korzystnych	1,03 ha
Premia zalesieniowa	1,03 ha

Załączniki  
Brak załączników do wniosku.

Rozbieżności

Lista rozbieżności z obsługiwane wniosku  
Brak zgłoszonych rozbieżności.

Lista rozbieżności z poprzednich wniosków  
Rozwiń panel w celu pobrania rozbieżności z poprzednich wniosków.

Potwierdzam poprawność danych

Wniosek do MAPY WYŚLIJ WNIOSEK

W przeglądzie wniosków na zakładce WYŚLANE znajdują się dwie sekcje wysłanych wniosków:

- **Aktualna treść wniosku wysłana do ARiMR - Wniosek o przyznanie płatności (ostatni wysłany wniosek do ARiMR)**
- **Wnioski o przyznanie płatności (wszystkie złożone wnioski do ARiMR z danej kampanii)**

Dane dotyczące wysłanego wniosku:

- nr wniosku
- data i godzina wystania
- status wniosku

Agencja Restrukturyzacji i Modernizacji Rolnictwa

Wniosek 2021

NOWE / AKTUALIZACJA ROBOCZE WYŚLANE

Wnioski o przyznanie płatności

Aktualna treść wniosku wysłana do ARiMR - Wniosek o przyznanie płatności

059620426-PLA-21-0001

Wniosek o przyznanie płatności

Wysłano do ARiMR: 2021-03-05 09:00

Status: przyjęty

[WNIOSEK](#) [POTWIERDZENIE](#) [WYCOFAJ](#) [DRUKUJ](#)

Wnioski o przyznanie płatności

059620426-PLA-21-0001

Wniosek o przyznanie płatności

Wysłano do ARiMR: 2021-03-05 09:00

Status: przyjęty

[WNIOSEK](#) [POTWIERDZENIE](#) [DRUKUJ](#)

Deklaracja dostępności

## 11. Transfery zalesieniowe – przez eWniosekPlus tylko dla PROW 2014-2020.

**Przeniesienie własności zalesionych gruntów objętych zobowiązaniem zalesieniowym albo śmierci albo następstwa prawnego, które nastąpiło po doręczeniu rolnikowi decyzji w sprawie o przyznanie premii pielęgnacyjnej i premii zalesieniowej (PROW 2014-2020).**

W przypadku przeniesienia własności zalesionych gruntów objętych zobowiązaniem zalesieniowym albo śmierci albo następstwa prawnego, które nastąpiło po doręczeniu rolnikowi decyzji w sprawie o przyznanie premii pielęgnacyjnej i premii zalesieniowej (PROW 2014-2020) za poprzedni rok, lecz zanim rolnik ten złożył wniosek o przyznanie tych premii w 2021 r., rolnik może przejść zobowiązanie zalesieniowe składając wniosek o przyznanie płatności.

Agencja Restrukturyzacji i Modernizacji Rolnictwa

Kreator wniosku o płatności 2021

WNIOSEK MAPA PODSUMOWANIE

Wnioski

LPIS

LPIS - całoroczny

Doradcy

Pomoc

Płatności zalesieniowe

Pomoc na zalesianie (PROW 2007-2013) - wniosek o wypłatę

Premia pielęgnacyjna i premia zalesieniowa (PROW 2014-2020)

Pierwsza premia pielęgnacyjna do gruntów z sukcesją naturalną (PROW 2014-2020)

Płatności pozostałe

Płatność niezwiązana do tytoniu

Płatność ONW

System dla małych gospodarstw

Oświadczam, że występuję z systemu dla małych gospodarstw

Przejęcie zobowiązań

Przejęcie zobowiązania rolno-środowiskowo-klimatycznego

Przejęcie zobowiązania ekologicznego

Przejęcie zobowiązania zalesieniowego

Działki referencyjne  
Całkowita powierzchnia kwalifikowalna do płatności JPO: 7,06 ha

Liczba działek: 4

Działki rolne

Liczba działek: 10

Zazielenienie

Załączniki

Rozbieżności

Deklaracja dostępności

Idź do MAPY

Wniosek o przyznanie płatności składany jest przez spadkobiercę albo następcę prawnego albo nowego właściciela w przypadku, gdy po doręczeniu decyzji w sprawie o przyznanie pierwszej premii pielęgnacyjnej lub pierwszej premii zalesieniowej:

- 1) nastąpiła śmierć rolnika, który złożył wniosek o przyznanie pierwszej premii pielęgnacyjnej lub pierwszej premii zalesieniowej,
- 2) nastąpiło rozwiązanie albo przekształcenie rolnika lub wystąpienia innego zdarzenia prawnego, w wyniku których zaistniało następstwo prawne, który złożył wniosek o przyznanie pierwszej premii pielęgnacyjnej lub pierwszej premii zalesieniowej,
- 3) nastąpiło przeniesienie, w wyniku umowy sprzedaży lub innej umowy, własności gruntów objętych zobowiązaniem rolnika, do pielęgnacji zalesienia wykonanego na gruncie lub zalesienia występującego na gruncie wskutek sukcesji naturalnej zgodnie z wymogami planu zalesienia, przez 5 lat od dnia złożenia wniosku o przyznanie pierwszej premii pielęgnacyjnej oraz utrzymania zalesienia wykonanego na gruncie przez 12 lat od dnia złożenia wniosku o przyznanie pierwszej premii zalesieniowej, który złożył wniosek o przyznanie pierwszej premii pielęgnacyjnej lub pierwszej premii zalesieniowej.

W powyższych przypadkach obsługa wypełnienia wniosku przez aplikację eWniosekPlus nie odbiega od standardowego przebiegu wypełnienia poszczególnych zakładki, w przypadku ubiegania się o przyznanie premii pielęgnacyjnej i premii zalesieniowej, jak zostało to opisane w niniejszej Instrukcji. Należy jednak

pamiętać o dodaniu wszystkich załączników, odpowiednich dla poszczególnych przypadków przejęcia zobowiązania (opisanych poniżej), wybierając za każdym razem załącznik o właściwej nazwie.

Ad. 1 **Śmierć rolnika**, która nastąpiła po doręczeniu decyzji w sprawie o przyznanie pierwszej premii pielęgnacyjnej lub pierwszej premii zalesieniowej.

W przypadku śmierci rolnika, która nastąpiła po doręczeniu decyzji w sprawie o przyznanie premii pielęgnacyjnej lub premii zalesieniowej za poprzedni rok, lecz zanim rolnik ten złożył wniosek o przyznanie premii pielęgnacyjnej lub premii zalesieniowej za dany rok, spadkobierca rolnika składa wniosek o przyznanie odpowiednio premii pielęgnacyjnej lub premii zalesieniowej w terminie 7 miesięcy od dnia otwarcia spadku. Premia pielęgnacyjna i premia zalesieniowa za dany rok mogą zostać przyznane spadkobiercy rolnika, jeżeli spadkobierca ten złożył wniosek, w terminie określonym do składania wniosków o przyznanie płatności bezpośredniej w rozumieniu przepisów o płatnościach w ramach systemów wsparcia bezpośredniego.

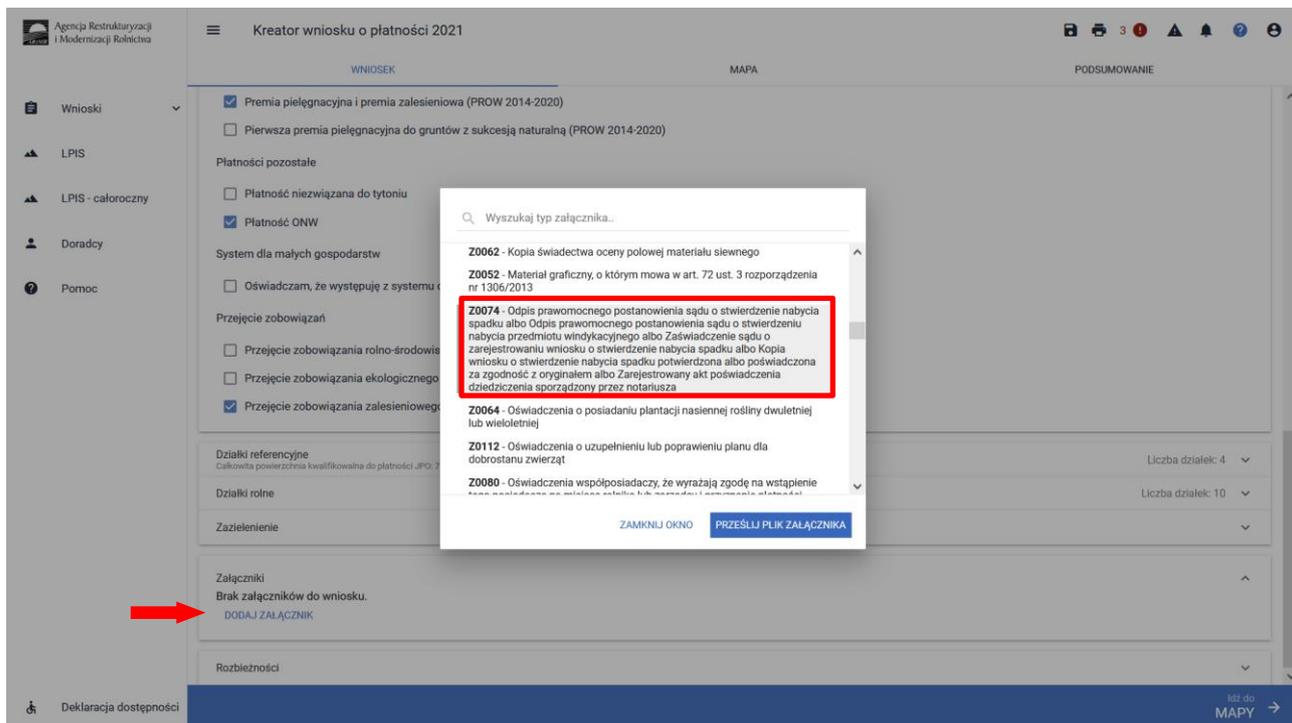
Jeżeli spadkobierca rolnika złożył wniosek, przed upływem terminu 7 miesięcy od dnia otwarcia spadku, lecz w terminie innym niż określony do składania wniosków o przyznanie płatności bezpośredniej w rozumieniu przepisów o płatnościach w ramach systemów wsparcia bezpośredniego, nie przyznaje się premii pielęgnacyjnej i premii zalesieniowej za dany rok, a spadkobierca rolnika jest uprawniony do ubiegania się o przyznanie odpowiednio premii pielęgnacyjnej lub premii zalesieniowej za następne lata.

**W przypadku śmierci** - do wniosku poza materiałem graficznym powinny zostać dołączone następujące załączniki:

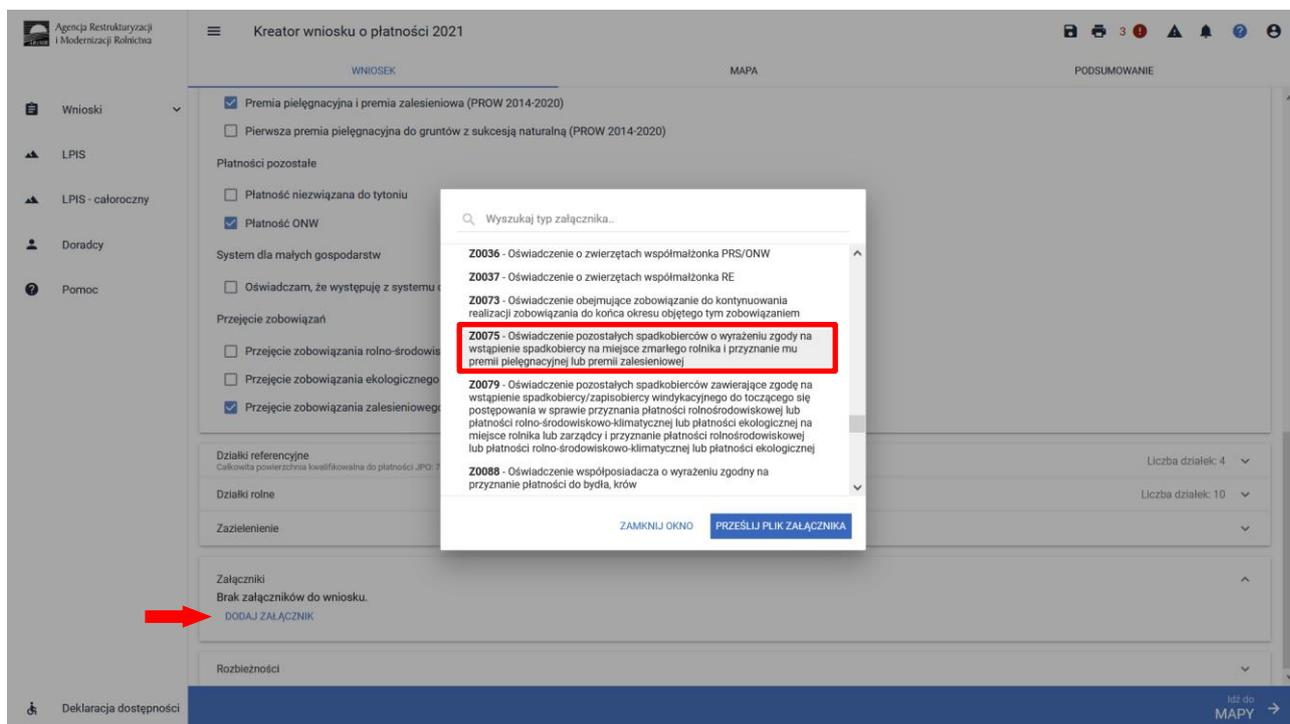
- ✓ oświadczenie, złożone na formularzu udostępnionym przez Agencję, obejmujące zobowiązanie do kontynuowania realizacji zobowiązania podjętego przez tego rolnika do końca okresu objętego tym zobowiązaniem

The screenshot displays the 'Kreator wniosku o płatności 2021' interface. On the left, there is a sidebar with navigation options like 'Wnioski', 'LPIS', and 'Doradcy'. The main area shows a list of application types, including 'Premia pielęgnacyjna i premia zalesieniowa (PROW 2014-2020)'. A search window is open, showing a list of document types with 'Z0073 - Oświadczenie obejmujące zobowiązanie do kontynuowania realizacji zobowiązania do końca okresu objętego tym zobowiązaniem' highlighted. A red arrow points to the 'DODAJ ZAŁĄCZNIK' button in the attachment section.

- ✓ odpis prawomocnego postanowienia sądu o stwierdzenie nabycia spadku albo
- ✓ w przypadku gdy nie zostało zakończone postępowanie sądowe o stwierdzenie nabycia spadku: oświadczenie spadkobiercy rolnika o złożeniu wniosku o stwierdzenie nabycia spadku, zawierające wskazanie imienia, nazwiska i numeru identyfikacyjnego rolnika, którego jest spadkobiercą, w przypadku gdy nie zostało zakończone postępowanie sądowe o stwierdzenie nabycia spadku, albo
- ✓ zarejestrowany akt poświadczenia dziedziczenia sporządzony przez notariusza.



Jeżeli z postanowienia sądu o stwierdzeniu nabyciu spadku albo z zarejestrowanego aktu poświadczenia dziedziczenia sporządzonego przez notariusza wynika, iż uprawnionych do nabycia spadku jest więcej niż jeden spadkobierca rolnika, spadkobierca rolnika dołącza do wniosku o przyznanie premii pielęgnacyjnej lub premii zalesieniowej, albo składa wraz z odpisem prawomocnego postanowienia sądu o stwierdzeniu nabycia spadku – oświadczenia pozostałych spadkobierców rolnika, o wyrażeniu zgody na wstąpienie tego spadkobiercy na miejsce zmarłego rolnika i przyznanie mu premii pielęgnacyjnej lub premii zalesieniowej. Zgoda pozostałych spadkobierców nie jest potrzebna, jeżeli miała być wyrażona przez małoletniego, a wniosek został złożony przez spadkobiercę rolnika będącego przedstawicielem ustawowym tego małoletniego.



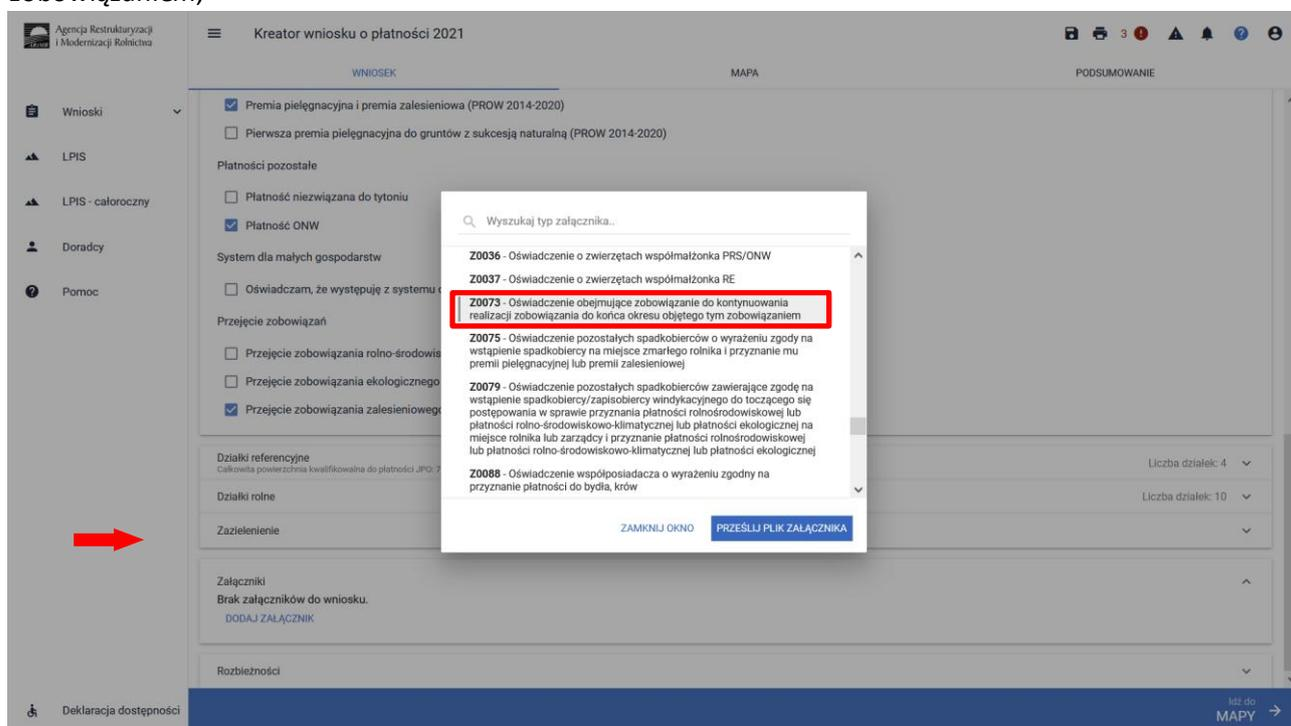
**Ad. 2 Następstwo prawne**, które nastąpiło po doręczeniu decyzji w sprawie o przyznanie pierwszej premii pielęgnacyjnej lub pierwszej premii zalesieniowej.

W przypadku rozwiązania albo przekształcenia rolnika lub wystąpienia innego zdarzenia prawnego, w wyniku których zaistniało następstwo prawne, z wyłączeniem śmierci rolnika, która nastąpiła po doręczeniu decyzji

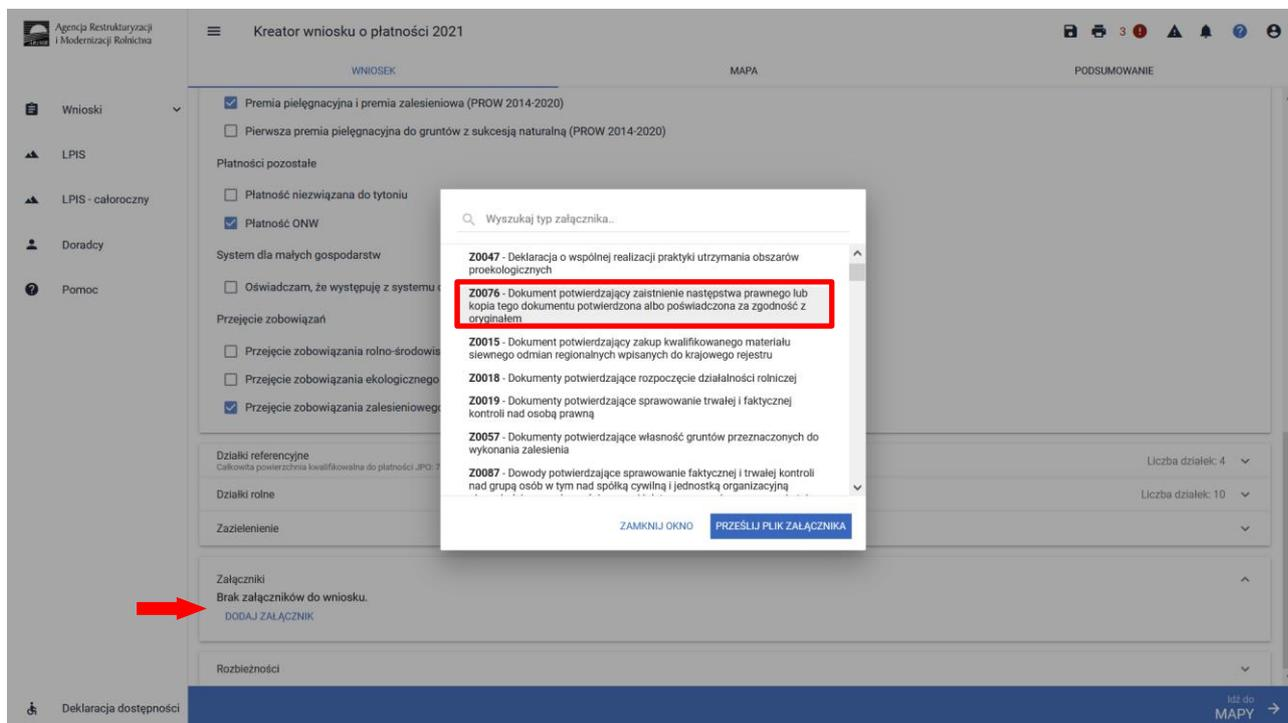
w sprawie o przyznanie premii pielęgnacyjnej lub premii zalesieniowej za poprzedni rok, lecz zanim rolnik ten złożył wniosek o przyznanie premii pielęgnacyjnej lub premii zalesieniowej za dany rok, następca prawny rolnika składa wniosek o przyznanie odpowiednio premii pielęgnacyjnej lub premii zalesieniowej w terminie 7 miesięcy od dnia wystąpienia zdarzenia prawnego, w wyniku którego zaistniało następstwo prawne. Premia pielęgnacyjna i premia zalesieniowa za dany rok mogą zostać przyznane następcy prawnemu rolnika, jeżeli następca ten złożył wniosek, w terminie określonym do składania wniosków o przyznanie płatności bezpośredniej w rozumieniu przepisów o płatnościach w ramach systemów wsparcia bezpośredniego. Jeżeli następca prawny rolnika złożył wniosek, przed upływem terminu 7 miesięcy od dnia wystąpienia zdarzenia prawnego, w wyniku którego zaistniało następstwo prawne, lecz w terminie innym niż określony do składania wniosków o przyznanie płatności bezpośredniej w rozumieniu przepisów o płatnościach w ramach systemów wsparcia bezpośredniego, nie przyznaje się premii pielęgnacyjnej i premii zalesieniowej za dany rok, a następca prawny rolnika jest uprawniony do ubiegania się o przyznanie odpowiednio premii pielęgnacyjnej lub premii zalesieniowej za następne lata.

**W przypadku następstwa prawnego** - do wniosku poza materiałem graficznym powinny zostać dołączone następujące załączniki:

- ✓ oświadczenie, złożone na formularzu udostępnionym przez Agencję, obejmujące zobowiązanie do kontynuowania realizacji zobowiązania, podjętego przez tego rolnika do końca okresu objętego tym zobowiązaniem,



- ✓ dokument potwierdzający zaistnienie następstwa prawnego albo kopię tego dokumentu poświadczoną za zgodność z oryginałem przez notariusza albo potwierdzoną za zgodność z oryginałem przez upoważnionego pracownika Agencji lub przez występującego w sprawie pełnomocnika będącego radcą prawnym albo adwokatem.



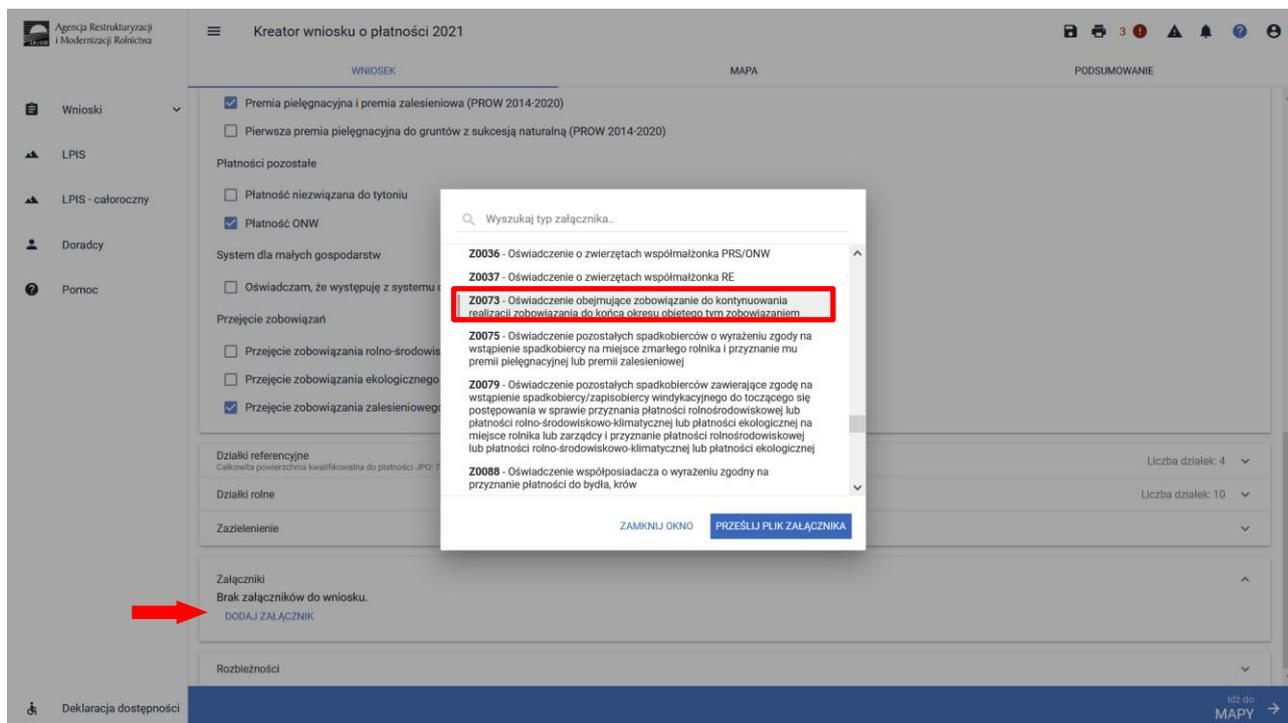
### Ad. 3 Przeniesienie własności gruntów objętych wnioskiem, które nastąpiło po doręczeniu decyzji w sprawie o przyznanie pierwszej premii pielęgnacyjnej lub pierwszej premii zalesieniowej.

W przypadku przeniesienia własności gruntów objętych zobowiązaniem podjętym przez rolnika, które nastąpiło po doręczeniu decyzji w sprawie o przyznanie premii pielęgnacyjnej lub premii zalesieniowej za poprzedni rok, lecz zanim rolnik ten złożył wniosek o przyznanie premii pielęgnacyjnej lub premii zalesieniowej za dany rok, nowy właściciel tych gruntów składa wniosek o przyznanie odpowiednio premii pielęgnacyjnej lub premii zalesieniowej w terminie 7 miesięcy od dnia przeniesienia własności tych gruntów. Premia pielęgnacyjna i premia zalesieniowa za dany rok mogą zostać przyznane nowemu właścicielowi gruntów, jeżeli właściciel ten złożył wniosek, w terminie określonym do składania wniosków o przyznanie płatności bezpośredniej w rozumieniu przepisów o płatnościach w ramach systemów wsparcia bezpośredniego.

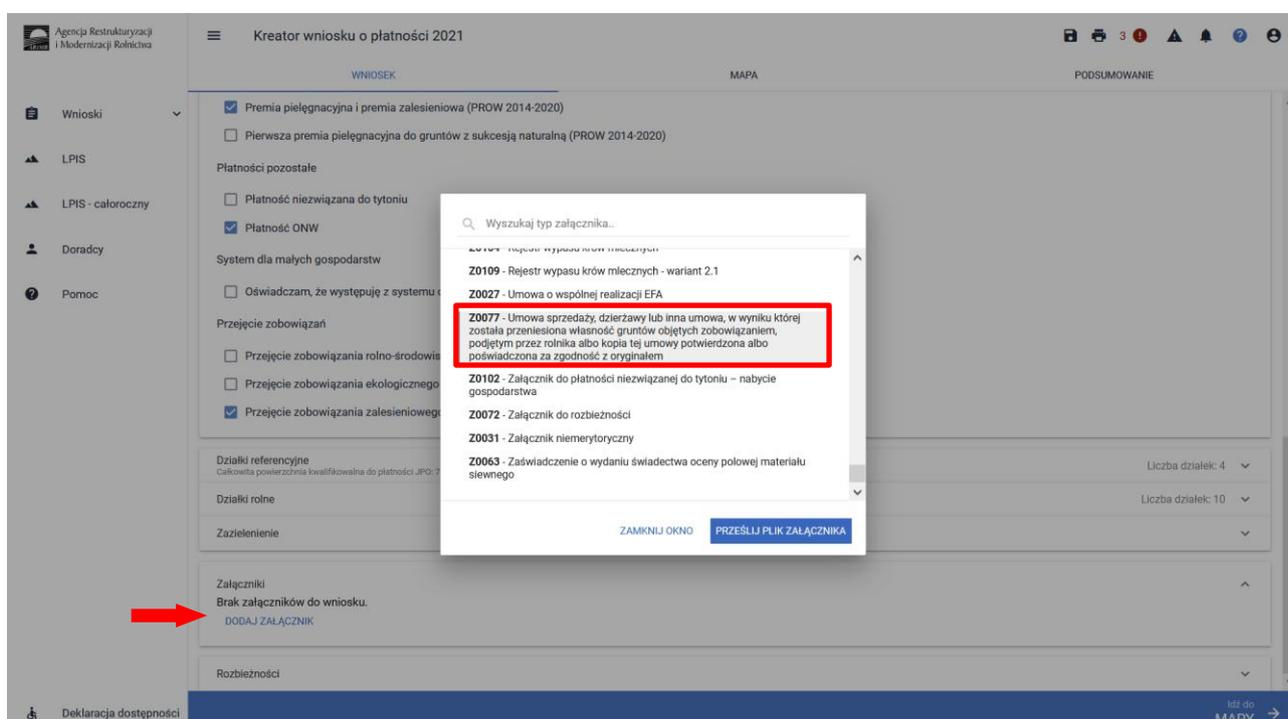
Jeżeli nowy właściciel tych gruntów złożył wniosek, przed upływem terminu 7 miesięcy od dnia przeniesienia, w wyniku umowy sprzedaży lub innej umowy, własności gruntów objętych zobowiązaniem, lecz w terminie innym niż określony do składania wniosków o przyznanie płatności bezpośredniej w rozumieniu przepisów o płatnościach w ramach systemów wsparcia bezpośredniego, nie przyznaje się premii pielęgnacyjnej i premii zalesieniowej za dany rok, a nowy właściciel jest uprawniony do ubiegania się o przyznanie odpowiednio premii pielęgnacyjnej lub premii zalesieniowej za następne lata.

**W przypadku przeniesienia własności gruntów** - do wniosku poza materiałem graficznym powinny zostać dołączone następujące załączniki:

- ✓ oświadczenie, złożone na formularzu udostępnionym przez Agencję, obejmujące zobowiązanie do kontynuowania realizacji zobowiązania, podjętego przez tego rolnika do końca okresu objętego tym zobowiązaniem,



- ✓ umowę sprzedaży lub inną umowę, w wyniku której została na niego przeniesiona własność gruntów objętych zobowiązaniem, podjętym przez rolnika, albo kopię tej umowy poświadczoną za zgodność z oryginałem przez notariusza albo potwierdzoną za zgodność z oryginałem przez upoważnionego pracownika Agencji lub przez występującego w sprawie pełnomocnika będącego radcą prawnym albo adwokatem.



W przypadku, gdy istnieje potrzeba dodania załącznika spoza w/w dokumentów należy go dodać poprzez wybór Z0031 – Załącznik niemerytoryczny.

Agencja Restrukturyzacji i Modernizacji Rolnictwa

Kreator wniosku o płatności 2021

WNIOSEK MAPA PODSUMOWANIE

Premia pielęgnacyjna i premia zalesieniowa (PROW 2014-2020)

Pierwsza premia pielęgnacyjna do gruntów z sukcesją naturalną (PROW 2014-2020)

Płatności pozostałe

Płatność niezwiązana do tytoniu

Płatność ONW

System dla małych gospodarstw

Oświadczam, że występuję z systemu

Przejęcie zobowiązań

Przejęcie zobowiązania rolno-środowiskowego

Przejęcie zobowiązania ekologicznego

Przejęcie zobowiązania zalesieniowego

Działki referencyjne

Działki rolne

Zazielenienie

Załączniki

Brak załączników do wniosku.

DODAJ ZAŁĄCZNIK

Rozbieżności

Deklaracja dostępności

Wyszukaj typ załącznika..

Z0109 - Rejestr wypasu krów mlecznych - wariant 2.1

Z0027 - Umowa o wspólnej realizacji EFA

Z0077 - Umowa sprzedaży, dzierżawy lub inna umowa, w wyniku której została przeniesiona własność gruntów objętych zobowiązaniem, podjętym przez rolnika albo kopia tej umowy potwierdzona albo poświadczona za zgodność z oryginałem

Z0102 - Załącznik do płatności niezwiązanej do tytoniu – nabycie gospodarstwa

Z0072 - Załącznik do rozbieżności

Z0031 - Załącznik niemerytoryczny

Z0063 - Zaświadczenie o wydaniu świadectwa oceny polowej materiału siewnego

ZAMKNIJ OKNO PRZEŚLIJ PLIK ZAŁĄCZNIKA

Liczba działek: 4

Liczba działek: 10

Wiz do MAPY

**UWAGA!** Dla pomocy na zalesienie PROW 2007-2013 dotyczącej przejęcia zobowiązania zalesieniowego, przepisy prawa nie umożliwiają złożenia deklaracji przez eWniosekPlus. Wobec powyższego należy tego dokonać w formie papierowej zaznaczając cel złożenia: przejęcie zobowiązania zalesieniowego.

I. CEL ZŁOŻENIA <sup>1)</sup>					
<input type="checkbox"/> Wniosek	<input type="checkbox"/> Zmiana do wniosku <sup>13)</sup>	<input type="checkbox"/> Korekta wniosku	<input type="checkbox"/> Wycofanie części wniosku	<input type="checkbox"/> Wycofanie całego wniosku	
Przejęcie zobowiązania:					
<input type="checkbox"/> rolno-środowiskowo-klimatycznego <sup>14)</sup>	<input type="checkbox"/> ekologicznego <sup>14)</sup>	<input type="checkbox"/> zalesieniowego <sup>15)</sup>			

Informacje w zakresie przejęcia zobowiązania zalesieniowego PROW 2007-2013 znajdują się w poniższej lokalizacji:

<https://www.arimr.gov.pl/programy-2002-2013/prow-2007-2013/zalesianie-gruntow-rolnych-oraz-gruntow-innych-niz-rolne.html>